

UNIVERSIDAD NACIONAL DEL ALTIPLANO

FACULTAD DE CIENCIAS SOCIALES

ESCUELA PROFESIONAL DE TURISMO



**RECURSOS TURÍSTICOS PARA LA GESTIÓN DEL
TURISMO ALTERNATIVO EN EL DISTRITO DE
MAÑAZO-2015**

TESIS

PRESENTADA POR:

CESAR QUISPE MAMANI

PARA OPTAR EL TÍTULO PROFESIONAL DE:

LICENCIADO EN TURISMO

PROMOCION 2015-II

PUNO – PERÚ

2016

UNIVERSIDAD NACIONAL DEL ALTIPLANO
FACULTAD DE CIENCIAS SOCIALES
ESCUELA PROFESIONAL DE TURISMO

RECURSOS TURISTICOS PARA LA GESTION DEL TURISMO
ALTERNATIVO EN EL DISTRITO DE MAÑAZO -2015

TESIS PRESENTADO POR:


Bach. CESAR QUISPE MAMANI

PARA OPTAR EL TÍTULO PROFESIONAL DE:


LICENCIADO EN TURISMO

APROBADA POR EL JURADO REVISOR CONFORMADO POR:

PRESIDENTE:


Lic. ALBERTO CATACHURA VILCA


PRIMER MIEMBRO:


Dr. JAVIER ELIAS MAMANI GAMARRA

SEGUNDO MIEMBRO:


M.Sc. ROSARIO MARIA MAMANI MIRANDA

DIRECTORA DE TESIS:


Dra. RUTH FRESIA BOZA CONDORENA

ASESORA DE TESIS:


Lic. ESMELIDA ROXANA RIVERA CARPIO

Área: Gestión de destinos turísticos.

Tema: Recursos turísticos para la gestión del turismo alternativo.

DEDICATORIA

A Dios que me ilumina siempre, a mis dos seres queridos Cristhian y Jhoselyne que me acompañan y las personas que siempre me apoyaron durante mi preparación universitaria, mil gracias por todo.

Mi eterno reconocimiento y gratitud a mis padres Manuel y Inocencia, que con su apoyo incondicional he conseguido mi objetivo de vida más anhelada.

CESAR

AGRADECIMIENTO

- A la Universidad Nacional del Altiplano de Puno y a la Facultad de Ciencias Sociales, Escuela Profesional de Turismo, que me dio la oportunidad de culminar mis estudios y convertirse mi alma mater de mis años de formación profesional.
- A los Miembros de Jurado, por la orientación, gran apoyo, consideración, preocupación y estimulación para la finalización del presente trabajo de investigación.
- Al D.Sc. Mario Silva Dueñas compañero y amigo, de quien tanto he aprendido acerca del rigor científico, sobre todo acerca de la sabiduría y generosidad intelectual e humana.
- También mi agradecimiento a la docente M.Sc. Rosario María Mamani Miranda al que siempre le recordare con afecto y actual evaluador de este trabajo, por la rigurosidad y atención prestada durante toda mi preparación profesional, así como por haberme ayudado a reflexionar y poder culminar mis estudios superiores.
- A los pobladores de Mañazo, a todos ustedes mi más profundo agradecimiento.

CESAR

INDICE

DEDICATORIA	3
AGRADECIMIENTO	4
INDICE	5
RESUMEN	9
ABSTRACT	10
INTRODUCCIÓN	11
CAPÍTULO I PLANTEAMIENTO DEL PROBLEMA DE INVESTIGACIÓN	13
1.1. PLANTEAMIENTO DEL PROBLEMA	13
1.2. FORMULACIÓN DEL PROBLEMA	14
1.2.1. PREGUNTA GENERAL	14
1.2.2. PREGUNTAS ESPECÍFICAS	14
1.3. JUSTIFICACIÓN	14
1.4. OBJETIVOS DE LA INVESTIGACIÓN	15
1.4.1. OBJETIVO GENERAL	15
1.4.2. OBJETIVOS ESPECÍFICOS	15
CAPÍTULO II MARCO TEÓRICO	16
2.1. ANTECEDENTES DE LA INVESTIGACIÓN	16
2.1.1. A NIVEL INTERNACIONAL	16
2.1.2. A NIVEL NACIONAL	18
2.1.3. A NIVEL REGIONAL	21
2.2. MARCO TEÓRICO	22
2.2.1. LOS RECURSOS TURÍSTICOS	22
2.2.2. LOS RECURSOS TURÍSTICOS Y LA PLANIFICACIÓN	23
2.2.3. INVENTARIO DE RECURSOS TURÍSTICOS	23
2.2.4. GESTIÓN DEL TURISMO	24
2.2.5. GESTIÓN TURÍSTICA MUNICIPAL	25
2.2.6. TURISMO, GOBIERNOS LOCALES Y REGIONALES	26
2.2.7. ORIGEN DEL TURISMO ALTERNATIVO	33
2.2.8. LOS IMPACTOS SOCIOCULTURALES Y AMBIENTALES DEL TURISMO	34
2.2.9. LOS EFECTOS DEL TURISMO ALTERNATIVO	34
2.2.10. DIFERENCIAS ENTRE LOS TIPOS DE IMPACTOS GENERADOS POR EL TURISMO MASIVO Y EL TURISMO ALTERNATIVO	35
2.2.11. ECOTURISMO	39
2.2.12. TURISMO DE AVENTURA	42
2.2.13. TURISMO RURAL	46
2.3. MARCO CONCEPTUAL	48
2.4. HIPÓTESIS DE LA INVESTIGACIÓN	55
2.4.1. HIPÓTESIS GENERAL	55
2.4.2. HIPÓTESIS ESPECÍFICAS	55
2.5. OPERACIONALIZACIÓN DE VARIABLES	56
2.5.1. VARIABLE INDEPENDIENTE	56
2.5.2. VARIABLE DEPENDIENTE	56

CAPÍTULO III DISEÑO METODOLÓGICO DE INVESTIGACIÓN	57
3.1. METODOLOGÍA	57
3.1.1. MÉTODOS GENERALES DE LA INVESTIGACIÓN:.....	57
3.1.2. TÉCNICAS DE INVESTIGACIÓN.....	57
3.1.3. TIPO DE INVESTIGACION	57
3.1.4. UNIDADES DE ANÁLISIS.....	57
 CAPÍTULO IV CARACTERIZACIÓN DEL ÁREA DE INVESTIGACIÓN.....	60
4.1. MARCO GEOGRÁFICO Y ASPECTOS GENERALES DEL DISTRITO DE MAÑAZO.....	60
4.1.1. MEDIO GEOGRÁFICO DE MAÑAZO	60
 CAPÍTULO V ANÁLISIS E INTERPRETACIÓN DE LOS RESULTADOS	77
5.1. DESCRIPCIÓN DE LOS PRINCIPALES RECURSOS TURÍSTICOS PARA LA GESTIÓN DEL TURISMO ALTERNATIVO EN EL DISTRITO DE MAÑAZO.....	77
5.2. INVENTARIO DE LOS RECURSOS TURÍSTICOS DEL DISTRITO DE MAÑAZO.....	82
5.3. EXPECTATIVAS DE LOS POBLADORES DEL DISTRITO DE MAÑAZO SOBRE LA ACTIVIDAD TURÍSTICA.....	96
5.4. ANALISIS DE LAS CONDICIONES SOCIOECONÓMICAS PARA LA GESTIÓN DEL TURISMO ALTERNATIVO EN EL DISTRITO DE MAÑAZO.....	106
5.5. PROPUESTA DE ACTIVIDADES TURÍSTICAS PARA LA GESTIÓN DEL TURISMO ALTERNATIVO EN EL DISTRITO DE MAÑAZO.....	109
 CONCLUSIONES.....	122
RECOMENDACIONES.....	123
BIBLIOGRAFÍA	124
ANEXOS.....	126
ANEXO 01 MATRIZ DE CONSISTENCIA.....	127
ANEXO 02 FICHA DE INVENTARIO TURÍSTICO	128
ANEXO 03 ENCUESTAS A LOS POBLADORES DEL DISTRITO DE MAÑAZO SOBRE EL TURISMO ALTERNATIVO	139
ANEXO 04 FICHA DE JERARQUIZACIÓN	141
ANEXO 05 TABLA FINAL DE EQUIVALENCIA.....	143
ANEXO 06 CATEGORIZACIÓN DE LOS RECURSOS TURÍSTICOS.....	143

LISTA DE TABLAS

Tabla N° 1 Conoce la actividad turística	96
Tabla N° 2 Conoce los atractivos turísticos del distrito de Mañazo	97
Tabla N° 3 Talleres y gestión en las comunidades y centros poblados del distrito de Mañazo	98
Tabla N° 4 Conocen la actividad del turismo las comunidades locales	99
Tabla N° 5 La población del distrito de Mañazo conoce la actividad turística	100
Tabla N° 6 Gestión de las autoridades del distrito de Mañazo	101
Tabla N° 7 Visita de los turistas a su hogar y dar hospedaje	102
Tabla N° 8 Uso de traje típico para la llegada de turistas a la comunidad o centro poblado	103
Tabla N° 9 Una muestra de danza para los turistas	104
Tabla N° 10 Capacitación a los guías locales en temas de turismo para un mejor servicio	105

LISTA DE FIGURAS

Figura N° 1 Principales actores del proceso de gestión	25
Figura N° 2 Modelo de Turismo Alternativo	37
Figura N° 3 Ecoturismo	40
Figura N° 4 Turismo de Aventura	42
Figura N° 5 Turismo Rural	46
Figura N° 6 Ámbito de estudio del distrito de Mañazo	59
Figura N° 7 Área Superficial	61
Figura N° 8 División Política	65
Figura N° 9 Sistema vial terrestre	76
Figura N° 10 Estanque de Canllacollo	78
Figura N° 11 Complejo Turístico Moroquea	78
Figura N° 12 Plaza de toros	79
Figura N° 13 Vivero forestal de Cakingora	80
Figura N° 14 Ganado vacuno mejorado	80
Figura N° 15 Planta de lácteo	81
Figura N° 16 Centro arqueológico Marcahui	83
Figura N° 17 Satelital del cerro pucara	85
Figura N° 18 Bosque de piedras taccaraca	86
Figura N° 19 Bosque Cakingora	88
Figura N° 20 Criadero de truchas rústico	89
Figura N° 21 Laguna Saitoccocha	90
Figura N° 22 Criadero de Vicuñas	91
Figura N° 23 Aguas Termales de tolapalca	92
Figura N° 24 Cerro Coallaqui	93
Figura N° 25 Templo Santiago Apóstol	95
Figura N° 26 Mapa del circuito	115
Figura N° 27 Mapa del circuito	118
Figura N° 28 Diseño del circuito	121

LISTA DE CUADROS

Cuadro N° 1 Diferencias entre los tipos de impactos generados por el turismo masivo y el turismo alternativo	35
Cuadro N° 2 Flora	64
Cuadro N° 3 Fauna	64
Cuadro N° 4 Población del distrito de Mañazo y comunidades de la zona de estudio	66
Cuadro N° 5 Población en el Perú, Puno y Mañazo	72
Cuadro N° 6 Localización del proyecto: I y II tramo	73
Cuadro N° 7 Diez primeras causas de mortalidad infantil menor a 5 años por causa básica por distrito de ocurrencia Mañazo 2012	74
Cuadro N° 8 Diez primeras causas de mortalidad adulto mayor a 60 años por causa básica por distrito de ocurrencia Mañazo 2012	74
Cuadro N° 9 Precio de los productos en la feria del centro poblado Charamaya	107
Cuadro N° 10 Producción pecuaria del distrito de Mañazo 2009 al 2010	107
Cuadro N° 11 Producción de carne: capital de Mañazo – Charamaya – Tolapalca en el año 2009 al 2010	108
Cuadro N° 12 Producción agrícola en el distrito de Mañazo del 2009 al 2010	108

LISTA DE GRÁFICOS

Gráfico N° 1 Conoce la actividad turística	96
Gráfico N° 2 Conoce los atractivos turísticos del distrito de Mañazo	97
Gráfico N° 3 Talleres y gestión para las comunidades y centros poblados del distrito de Mañazo	98
Gráfico N° 4 Conocen el beneficio del turismo las comunidades locales	99
Gráfico N° 5 La población del distrito de Mañazo conoce la actividad turística	100
Gráfico N° 6 Gestión de las autoridades del distrito de Mañazo	101
Gráfico N° 7 Visita de los turistas a su hogar y dar hospedaje	102
Gráfico N° 8 Uso de traje típico para la llegada de turistas a la comunidad o centro poblado	103
Gráfico N° 9 Una muestra de danza para los turistas	104
Gráfico N° 10 Capacitación a los guías locales en temas de turismo para un mejor servicio	105



RESUMEN

La presente investigación denominada: Recursos turísticos para la gestión del turismo alternativo en el distrito de Mañazo-2015, tiene la finalidad de mostrar un nuevo recurso como alternativa para el desarrollo turístico en nuestra región, donde la descripción y recolección de la información de cada lugar visitado, nos permitió determinar la clasificación de los recursos turísticos de la zona como, las aguas termales de Tolopalca (natural), el complejo arqueológico de Marcahui (cultural) y la fiesta de la virgen inmaculada concepción (programado). El primer paso para la gestión del turismo alternativo es la descripción, evaluación de los recursos turísticos y el reordenamiento territorial, que debe ser saneada por la autoridad local. Según la encuesta realizada la aceptabilidad de la población es de 79,62% quienes están dispuestos a brindar alimentación y hospedaje al visitante. El lugar es zona ganadera por ello el 92,75% de la población se dedica a la crianza de vacuno esto como sustento económico familiar (DRA). Como propuesta, la segunda actividad económica será el turismo, porque ostenta los recursos turísticos potenciales para realizar la actividad turística como: caminatas, ciclismo de montaña, talleres artesanales, talleres gastronómicos, termalismo y agro turismo, estos dos últimos son capaces de atraer al visitante por sí mismo y disfrutar de la zona. Finalmente se realizó el inventario de los recursos turísticos potenciales, circuitos e itinerarios que ayudaran la gestión del turismo alternativo en el distrito de Mañazo Puno-Perú.

PALABRAS CLAVES: Recursos turísticos, gestión turística, turismo alternativo, actividad turística.

ABSTRACT

The present research denominated: Tourist Resources for the management of the alternative tourism in the district of Mañazo-2015, has the purpose to show a new resource as an alternative for the tourist development in our region, where the description and collection of the information of each visited place. Allowed us to determine the classification of tourist resources in the area, such as the thermal waters of Tolapalca (natural), the archaeological complex Marcahui (cultural) and the festival of the virgin Immaculate Conception (programmed). The first step in the management of alternative tourism is the description, evaluation of tourism resources and territorial reorganization, which must be remedied by the local authority. According to the survey conducted the acceptability of the population is 79.62% who are willing to provide food and accommodation to the visitor. The place is a cattle ranch, so 92.75% of the population is dedicated to raising cattle as a family economic support (DRA). As a proposal, the second economic activity will be tourism, because it boasts the potential tourist resources to carry out the tourist activity as: hiking, mountain biking, craft workshops, gastronomic workshops, thermalism and agro tourism, the latter two are able to attract visitors by itself and enjoy the area. Finally, an inventory of potential tourism resources, circuits and itineraries was carried out to help the management of alternative tourism in the district of Mañazo Puno-Peru.

KEY WORDS: Tourism resources, tourism management, alternative tourism, tourist activity

INTRODUCCIÓN

La iniciativa de ejecutar el presente trabajo de investigación es consecuencia, de que las agencias de viajes y turismo en nuestra ciudad de puno solamente ofrecen lo tradicional, a pesar que nuestra región cuenta con lugares y parajes maravillosas con rastros y civilizaciones ancestrales y coloniales, la cultura viva, artesanía, gastronomía, y cantidad considerable de atractivos turísticos, por ello se percibe notablemente la falta de diversificación de productos alternativos y conocer nuevos lugares.

El primer paso para la gestión del turismo alternativo es la descripción, evaluación de los recursos turísticos y el reordenamiento territorial, que debe ser saneada por la autoridad local conjuntamente con la población porque posee un recurso potencial para el turismo. La expectativa de los pobladores del distrito de Mañazo nos ha permitido que se cuantifique los resultados de la investigación, para la ejecución de este proyecto donde la aceptabilidad de la población es de 79,62% un resultado muy favorable para esta actividad y su economía es a través de la crianza de ganado vacuno, ovino que consiste específicamente en la venta de productos como leche, queso y carne en la zona baja y las alpacas, llamas y vicuñas en la parte alta del distrito, también destaca una variedad de flora y fauna típicos de la zona. Se ha identificado los principales recursos turísticos del distrito de Mañazo las cuales son: Aguas Termales de Tolapalca, el complejo arqueológico de Marcahui, Fiesta Patronal de Inmaculada Concepción estos recursos son capaces de atraer al visitante por si mismas que garantizará el desarrollo de la actividad turística.

Este trabajo se desarrolla en cinco capítulos:

Capítulo I.- Donde muestra aspectos muy importantes y principales, abordando un planteamiento del problema, antecedentes de la investigación, justificación, objetivos de la investigación.

Capítulo II.- Es la parte teórica de la investigación las definiciones sobre el tema que nos permite abordar y entender más sobre el turismo alternativo, su origen como también los impactos socioculturales de esta actividad y los efectos que puede generar el turismo.

Capítulo III.- Donde se menciona los métodos, técnica documental, técnica de encuestas y procedimientos que nos permitió alcanzar a los resultados para cumplir con los objetivos trazados en esta investigación.

Capítulo IV.- Todo relacionado a los aspectos generales del distrito de Mañazo, su ubicación, creación política, actividad económica, educación, salud y los aspectos sociales.

Capítulo V.- Se refiere a los resultados de la investigación obtenidos por medio de las encuestas efectuadas. El análisis de los recursos turísticos, su potencialidad para el turismo en el distrito que servirá como herramienta para la gestión del turismo alternativo en el distrito de Mañazo.



CAPÍTULO I

PLANTEAMIENTO DEL PROBLEMA DE INVESTIGACIÓN

1.1. PLANTEAMIENTO DEL PROBLEMA

La escasa interés del gobierno central y de las autoridades del sector turismo, dentro de ello las empresas públicas privadas, ha generado un retraso en el desarrollo turístico en nuestro país, a pesar que nuestro país cuenta con una de las 7 maravillas modernas del mundo, por ello la diversificación de productos turísticos alternativos se ha retrasado en nuestro país diverso y multicultural, y en nuestra región el retraso de la diversificación de productos turísticos alternativos son mayores la cual dificulta su posicionamiento como destino turístico en nuestro país, los productos tradicionales hacen que se conozca la región solamente por Uros, Taquile y Amantani aislando otros parajes que contribuiría a la competitividad que persigue Puno.

Razón por la cual en el distrito de Mañazo desconocen el tema de turismo, por ello algunos lugares importantes presentan deterioros como el complejo arqueológico de Marcahui y el cerro pucara. El desconocimiento de la actividad turística genera un retraso y la pobreza en zonas como el distrito de Mañazo, donde existe recursos favorables para el desarrollo turístico que aún no se está aprovechando en nuestra región de puno, esto fue la inspiración de realizar el presente trabajo de investigación para que a través de ella puedan conocer la problemática y los recursos turísticos en el distrito porque es importante para el manejo de cualquier destino turístico que se pretenda realizar en la zona, pues de ello depende el éxito de cualquier proyecto.

Mañazo, no cuenta con un estudio de esta naturaleza por ello la población y las autoridades del distrito no dan importancia a la actividad turística y lo importante que podría ser para el sector turismo, y el desarrollo que tanto anhela el distrito.

1.2. FORMULACIÓN DEL PROBLEMA

1.2.1. PREGUNTA GENERAL

- ✓ ¿Cuáles son los recursos turísticos para la gestión del turismo alternativo y como proponer actividades turísticas en el distrito de Mañazo?

1.2.2. PREGUNTAS ESPECÍFICAS

- ✓ ¿Cuáles son los recursos turísticos principales para la gestión del turismo alternativo en el distrito de Mañazo?
- ✓ ¿Cuáles son las expectativas de los pobladores del distrito de Mañazo sobre el turismo alternativo?
- ✓ ¿Cuáles son las condiciones socioeconómicas para la gestión del turismo alternativo en el distrito de Mañazo?
- ✓ ¿Qué actividades turísticas son necesarias para la gestión del turismo alternativo en el distrito de Mañazo?

1.3. JUSTIFICACIÓN

El turismo como la tercera actividad económica más importante de nuestro país enfrenta en la actualidad a una muestra de crecimiento sostenible a largo plazo. Para que esta actividad turística pueda tener efectos directos en las economías locales y en nuestra región, ha sido necesario realizar esta investigación que tiene la necesidad de crear una nueva alternativa de desarrollo turístico en el distrito de Mañazo tomando como base al turismo, y que se de en forma paralela a la ya establecida como la ganadería. Esto sin lugar a dudas, ayudará a mejorar la economía familiar.

El turismo es una actividad que mueve masas y genera ingresos económicos a nivel nacional, local y será como una herramienta para el desarrollo del distrito de Mañazo, porque genera empleo en forma descentralizada y a la vez fortalecerá a las pequeñas empresas del distrito, por otro lado esta actividad permite mantener sus costumbres y tradiciones de la población.

La actividad turística involucra a la población en la identidad cultural, toma de decisiones en la elaboración de proyectos en temas de turismo y hacer un uso sostenido de los recursos potenciales, que a partir de la valorización de sus atractivos naturales y/o culturales, la población tomará conciencia por el cuidado de las mismas.

Con el turismo en el distrito de Mañazo, la región de Puno podrá diversificar los productos y servicios turísticos en nuestra región, porque es una actividad diferente a la tradicional, es el encuentro directo con la naturaleza y la población local en un contexto geográfico diferente a la ya conocido, esto nos ha permitido tomar más interés de realizar el trabajo de investigación para una mayor diversificación de los productos turísticos en nuestra región.

1.4. OBJETIVOS DE LA INVESTIGACIÓN

1.4.1. OBJETIVO GENERAL

- ✓ Describir los recursos turísticos para la gestión del turismo alternativo y proponer actividades turísticas en el distrito de Mañazo.

1.4.2. OBJETIVOS ESPECÍFICOS

- ✓ Evaluar los recursos turísticos principales para la gestión del turismo alternativo en el distrito de Mañazo.
- ✓ Conocer las expectativas de los pobladores del distrito de Mañazo sobre el turismo alternativo.
- ✓ Analizar las condiciones socioeconómicas para la gestión del turismo alternativo en el distrito de Mañazo.
- ✓ Proponer actividades turísticas para la gestión del turismo alternativo en el distrito de Mañazo.

CAPÍTULO II

MARCO TEÓRICO

2.1. ANTECEDENTES DE LA INVESTIGACIÓN

2.1.1. A NIVEL INTERNACIONAL

- a) González, Gandhi (2006). *Turismo rural como alternativa de desarrollo local en la comunidad de Santa María Jajalpa*. México.

Sus conclusiones son:

- Haciendo un análisis de las principales características de esta comunidad, dentro de ellos el desarrollo de la actividad turística en base a su potencial natural, se puede generar un proyecto que involucre activamente a la comunidad incentivándolos a la creación de una empresa, que en este caso tendrá como público objetivo a niños en edad preescolar y escolar que serán beneficiados al realizar excursiones en las cuales podrán apreciar y conocer la naturaleza y saber aprovecharla de una manera racional sin dañar el entorno, todo esto se traduce en el desarrollo de la comunidad y el consecuente beneficio para cada uno de sus habitantes.
- Sugiere la implementación de talleres y cursos que vayan reforzando las actividades ya establecidas, además de contar con el apoyo de las autoridades correspondientes. Lo que permitiría lograr los objetivos del turismo como son la creación de empleos, beneficios económicos, mejora de la calidad de vida, uso adecuado de los recursos, estimulación de pequeñas empresas, creación de nuevas actividades turísticas recreativas, apoyo a las comunidades locales y búsqueda de la autenticidad de los destinos.

- b) García, Gisela (2012). *Evaluación del potencial turístico en la Playa Norte del Mogote, Bahía de la Paz B.C.S. México.*

Sus conclusiones fueron:

- El esquema de evaluación de la ficha descriptiva es una herramienta ideal por su facilidad de aplicación y especialmente por su interpretación para orientar el proceso de identificación de recursos turísticos y para orientar el tipo de turismo en un determinado lugar, distrito o comunidad.
- En general, la percepción de los usuarios está influenciada por el estado general que presenta la playa en el momento de su visita (calidad del agua, servicios e infraestructura, atributos biofísicos y ambientales).
- La calificación de lo que perciben los usuarios aparece más Alta que lo que realmente es, según la calificación arrojada por la ficha descriptiva. Esto al parecer es debido a que el esquema de evaluación con la ficha descriptiva es algo apoyado en una metodología cuantitativa, contrario de la evaluación de la percepción de los usuarios que es algo totalmente cualitativo.
- Se puede concluir que este lugar cuenta con un potencial turístico altamente rentable en la medida que se aproveche estratégicamente.

- c) Morales, Héctor Freddy (2006). *Turismo comunitario: una nueva alternativa de desarrollo indígena.* Madrid.

Sus conclusiones son:

- Se narra la experiencia de una serie de comunidades quechuas y atacameñas dentro del programa de turismo comunitario desarrollado por organismos No gubernamentales y los servicios públicos de la II Región de Chile, en coordinación con un conjunto 6 de organismos locales y comunales de San Pedro de Atacama y Ollagüe, lo que significó el que estas comunidades dejarán de ser entendidas como unidades económicas campesinas y así desarrollaran más actividades que estén relacionadas tanto con su patrimonio cultural como con el patrimonio natural.
- Con el fin de lograr un máximo aprovechamiento de los recursos que el entorno les ofrece, y controlando los efectos positivos y negativos que lo impacten, el programa propone desde un comienzo reencontrar a la comunidad con su entorno,

logrando un turismo comunitario de carácter rural a través de la creación de microempresas localizadas en las comunidades de la zona, debido a que su producto principal es su modo de vida basado en la agricultura y la ganadería y con sus tradiciones y patrimonio tanto natural como cultural. Consecuencia de esta actividad muestra que en un plazo de 2 años las organizaciones comunitarias han gestionado recursos humanos y financieros propios, y sobre todo lograron atraer un volumen importante de recursos financieros adicionales para las actividades de la red de turismo comunitario.

- La inversión realizada durante los años de ejecución del programa, permite hoy en día, a las comunidades disponer de una oferta propia y estructurada de productos turísticos y de servicios múltiples: alojamiento, alimentación, guiado turístico, venta de productos típicos de la zona: en artesanía (piedra, cerámica, lana y piedra), y en productos agrícolas (miel, dulces, hierbas medicinales). La puesta en marcha de la actividad turística entre las comunidades indígenas, puede tener no sólo un efecto local sobre las comunidades que participaron del programa, sino que eventualmente podría determinar una reconversión productiva del conjunto de sectores de subsistencia del área rural, además de haber logrado un fortalecimiento de la identidad cultural local.
- En el caso específico del Perú podemos apreciar diversos tipos de proyectos y experiencias realizados sobre todo en comunidades alejadas de la capital en las cuales se desarrolla el turismo de tipo ecológico, las cuales reciben un apoyo económico, este principalmente a través de las ONG'S, que son las que proveen a su vez la capacitación y dirección necesaria hasta que la comunidad en sí pueda manejar dicha actividad.

2.1.2. A NIVEL NACIONAL

- a) Baldárrago, Elin (2007). *Turismo y Desarrollo Económico local: el caso del Cañón del Colca en la Poviancia de Caylloma-Arequipa*. Arequipa.

Sus conclusiones fueron:

- La realidad muestra que este lugar posee muy bajos niveles de vida y bienestar social, ante esto y las características propias del territorio con un paisaje hermoso de su belleza natural, ante esto el turismo puede ser una alternativa de desarrollo

local, o de complemento y fortalecimiento del ámbito rural, proponiéndolo no sólo como un proceso especializado en ofertar naturaleza, paisaje y lo andino, sino generando empleo y valor agregado a las actividades o ciclos económicos existentes en la zona (agricultura, ganadería, artesanía, etc.).

- Dentro de este contexto propone la adaptación de un desarrollo turístico más integrado y que ha sido llamado también “comunitario”. En el que impera un desarrollo turístico de pequeña escala, donde prevalecen los pequeños negocios familiares o comunales.
- La apropiación de los beneficios turísticos se queda en la propia comunidad (mayores ingresos y empleo). La intervención de las grandes empresas turísticas es reducida. En este modelo, el desarrollo local es viable en tanto que las comunidades jueguen un papel más activo en la planificación del desarrollo turístico, para lo cual, las organizaciones e instituciones locales deberían tener un papel protagónico.
- Como se observa los estudios son de carácter regional o departamental que enfatizan en la importancia del turismo, pero a nivel local y específico no existe o se reduce sólo a trípticos o guías de turistas.

b) Casas, Augusto (2007). *Evaluación del potencial del ecoturismo en la Micro Cuenca Pallcamayo en la Región Apurímac*. Apurímac.

Sus conclusiones fueron:

- Las principales estrategias para el desarrollo turístico abocan temas de capacitación, revalorización de la cultura andina, solución de conflictos limítrofes, intercambio de información entre entidades y puesta en valor de los recursos turísticos.
- La población local está consiente que tiene un gran potencial biológico y cultural, es por ello, que desean comprometerse en el desarrollo del turismo. Los grupos conservacionistas presentes en el micro cuenca pueden tener un rol decisivo en esto, apoyando en el control y monitoreo de las actividades para lograr un turismo sostenible.
- Los principales impactos ambientales en la micro cuenca Pallcamayo son de tipo perceptual y sociocultural producto del incremento de turistas. El primero, origina

cambios en el entorno por nuevas estructuras no acordes y el segundo provoca la transculturización y alineación de las poblaciones rurales.

- La falta de información sobre la herencia natural y cultural del área es uno de los principales factores que influye en la mala interpretación turística en el microcuenca. Por lo general diversas instituciones que realizan estudios sobre los recursos naturales y turísticos presentes en la zona no proporcionan resultados a la población.

c) Torres, Sara (2004). *Ecoturismo importante alternativa económica fuente de progreso y desarrollo en Madre de Dios*. Madre de Dios.

Sus conclusiones son:

- Un artículo interesante que narra la experiencia de la Comunidad nativa de Infierno a 19 km de Puerto Maldonado conectada por vía afirmada y dedicados a la agricultura, pesca, caza, recolección de castaña y al turismo. Ellos son apoyados por Rainforest una empresa fundada por dos peruanos en 1992 que buscaban destinos de naturaleza con accesibilidad, ellos crean la Posada Amazonas un albergue de 30 habitaciones que pertenece a la comunidad pero es manejado por Rainforest por un periodo de 20 años. Los programas que a partir de ahí se operan son exclusivamente naturales y no de aspectos culturales. Rainforest corre con la capacitación y contratación de personal que tiene que ser de la comunidad y rota cada 2 años.
- La relación con la comunidad ha atravesado varias etapas que se han superado gracias a que el proyecto es vital para ambos socios. A lo largo de este proyecto se ha podido apreciar que el mercado está dispuesto a pagar por el "servicio" de conservación pero no está dispuesto a sacrificar sus expectativas en servicios tradicionales (alojamiento, alimentación, etc.) El mercado permite usar el ecoturismo como una herramienta para la conservación.

2.1.3. A NIVEL REGIONAL

- a) Flores, Marilu (2007). *La vicuña una alternativa para el turismo especializado en el centro poblado Charamaya-Mañazo-2007*. Puno

Sus conclusiones fueron:

- Las comunidades del distrito de Mañazo aceptarían la presencia de turistas para conocer sus costumbres y ver las vicuñas, el 80% de ellos están dispuestos a brindar a los turistas alimentación y hospedaje si lo requiere y la mayoría manifiesta que usarían trajes típicos.
- La comunidad pleno esta dispuestos a que se preparen en los guías nativos o del lugar de la mejor manera posible. Según la fundación Ford (2000) “procesos y productos del distrito de Mañazo” Se está trabajando en las áreas desde 1995 con programas de promoción, asistencia técnica y crédito con granos andinos como la quinua, cultivo de hortalizas en invernaderos rústicos, alimentación y manejo ganadero en vacuno, ovinos y alpacas y en la gestión y producción de artesanías a base de fibra de alpaca.

- b) Ardiles, Jorge Luis (2009). *Recursos turísticos potenciales de Ayaviri para su aprovechamiento turístico*. Puno

Sus conclusiones fueron:

- El ámbito jurisdiccional del distrito de Ayaviri, cuenta con recursos turísticos potenciales, tanto naturales y culturales, las que posibilitan atracción al lugar, por los turistas nacionales y extranjeros.
- De acuerdo a la evaluación de los recursos turísticos de Ayaviri, se ha determinado como atractivo turístico potencial, el cañón de Tinajani y el futuro balneario de aguas termales de Pojpoquilla, para el aprovechamiento turístico.

2.2. MARCO TEÓRICO

2.2.1. LOS RECURSOS TURÍSTICOS

Según la OMT las expresiones de la naturaleza, la riqueza arqueológica, expresiones históricas materiales e inmateriales de gran tradición y valor que constituye la base del producto turístico. Los recursos turísticos se encuentran registrados en el inventario nacional de recursos turístico. (Sancho, 1997)

El recurso no se define por su propia existencia sino por su capacidad para satisfacer necesidades humanas. Por ejemplo un lago no es un recurso en sí mismo. El concepto de recurso es algo subjetivo, relativo, funcional y, a la vez, dinámico en el tiempo por cuanto depende del conocimiento, la capacidad tecnológica y de los objetivos individuales y sociales. La actividad turística únicamente tiene lugar si existen ciertas atracciones que motiven a cierto número de personas a abandonar su domicilio habitual y permanecer cierto tiempo fuera de él, estas atracciones se denominan recursos o atractivos turísticos. Según la OMT, se hace una diferenciación entre dos conceptos. (Sancho, 1997)

PATRIMONIO TURÍSTICO

= Conjunto de potencialidades

RECURSOS TURÍSTICOS

= Patrimonio turístico + Aportación humana = Patrimonio utilizable.

Fuente: Amparo Sancho, 1997.

Definición:

Los Recursos turísticos son “todos los bienes y servicios que, por intermedio de la actividad del hombre y de los medios con que cuenta, hacen posible la actividad turística y satisfacen las necesidades de la demanda”. Según la OMT un patrimonio es turístico en el momento en que los visitantes se interesan por él y es recurso turístico cuando mediante la intervención humana es utilizable turísticamente. Para que exista turismo debe haber un recurso a consumir y una motivación por parte del visitante para consumirlo, por lo que es necesario que primero exista el recurso, de forma que éstos se consideran como la materia prima del turismo. (Acerenza, 1998)

Clasificación de los Recursos Turísticos:

Se clasifica en los siguientes ámbitos:

- **Sitios naturales:** Esta categoría agrupa a los lugares geográficos que por sus atributos propios, tienen gran importancia y constituyen atractivos turísticos.
- **Manifestaciones culturales:** Se consideran los diferentes sitios y expresiones culturales del país, región o pueblo, que datan de épocas ancestrales (desarrollo progresivo de un determinado lugar) o más recientes (tales como restos y lugares arqueológicos, sitios históricos, entre otros) y que representan por ello una atracción en sí mismos.
- **Folclore:** Es el conjunto de tradiciones, costumbres, leyendas, mitos, bailes, gastronomía, que representan y sintetizan el carácter único y diferente del país, región y/o pueblo.
- **Realizaciones técnicas, científicas y artísticas contemporáneas:** Comprenden aquellas obras actuales que muestran el proceso de cultura, civilización y tecnología alcanzado por el país, la región o el pueblo, con características únicas de gran importancia y relevantes para el turismo.
- **Acontecimientos programados:** Categoría que agrupa a todos los eventos organizados, actuales o tradicionales, que atraen a los turistas como espectadores o actores. (Acerenza, 1998)

2.2.2. LOS RECURSOS TURÍSTICOS Y LA PLANIFICACIÓN

Los primeros pasos en el diseño de una política turística deben dirigirse a la identificación y evaluación del producto turístico que mejor se adapte a los requerimientos del mercado, de modo que se optimicen económica y/o socialmente las inversiones a efectuar. Este producto turístico consiste en el conjunto de recursos naturales y humanos con capacidad de atracción que el área a planificar puede ofrecer, complementado por un equipamiento de apoyo y promovido por una organización de ventas efectiva. (Boullón, 2006)

2.2.3. INVENTARIO DE RECURSOS TURÍSTICOS

El inventario constituye un registro y un estado integrado de todos los elementos turísticos que por sus cualidades naturales, culturales y humanas pueden constituir un recurso para el turista, por lo que representa un instrumento valioso para la planificación

turística, toda vez que sirve como punto de partida para realizar evaluaciones y establecer las prioridades necesarias para el desarrollo turístico nacional. (Promperu, 2007) Recordemos que un inventario no es sólo un cúmulo de información, sino es un instrumento de gestión que debe ser mejorado de manera constante y cuyo uso debe permitir y facilitar la toma de decisión en las múltiples instancias del que hacer turístico. (Boullón, 2006)

Es preciso destacar, que el procesamiento de la información para el inventario es un trabajo permanente, de tal manera que éste se encuentre actualizado y según el MINCETUR, todo inventario deberá presentar dos características fundamentales:

- Debe constituir un reflejo fiel de la realidad de los recursos turísticos, indicando la información técnica y la situación en que se encuentran, porque a partir de este instrumento se puede propiciar el acondicionamiento necesario que permita el desarrollo turístico, conllevando a producir ciertos beneficios para el espacio geográfico estudiado.
- Debe de ser claro, abierto y dinámico; permitiendo su actualización periódica de todas las variaciones que se experimentan en los recursos turísticos, y su situación nueva; así como la incorporación de los mismos. (Acerenza, 1998)

2.2.4. GESTIÓN DEL TURISMO

El concepto de gestión, por su parte, proviene del latín *gesio* y hace referencia a la acción y al efecto de gestionar o de administrar. Se trata por lo tanto, de la concreción de diligencias conducentes al logro de un negocio o de un deseo cualquiera. La noción implica además acciones para gobernar, dirigir, ordenar, disponer u organizar. De esta forma, la gestión supone un conjunto de trámites que se llevan a cabo para resolver un asunto, concretar un proyecto o administrar una empresa u organización. Por lo tanto la gestión del turismo, es lograr la participación y el acuerdo de la comunidad en las diferentes fases del plan. (Cruz, 2006)

Modelo de Gestión

Un modelo de gestión es un esquema o marco de referencia para la administración de una entidad. Los modelos de gestión pueden ser aplicados tanto en las empresas y negocios privados como en la administración pública, esto quiere decir que los gobiernos tienen un modelo de gestión en el que se basan para desarrollar sus políticas

y acciones con el cual pretenden alcanzar sus objetivos. El modelo de gestión que utilizan las organizaciones públicas es diferente al modelo de gestión del ámbito privado. Mientras el segundo se basa en la obtención de ganancias económicas, el primero pone en juego otras cuestiones, como el bienestar social de la población. (Cruz, 2006)

Figura N° 1 Principales actores del proceso de gestión



Fuente: Oscar Santelices, 2007.

2.2.5. GESTIÓN TURÍSTICA MUNICIPAL

Es una cadena de procesos desarrollados por el gobierno local para convertir un territorio en producto o destino turístico.

- **Proceso 1:** Planificación sostenible del territorio turístico compatible con el plan de desarrollo urbano rural y/o plan de ordenamiento territorial.
- **Proceso 2:** Formación de recursos humanos para la gestión y planificación.
- **Proceso 3:** Incorporar en el gobierno local una unidad de turismo para la gestión de recursos financieros para la ejecución de los programas de proyectos de inversión.
- **Proceso 4:** Alianza pública-privada. El gobierno local debe promover la inversión en negocios turísticos, para generar empleo y mejorar la economía de las familias a través de la actividad turística porque el distrito posee una diversidad de atractivos. (Cruz, 2006)

2.2.6. TURISMO, GOBIERNOS LOCALES Y REGIONALES

Para que este proyecto sea exitoso en el distrito de Mañazo se debe tener en cuenta las competencias de los gobiernos locales, regionales y las leyes que ampara esta actividad turística. (Cruz, 2006)

Dentro del plan estratégico nacional de turismo 2005-2015 entre sus objetivos estratégicos se encuentra los siguientes puntos:

- Fortalecer las instituciones vinculadas con la actividad turística.
- Implementar un programa de asistencia técnica a gobiernos locales regionales en materia vinculada al turismo.
- Brindar asesoramiento técnico a gobiernos locales y regionales en la formulación y ejecución de proyectos vinculados a la actividad turística.
- Impulsar alianzas estratégicas entre el gobierno central, los gobiernos regionales y locales a fin de impulsar la ejecución conjunta de proyectos de desarrollo turístico.
- Desarrollar e implementar el sistema de información para la gestión turística (SIGTUR) y regionalizar.
- Diseñar y elaborar indicadores regionales del turismo.
- Diseñar e implementar estudios específicos de turismo desde el punto de vista de oferta, demanda y canales de distribución. (D.S. 016-2004/MINCETUR)

Referente al turismo interno:

- Promocionar nuevos circuitos turísticos, a propuestas de las autoridades regionales, locales o gremios empresariales.
- Realizar el programa de promoción de turismo interno dirigido a los consumidores finales.
- Llevar a cabo acciones promocionales con líneas aéreas nacionales y empresariales de transporte terrestre interprovincial que colaboren a mejorar la conectividad interna del Perú. (D.S. 016-2004/MINCETUR)

Competencias del gobierno nacional según la ley de bases de la descentralización aplicables al turismo

1. Diseño de políticas nacionales y sectoriales.
2. Regulación de los servicios públicos de su responsabilidad.
3. Regulación y gestión de la infraestructura pública de carácter y alcance nacional.
(Cruz, 2006)

Competencia de los gobiernos regionales aplicables al sector turismo según la constitución de 1993

1. Promover el desarrollo socioeconómico regional y ejecutar los planes y programas correspondientes.
2. Dictar las normas inherentes a la gestión regional.
3. Promover y regular actividades y/o servicios en materia de agricultura, pesquería, industria, agroindustria, comercio, turismo, energía, minería, vialidad, comunicaciones, educación, salud y medio ambiente, conforme a ley.
4. Fomentar la competitividad las inversiones y el financiamiento para la ejecución de proyectos y obras de infraestructura de alcance e impacto regional. (Cruz, 2006)

Competencia de los gobiernos regionales según la ley de bases de la descentralización aplicables al sector turismo

1. Planificar el desarrollo integral de su región y ejecutar los programas socioeconómicos correspondientes.
2. Promover y ejecutar las inversiones públicas de ámbito regional en proyectos de infraestructura vial, energética de comunicaciones y servicios básicos de ámbito regional.
3. Promover la formación de empresas y unidades económicas regionales para concertar sistemas productivos y de servicios.
4. Facilitar los procesos orientados a los mercados internacionales para la agricultura la agroindustria, la artesanía, la actividad forestal y otros sectores productivos, de acuerdo a sus potencialidades.
5. Desarrollar circuitos turísticos que puedan convertirse en ejes de desarrollo.
6. Concretar alianzas y acuerdos con otras regiones para el fomento del desarrollo económico, social y ambiental. (Cruz, 2006)

Competencias compartidas según la ley de bases de la descentralización en materia de turismo

1. Promoción, gestión y regulación de actividades económicas y productivas en su ámbito y nivel, correspondientes a los sectores agricultura, pesquería, industria, comercio, turismo, energía, hidrocarburos, minas, transporte, comunicaciones y medio ambiente.
2. Gestión sostenible de los recursos naturales y mejoramiento de la calidad ambiental.
3. Preservación y administración de las reservas y áreas naturales protegidas regionales.
4. Difusión de la cultura y potenciación de todas las instituciones artísticas y culturales regionales.
5. Competitividad regional y la promoción de empleo productivo en todos sus niveles, concertando los recursos públicos y privados.
6. Participación ciudadana, alentando la concertación entre los intereses públicos y privados en todos los niveles. (Cruz, 2006)

Competencia de los gobiernos locales según la constitución política del Perú de 1993 relacionadas al turismo

1. Organizar, reglamentar y administrar de los servicios públicos locales de su responsabilidad.
2. Planificar el desarrollo urbano y rural de sus circunscripciones incluyendo la zonificación, urbanismo y el acondicionamiento territorial.
3. Fomentar la competitividad, las inversiones y el financiamiento para la ejecución de proyectos y obras de infraestructura local.
4. Desarrollar y regular actividades y/o servicios en materia de educación, salud, vivienda, saneamiento, medio ambiente, sostenibilidad de los recursos naturales, transporte colectivo.
Circulación y tránsito, turismo, conservación de monumentos arqueológicos e históricos, cultura, recreación y deporte, conforme a ley.
5. Presentar iniciativas legislativas en materia de asuntos de competencia. (Cruz, 2006)

Competencias exclusivas de los gobiernos locales según la ley de bases de la descentralización que coadyuvan a la actividad turística

1. Planificar y promover el desarrollo urbano y rural de sus circunscripciones, y ejecutar los planes correspondientes.
2. Normar la zonificación, urbanismo, acondicionamiento territorial y saneamientos humanos.
3. Administra y reglamentar los servicios públicos locales destinados a satisfacer necesidades colectivas de carácter local.
4. Aprobar su organización interna y su presupuesto institucional conforme a la ley de gestión presupuestaria del estado y las leyes anuales de presupuesto.
5. Formular y aprobar el plan de desarrollo local concertado con su comunidad.
6. Ejecutar y supervisar la obra pública de carácter local.
7. Aprobar y facilitar los mecanismos y espacios de participación, concertación y fiscalización de la comunidad en la gestión municipal.
8. Dictar las normas sobre los asuntos y materiales de su responsabilidad y proponer las iniciativas legislativas correspondientes.
9. Otras que se deriven de sus atribuciones y funciones propias, y las que señale la ley. (Cruz, 2006)

Competencias compartidas de los gobiernos locales, según la ley de bases de la descentralización. Que coadyuvan al desarrollo de la actividad turística

1. Educación. Participación en la gestión educativa conforme lo determine la ley de la materia.
2. Salud pública.
3. Cultura, turismo, recreación y deporte.
4. Preservación y administración de las reservas y áreas naturales protegidas locales, la defensa y protección del ambiente.
5. Seguridad ciudadana.
6. Conservación de monumentos arqueológicos e históricos.
7. Transporte colectivo, circulación y tránsito urbano.
8. Vivienda y renovación urbana.
9. Gestión de residuos sólidos.
10. Otras que se le deleguen o asignen conforme a ley. (Cruz, 2006)

Las competencias que corresponden a los gobiernos locales, se asignan en la ley orgánica de municipalidades, precisándose los niveles y funciones en cuanto a la normatividad, regulación, administración, ejecución, promoción, supervisión y control. (Cruz, 2006)

BASE LEGAL

Las normas de referencia básica que establecen las pautas fundamentales de la actividad turística son las siguientes:

Marco legal:

Ley para el desarrollo de la actividad turística (ley 26961, 29.05.98). Contiene el marco legal para el desarrollo y la regulación de la actividad turística los principios básicos de la actividad turística y los objetivos de la política estatal, declarando al MITINCI como el ente rector a nivel nacional competente en materia turística. (Cruz, 2006)

Reglamento de la ley para el desarrollo de la actividad turística (decreto supremo N° 002-2000-ITINCI 27.01.200) es el reglamento de la ley N°26961, 03.06.98. Contiene disposiciones generales, objetivos, pautas de coordinación con otros organismos, para el comité consultivo de turismo, comité técnico de coordinación del uso turístico del Patrimonio Cultural y Natural de la Nación, con prestadores de servicios turísticos y precisiones sobre facilitación turística. (Cruz, 2006)

Decreto supremo sobre modificaciones del reglamento de la ley para el desarrollo de la actividad turística (decreto supremo N° 026- 2000- INTICI. 16.08.2000). Modifica el artículo 12° del reglamento de la ley N°26961 – ley para el desarrollo de la actividad turística, aprobado mediante el decreto supremo N° 002-2000-INTICI, sobre comité consultivo regional. (Cruz, 2006)

Ley sobre modificaciones y disposiciones tributarias para el desarrollo de la actividad turística (ley 26962 03.06.98)

Esta ley amplía el plazo de vigencia de la exoneración del impuesto general a las ventas a los servicios de hospedaje y alimentación a favor de operadores turísticos

domiciliados en el país, que transfieran dichos servicios a favor de operadores turísticos de exterior para ser utilizados por personas no domiciliadas en el país. Asimismo, exonera del impuesto predial y del impuesto extraordinario a los activos netos a las empresas de servicio de establecimiento de hospedaje. Estas empresas también podrán depreciar, para efectos del impuesto a la renta, a razón del 10% anual los inmuebles de su propiedad afectados a la producción de rentas gravadas. (Cruz, 2006)

Ley orgánica de las municipalidades ley N°27972

Art. I. Las municipalidades provinciales y distritales son organismos de gobierno promotores del desarrollo local, con personería jurídica de derecho público y plena capacidad para el cumplimiento de sus fines.

Art. IV. Los gobiernos locales representan el vecindario, promueven la adecuada prestación de servicios públicos locales y el desarrollo integral, sostenible y armónico de su circunscripción.

Art. VI. Promoción del desarrollo económico local, los gobiernos locales promueven el desarrollo económico local, con incidencia en el micro y pequeña empresa a través de planes de desarrollo económico local aprobados en armonía con los planes políticos, planes nacionales y regionales de desarrollo; así como el desarrollo social, el desarrollo de capacidades y la equidad en sus respectivas circunscripciones.

Art. X. Promoción y desarrollo integral. La promoción del desarrollo local, es permanente e integral, las municipalidades provinciales y distritales promueven el desarrollo local, en coordinación y asociación con los niveles de gobierno regional y nacional con el objetivo de facilitar la competitividad local y propiciar las mejores condiciones de vida de su población. (Cruz, 2006)

Art. 73. Inciso 4. En materia de desarrollo y economía local

1. Planeamiento y dotación e infraestructura para el desarrollo local.
2. Fomento de artesanía.
3. Fomento de turismo local sostenible.
4. Fomento de programas de desarrollo local. (Cruz, 2006)

Art. 73. Inciso 15. Fomentar el turismo sostenible y regular los servicios destinados a este fin, en cooperación con las entidades competentes. (Cruz, 2006)

Ley Orgánica de Gobiernos Regionales Ley N° 27867

Esta ley establece y norma la estructura, organización competencia y funciones de los gobiernos regionales con la finalidad de fomentar el desarrollo regional integral sostenible, promoviendo la inversión pública y privada. (Cruz, 2006)

Art. 63. Funciones en materia de turismo. Enumera 18 incisos que formulan, ejecutan, evalúan, dirigen, controlan y administran las políticas e materia de desarrollo de la actividad turística regional, en concordancia con la política general del gobierno y los planes sectoriales. (Cruz, 2006)

Formular, aprobar, ejecutar, evaluar, dirigir, controlar y administrar las políticas en materia de desarrollo de la actividad turística regional en concordancia con la política general del gobierno y los planes sectoriales.

- a) Formular concertadamente, aprobar y ejecutar las estrategias y el programa de desarrollo turístico de la región.
- b) Aprobar directivas relacionadas con la actividad turística, así como criterios técnicos que aseguren el cumplimiento de objetivos y metas que se deriven de los lineamientos de la política nacional de turismo.
- c) Promover el desarrollo turístico mediante el aprovechamiento de las potencialidades regionales.
- d) Calificar a los prestadores de servicios turísticos de la región de acuerdo con las normas legales correspondientes.
- e) Coordinar con los gobiernos locales las acciones en materia de turismo de alcance regional.
- f) Llevar y mantener actualizados los directorios de prestadores de servicios turísticos, calendarios de eventos y el inventario de recursos turísticos, en el ámbito regional, de acuerdo a la metodología establecida por el MINCETUR.
- g) Identificar posibilidades de inversión y zonas de interés turístico en la región, así como promover la participación de los inversionistas interesados en proyectos turísticos.
- h) Promover y declarar zonas de desarrollo turístico prioritario de alcance regional.
- i) Disponer facilidades y medidas de seguridad a los turistas, así como ejecutar campaña regional de protección al turista y difusión de conciencia turística en concordancia con otros organismos públicos y privados.

- j) Verificar el cumplimiento de la normas de medio ambiente y preservación de recursos naturales de la región, relacionados con la actividad turística.
- k) Declarar eventos de interés turístico regional.
- l) Con la actividad turística y el cumplimiento de los estándares exigidos a los prestadores de servicios turísticos de la región, así como aplicar las correspondientes sanciones en caso de incumplimiento, de conformidad con la normativa vigente.
- m) Suscribir contratos, convenios o acuerdos de cooperación interinstitucional con entidades públicas o privadas.
- n) Promover la formación y capacitación del personal que participa en la actividad turística.
- o) Fomentar la organización y formalización de las actividades de la región.
- p) Organizar y conducir las actividades de promoción turística de la región en coordinación con las organizaciones de la actividad turística y los gobiernos locales.
- q) Desarrollar circuitos turísticos que puedan convertirse en ejes del desarrollo regional. (Cruz, 2006)

Ley de aprovechamiento sostenible de los recursos naturales ley N° 26821

Esta ley tiene como objetivo promover y regular el aprovechamiento sostenible de los recursos naturales, renovables y no renovables, estableciendo un marco adecuado para el fomento a la inversión, procurando un equilibrio dinámico entre crecimiento económico, la conservación de los recursos y del ambiente y el desarrollo integral de la persona humana. (Cruz, 2006)

2.2.7. ORIGEN DEL TURISMO ALTERNATIVO

A principios del siglo XXI se ha observado un proceso de desconcentración y diferenciación turística que ha permitido el surgimiento de diversos destinos turísticos, esto como respuesta a las motivaciones de una demanda interesada en descubrir nuevas opciones de viajes que satisfagan sus necesidades personales, ya que las personas están a la búsqueda de nuevas rarezas o singularidades para experimentar nuevas vivencias y experiencias visitando lugares desconocidos, efectuando actividades al aire libre y en espacios naturales. En este contexto surgen nuevas formas o maneras del quehacer turístico, denominadas o conocidas bajo el nombre de turismo alternativo, considerado

como un modelo más participativo que considera la evolución cultural del hombre individual y social. (Ibáñez & Rodríguez, 2011)

Este tipo de turismo emerge durante la década de los setenta, pero es hasta los noventa que toma mayor auge debido entre otras cosas al desgaste del modelo de masas, el surgimiento de turistas más experimentados y exigentes, así como la participación de la sociedad organizada en diversos temas, a través de las llamadas organizaciones no gubernamentales (ONG) que ejercen una importante presión para el desarrollo de políticas y estrategias de conservación y cuidado de los recursos o de fomento. También se debe a la difusión del paradigma de la sustentabilidad como un asunto relevante porque se ha considerado que el crecimiento turístico puede llevar a la depredación de la naturaleza y la cultura local, con lo cual se destruye la razón por la cual se desarrolla el turismo. Actualmente en Europa, algunos países de África y en Estados Unidos se han convertido en una actividad redituable. Este modelo, al igual que muchos otros, fue adoptado más tarde en América Latina. (Ibáñez & Rodríguez, 2011)

2.2.8. LOS IMPACTOS SOCIOCULTURALES Y AMBIENTALES DEL TURISMO

Los impactos de esta actividad pueden ser de diversas magnitudes en función de su origen y de las variables que se vean afectadas. Aunque en la práctica resulta difícil medirlos, en teoría es relativamente sencillo identificar algunos de los factores determinantes de su magnitud. Por mencionar algunos: el volumen de llegada de turistas, la estructura y arraigo cultural de la localidad receptora, las características del medio ambiente, la estructura de la economía receptora y la estructura política del país y comunidades receptoras. (Ibáñez & Rodríguez, 2011)

2.2.9. LOS EFECTOS DEL TURISMO ALTERNATIVO

Se puede decir que el turismo alternativo implica la existencia de un concepto opuesto a los principios del turismo de masas. Por lo que los efectos generados por el turismo en su modalidad alternativa resultan más benéficos si se sabe cómo explotar adecuadamente sus beneficios. Con esto puede considerarse que el turismo alternativo representa una oportunidad para contribuir al desarrollo social y económico de una región o comunidad. Sin embargo, se requiere de una estrategia interdisciplinaria y participativa

dirigida a la articulación del patrimonio con la sociedad y a la preparación de ésta para usar y mantener los recursos bajo un esquema sustentable. (Ibáñez & Rodríguez, 2011)

2.2.10. DIFERENCIAS ENTRE LOS TIPOS DE IMPACTOS GENERADOS POR EL TURISMO MASIVO Y EL TURISMO ALTERNATIVO

En el cuadro se presenta una comparación de las diversas características de las dos modalidades turísticas que, por su naturaleza, el turismo tradicional tiene más dificultad en alcanzar la sustentabilidad, y cómo el turismo alternativo tiende a generar menor impacto negativo en lo ambiental y en lo social. (Ibáñez & Rodríguez, 2011)

Cuadro N° 1 Diferencias entre los tipos de impactos generados por el turismo masivo y el turismo alternativo

Características	Turismo De Masas	Turismo Alternativo
Tipo de turista	Pasivo, estático, ajeno, con bajo nivel de formación	Activo, dinámico, participativo, imaginativo, culto
Motivo principal del viaje	Sol y playa, nieve precios bajos	Contacto con la naturaleza, cultural y gastronomía local.
Tipo de demanda	Organiza por operadores turísticos	Individual Dirigida a grupos muy específicos.
Objeto de la promoción	Instalación turística	Actividades y experiencias
Comportamiento del turista	Observar sin interactuar	Experimentar en la región
Tipo de frecuentación	Masificada Estacional	Exclusividad y privacidad, repartida a lo largo del año, según la capacidad de carga.
Tipo de alojamiento	Estandarizado, hoteles grandes y sofisticados, apartamento, residencias	Alojamientos alternativos (casas rurales, eco camping, cabañas)
Actividades realizadas en el destino turístico	Concurrencia a bares, excursiones en grupo, descanso en la playa	Observación de flora y fauna, senderismo, caminatas, visitas a museos,
Costos	Altos para la creación de infraestructura y equipamiento	Necesarios para facilitar experiencias, equipamientos adecuados.
Comportamiento e impacto sobre el medio	Explotación incontrolada de los recursos, crecimiento expansivo, beneficios a corto plazo	Valoración controlada y preservación de los recursos, Desarrollo Beneficios a medio y largo plazo
Desarrollo	Exógeno	Endógeno o local

Fuente: Reyna Ibáñez e Ismael Rodríguez Villalobos, 2011.

Turismo alternativo servicios turísticos diferenciados

Es un conjunto de vivencias y experiencias únicas, irrepetibles, personales que se dan en un entorno de calidad, entendida esta como la calidad en el tiempo libre del turista, en un entorno de calidad geográfica y social, que permite al turista percibir sus relaciones de una manera diferente con el entorno geográfico y cultural, con los otros turistas y sus anfitriones, dentro de los parámetros del desarrollo humano sustentable que prevé el desarrollo y crecimiento económico, la equidad social y la sustentabilidad ambiental. (Zamorano, 2007)

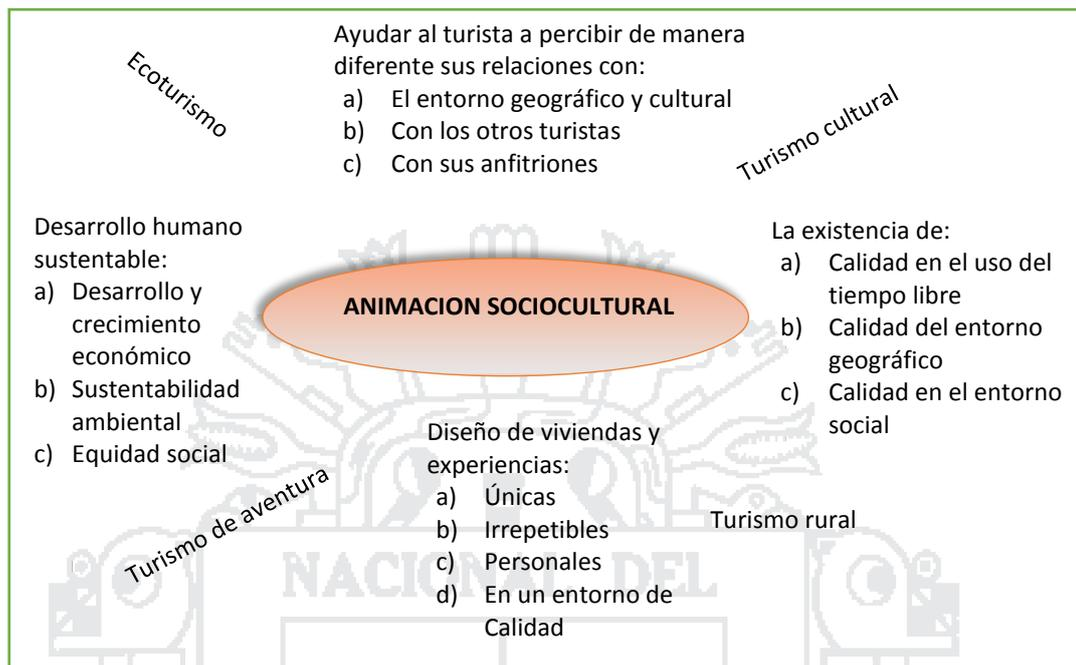
Es ayudar al turista a percibir sus relaciones de una manera diferente con el entorno geográfico y cultural, con los otros turistas y con sus anfitriones, a través de un conjunto de vivencias y experiencias únicas, irrepetibles, personales en un entorno de calidad, dentro de los parámetros del desarrollo humano sustentable que prevé el desarrollo y crecimiento económico, la equidad social y la sustentabilidad ambiental, mediante la búsqueda de la calidad en el tiempo libre del turista en un entorno de la calidad tanto geográfica como social. (Zamorano, 2007)

Otra forma de precisarlo es la siguiente:

Es un turismo de calidad que se da dentro de los parámetros del desarrollo humano sustentable que promueve el desarrollo y crecimiento económico, la equidad social y la sustentabilidad ambiental, entendida la calidad como la existencia de la calidad en el tiempo libre del turista en un entorno de calidad tanto geográfica como social, ayudándole a percibir sus relaciones de una manera diferente con el entorno geográfico y cultural, con los otros turistas y sus anfitriones mediante la creación de vivencias y experiencias únicas, irrepetibles, personales, en un entorno de calidad. (Zamorano, 2007)

La creación de los servicios y productos turísticos en la actividad turística moderna, tanto alternativos como convencionales, parten de los mismos principios y factores. Es decir, las motivaciones y necesidades del turista deben considerarse como punto de partida para, entonces, proveer los satisfactores que las atiendan con pertinencia y calidad. Por otro lado, las tendencias en la actividad a nivel mundial resaltan la necesidad de una gestión dinámica de los prestadores de servicios, las cuales permitan alcanzar nuevos objetivos. (Zamorano, 2007)

Figura N° 2 Modelo de Turismo Alternativo



Fuente: Francisco Manuel Zamorano Casal, 2007.

Sin duda el turismo alternativo es otra forma de ver la naturaleza en un contexto diferente a la tradicional y único para los turistas, nuevas experiencias de convivir con la naturaleza y la población anfitriona, es una aventura en un paraje lleno de misterio por descubrir y el aprovechamiento del tiempo libre para poder percibir sus relaciones de una manera diferente. (Zamorano, 2007)

El Turismo Alternativo

Esta búsqueda por acercarse a la naturaleza de una forma más directa y activa, pero a la vez más responsable, valorando y respetando las particularidades naturales y socioculturales autóctonas de los lugares visitados, dio pauta en Europa y Estados Unidos al surgimiento del Turismo Alternativo. (Nieva, 2004)

Sobre el Turismo Alternativo existen diversas definiciones y conceptos. Sin embargo existe un aspecto que se presenta constante en todas ellas, que es considerada una modalidad turística que plantea una interrelación más estrecha con la naturaleza,

preocupada en la conservación de los recursos naturales y sociales del área en que se efectúa la actividad turística. (Nieva, 2004)

La Secretaría de Turismo, con el fin de facilitar la planeación y desarrollo de productos turísticos que atienda las exigencias, gustos y preferencias de quién demanda en el mercado turístico este tipo de servicios, ha buscado estandarizar y unificar criterios sobre el término “Turismo Alternativo”. (Nieva, 2004)

Para ello, ha basado su definición desde el punto de quién compra y efectúa el viaje, en tres puntos característicos:

1. El motivo por el cual se desplazó el turista: El de recrearse en su tiempo libre realizando diversas actividades en constante movimiento, buscando experiencias significativas;
 2. En dónde busca desarrollar estas actividades: En y con la naturaleza, de preferencia en estado conservado o prístino.
 3. Qué condiciones y actitudes debe el turista asumir al realizar estas actividades: Con un compromiso de respetar, apreciar y cuidar los recursos que está utilizando para recrearse.
- (Nieva, 2004)

Entonces es que la Secretaría de Turismo define al Turismo Alternativo como:

Los viajes que tienen como fin realizar actividades recreativas en contacto directo con la naturaleza y las expresiones culturales que le envuelven con una actitud y compromiso de conocer, respetar, disfrutar y participar en la conservación de los recursos naturales y culturales. Esta definición ha facilitado a realizar una segmentación del Turismo Alternativo, basado en el tipo de interés y actividades que el turista tiene y busca al estar en contacto con la naturaleza. (Nieva, 2004)

Es así, que la Secretaría de Turismo ha dividido al Turismo Alternativo en tres grandes segmentos, cada uno compuesto por diversas actividades, donde cabe mencionar, que cualquiera de las actividades que a continuación se definen, puede requerir de guías, técnicas y equipos especializados. Ecoturismo, Turismo de aventura y Turismo rural. (Nieva, 2004)

2.2.11. ECOTURISMO

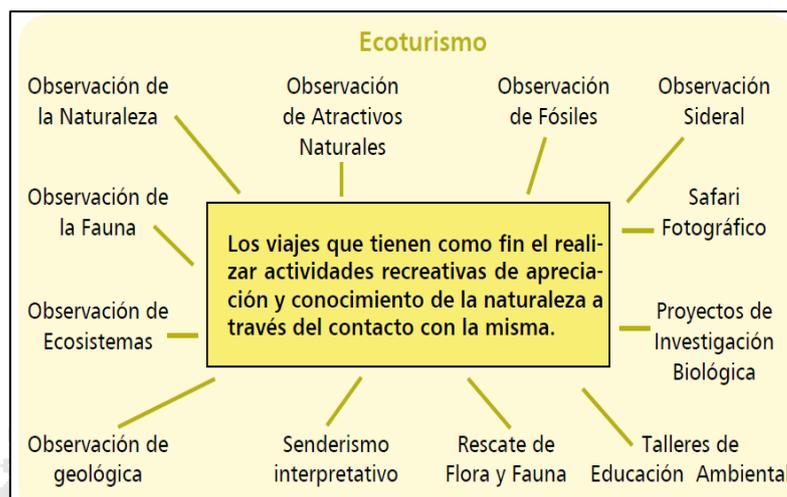
Las palabras ecoturismo o eco turístico son términos utilizados actualmente para definir diversos conceptos, algunas veces usados de forma indiscriminada y hasta anárquica. En ocasiones se utilizan como sinónimo de “Desarrollo Turístico Sustentable” siendo que este concepto se refiere a un modelo de planeación turística que como ya se mencionó anteriormente se deben observar tres ámbitos: el social, el económico y el ambiental, siendo este último el eje central del modelo, basado en detener las tendencias de deterioro de los recursos naturales. (Nieva, 2004)

Concepto enfocado o etiquetado únicamente al turismo que se realiza en áreas naturales y cuya responsabilidad de realizar esta planificación turística ambientalmente integral, en muchas definiciones, recae en el turista. (Nieva, 2004)

Se considera, en este caso, que el Desarrollo Turístico Sustentable debe ser responsabilidad de quienes desarrollan y conforman el sector turístico, esto es: el gubernamental (municipal, estatal y federal), el privado y social (prestadores de servicios turísticos y comunidades anfitrionas) haciendo copartícipe al turista de la responsabilidad de cuidar de los recursos naturales que utiliza y del valor de respetar las culturas y tradiciones de sus anfitriones, una vez que contrató el servicio turístico. (Nieva, 2004)

En algunos otros casos estos términos son utilizados para calificar a una empresa turística como “eco-amigable”, entendiendo este concepto como aquellas empresas que cuentan con infraestructura y equipamiento turístico en donde los materiales y procesos constructivos que tiene son de bajo impacto ambiental, su diseño arquitectónico considera fundamentalmente las características vernáculas de la región, y aplica enotecnias y tecnologías ambientales en sus servicios, lo que les permite, además de aprovechar y conservar los recursos naturales, vincular al turista con los elementos sociales y ambientales de la localidad anfitriona a través de las instalaciones, servicios y actividades turísticas que realiza, sensibilizándolo sobre la importancia de su conservación. (Nieva, 2004)

Figura N° 3 Ecoturismo



Fuente: Ángel Nieva García, 2004.

Otra forma en que se han utilizado estos términos, es para fines mercadológicos, únicamente para señalar que una empresa se ubica en un área natural, sin que ello asegure que sea eco-amigable, lo que afecta la imagen de un sector que realmente está comprometido con la conservación de los recursos y confunde considerablemente a un turista que conoce perfectamente a que se refiere este término. (Nieva, 2004)

La Secretaría de Turismo entiende y define el concepto de ecoturismo desde la perspectiva de que es un producto turístico, que está dirigido para aquellos turistas que disfrutan de la historia natural y que desean apoyar y participar activamente en la conservación del medio ambiente, definiéndolo como:

Entre las actividades más reconocidas y practicadas en este segmento son:

- **Talleres de Educación Ambiental:** Actividades didácticas, en contacto directo con la naturaleza y en lo posible, involucrando a las comunidades locales, su finalidad es sensibilizar y concientizar a los participantes de la importancia de las relaciones entre los diferentes elementos de la naturaleza.
- **Observación de Ecosistemas:** Actividades de ocio realizadas en un contexto natural cuyo fin principal es el conocer las funciones específicas de los diferentes elementos que componen uno o varios ecosistemas.

- **Observación de Fauna:** Actividad recreativa, donde el turista puede ser principiante o experto, y consiste en presenciar la vida animal en su hábitat natural.
- **Observación de Flora:** Observación e interpretación del universo vegetal, en cualquiera de sus manifestaciones. Tradicionalmente se incluyen también hongos y líquenes.
- **Observación de Fósiles:** Búsqueda y conocimiento lúdico de formas de vida fosilizada en medio natural. Su interpretación científica y cultural aumenta la riqueza de la experiencia.
- **Observación Geológica:** Actividad de ocio con el fin de conocer, apreciar y disfrutar formaciones geológicas en toda dimensión y formas posibles - grandes paisajes y formaciones geológicas extraordinarias.
- **Observación Sideral:** Apreciación y disfrute de las manifestaciones del cosmos a campo abierto. Tradicionalmente asociado a la observación estelar, con el creciente uso de equipos especializados la gama de objetos observados se ha ampliado a grandes expresiones del universo.
- **Safari Fotográfico:** Captura de imágenes de naturaleza in situ, Actividad ligada a la apreciación de todas las expresiones del medio natural visitado (flora y fauna, ecosistemas, fenómenos geológicos, etc.), a pesar de ser una actividad no depredadora emplea técnicas y elementos propios de la cacería.
- **Senderismo Interpretativo:** Actividad donde el visitante transita a pie o en un transporte no motorizado, por un camino a campo traviesa predefinido y equipado con cédulas de información, señalamientos y/o guiados por intérpretes de la naturaleza, cuyo fin específico es el conocimiento de un medio natural. Los recorridos son generalmente de corta duración y de orientación educativa.
- **Participación en Programas de Rescate de Flora y/o Fauna:** Actividades lúdicas en un contexto natural cuya finalidad principal es la de participar en el rescate de especies raras, endémicas, en peligro de extinción o de conservación en general.
- **Participación en Proyectos de Investigación Biológica:** Actividad de apoyo en la recolección, clasificación, investigación, rescate y recuperación de especies y materiales para proyectos y estudios de organismos e instituciones especializadas. (Nieva, 2004)

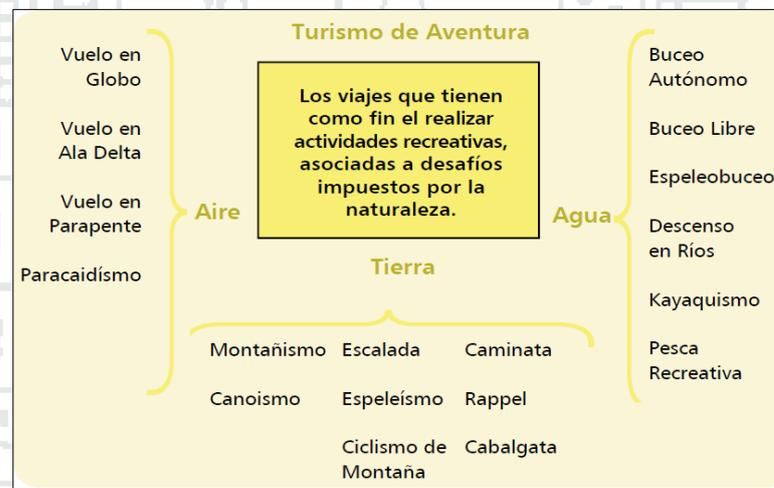
2.2.12. TURISMO DE AVENTURA

En este segmento el turista puede encontrar y satisfacer su búsqueda por mejorar su condición física, reducir la tensión y por lo tanto mejorar su estado emocional y físico, así como vivir la experiencia de “logro” al superar un reto impuesto por la naturaleza, en donde la experiencia es sólo entre la naturaleza y el turista, por lo tanto quedan excluidas las competencias deportivas o denominadas actividades “extremas”, en donde el reto es contra el tiempo o contra el hombre mismo. (Nieva, 2004)

La secretaría de turismo define al turismo de aventura como:

- Los viajes que tienen como fin realizar actividades recreativas, asociadas a desafíos impuestos por la naturaleza.
- Este segmento está compuesto por diversas actividades agrupadas de acuerdo al espacio natural en que se desarrollan: tierra, agua y aire. (Nieva, 2004)

Figura N° 4 Turismo de Aventura



Fuente: Ángel Nieva García, 2004.

TIERRA

- **Caminata:** La forma principal de locomoción en el hombre se ha convertido en una actividad recreativa. Esta actividad es una de las de mayor aceptación y demanda. Las rutas o circuitos de caminata de preferencia deben estar previamente establecidos y dosificados de acuerdo al perfil del turista que la va a practicar, entre otros. (Nieva, 2004)

- **Espeleísmo:** Actividad que consiste en realizar descensos en grutas, cuevas, sótanos y cavernas y apreciar las diferentes estructuras geológicas, flora y fauna. La espeleología es una disciplina que tiene fines científicos y de investigación; el espeleísmo tiene fines recreativos y de apreciación. (Nieva, 2004)
- **Escalada en Roca:** Implica el ascenso por paredes de roca empleando manos y pies como elemento de progresión. El uso de técnicas y equipos especializados permite el desplazamiento seguro. Una versión contemporánea a la escalada en roca natural son las paredes artificiales. La escalada en bloques de roca (desplazamiento horizontal dominante) se conoce como bouldering. (Nieva, 2004)
- **Cañonismo:** Recorrido a lo largo de ríos y cañones que implica el paso por caídas de agua, pozas y paredes de roca empleando técnicas de ascenso y descenso, nado y caminata con equipo especializado. (Nieva, 2004)
- **Ciclismo de Montaña:** Recorrido a campo traviesa utilizando como medio de transporte una bicicleta para todo terreno. La actividad se desarrolla sobre caminos de terracería, brechas y veredas angostas con grados diversos de dificultad técnica y esfuerzo físico. (Nieva, 2004)
- **Alpinismo:** Ascenso de montañas, volcanes y macizos rocosos cuya altura rebasa los 4,000 metros de altura sobre el nivel del mar. Predomina el terreno de nieve y hielo. Su práctica requiere del dominio de técnicas particulares y del uso de equipos especializados. Los conocimientos de meteorología y climatología aumentan considerablemente la seguridad de esta actividad. En México se conoce como Alta Montaña o Montañismo. (Nieva, 2004)
- **Rappel:** Técnica de descenso con cuerda fija y con auxilio de equipos y técnicas especializadas. Se realiza generalmente en espacios abiertos y en forma vertical. (Nieva, 2004)
- **Cabalgata:** Recorridos a caballo en áreas naturales (pueden ser mulas y burros). El objetivo central es la experiencia misma de montar y conocer sobre el manejo y hábitos de estos animales. (Nieva, 2004)

AGUA

- **Buceo Autónomo:** Inmersión en un cuerpo de agua con tanque de aire comprimido y regulador que permite la respiración subacuática, con el fin de contemplar y conocer las riquezas naturales que habitan este ambiente. Según la profundidad de la inmersión, se requiere de combinaciones especiales de gases. Su práctica solicita conocimientos certificados. (Nieva, 2004)
- **Buceo Libre:** Inmersión en un cuerpo de agua a fin de contemplar y conocer las riquezas naturales de la flora y la fauna que habitan este particular ambiente, utilizando como equipo básico el visor, aletas y snorkel. El buceo libre puede ser de superficie o de profundidad según sean los metros que se descienden en el agua. (Nieva, 2004)
- **Espeleobuceo:** Actividad subacuática que consiste en aplicar técnicas de buceo autónomo y espeleísmo en oquedades naturales como cenotes, cuevas, grutas, cavernas y sistemas. Su práctica requiere certificación especializada. (Nieva, 2004)
- **Descenso de ríos:** Consiste en descender por aguas en movimiento en una embarcación para una persona o un grupo de personas dirigidas por un guía. (Nieva, 2004)
- **Kayaquismo:** Navegación en embarcación de diseño hidrodinámico, de una o dos plazas. Se practica en aguas en movimiento, aguas quietas o en el mar. La propulsión se efectúa con una pala de doble aspa. La versión de pala sencilla se conoce como canoísmo. (Nieva, 2004)
- **Pesca Recreativa:** Es practicada por turistas que desean experimentar la sensación de extraer un pez de un cuerpo de agua (mar, río, lago, laguna, entre otras), sin un fin comercial o de competencia deportiva y no puede realizarse en temporada de veda ni en zonas de reserva donde la reglamentación lo establezca. Es común que en esta práctica se libere la especie a su medio una vez que fue capturada. (Nieva, 2004)

AIRE

- **Paracaidismo:** Actividad que consiste en saltar desde un transporte aéreo (incluso globo aerostático) y caer libremente durante varios segundos, posteriormente se abre un paracaídas para controlar la velocidad de caída y orientar la dirección al punto de aterrizaje. El paracaídas puede ser doble. (Nieva, 2004)
- **Vuelo en Parapente:** Vuelo libre controlado con un paracaídas direccional especialmente diseñado, puede durar desde unos minutos hasta varias horas. El vuelo se efectúa aprovechando las masas de aire ascendentes y dinámicas de ladera. El despegue se efectúa aprovechando la pendiente de una colina o montaña, el impulso inicial implica correr pendiente abajo con el paracaídas desplegado en el piso. Se requiere de conocimientos formales de aerología. El aterrizaje requiere de poco espacio. (Nieva, 2004)
- **Vuelo en Ala Delta:** Vuelo libre en un ala de material sintético con un armazón de aluminio. El piloto dirige el vuelo con la fuerza muscular de los brazos en posición acostada en un arnés suspendido del armazón. El vuelo se efectúa aprovechando las masas de aire ascendentes y dinámicas de ladera. Una vez en el aire, el ala delta es capaz de elevarse por encima de los 7,00m. De altura sobre el nivel del mar y puede realizar recorridos de largo tiempo. El aterrizaje solicita de poco espacio. El ala puede ser mono o biplaza. (Nieva, 2004)
- **Vuelo en Globo:** Vuelo en un gran globo (envoltura) inflado con aire caliente (quemadores); los navegantes van en una pequeña canastilla de mimbre (góndola) y la dirección del vuelo lo determina el viento. El punto de aterrizaje lo decide el capitán o director del vuelo. (Nieva, 2004)
- **Vuelo en Ultraligero:** Vuelo controlado en una pequeña aeronave con motor de no más de 450 kg. y con un desplazamiento de hasta 65 Km/h. La aeronave puede ser mono o biplaza. (Nieva, 2004)

2.1.13. TURISMO RURAL

Este segmento es el lado más humano del Turismo Alternativo, ya que ofrece al turista la gran oportunidad de experimentar el encuentro con las diferentes formas de vivir de las comunidades que cohabitan en un ambiente rural y además lo sensibiliza sobre el respeto y valor de su identidad cultural. (Nieva, 2004)

En el Turismo Rural, el turista no es un visitante-observador en un día de paseo, es una persona que forma parte activa de la comunidad durante su estancia en ella, en donde aprende a preparar alimentos habituales, crea artesanía para su uso personal, aprende lenguas ancestrales, el uso de plantas medicinales, cultiva y cosecha lo que cotidianamente consume, es actor en los eventos tradicionales de la comunidad, percibe y aprecia creencias religiosas y paganas. (Nieva, 2004)

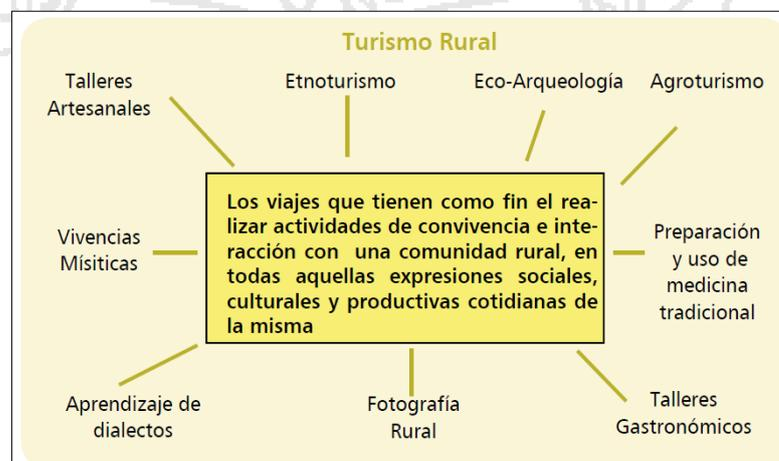
La Secretaría de Turismo define este segmento como:

Los viajes que tienen como fin realizar actividades de convivencia e interacción con una comunidad rural, en todas aquellas expresiones sociales, culturales y productivas cotidianas de la misma. (Nieva, 2004)

Entre las actividades más reconocidas y practicadas en México para este segmento son:

- **Etnoturismo:** Son los viajes que se relacionan con los pueblos indígenas y su hábitat con el fin de aprender de su cultura y tradiciones. (Nieva, 2004)

Figura N° 5 Turismo Rural



Fuente: Ángel Nieva García, 2004.

- **Agroturismo:** Se entiende como la modalidad turística en áreas agropecuarias, con el aprovechamiento de un medio ambiente rural, ocupado por una sociedad campesina, que muestra y comparte no sólo su idiosincrasia y técnicas agrícolas, sino también su entorno natural en conservación, las manifestaciones culturales y socio-productivas, en donde se busca que la actividad represente una alternativa para lograr que el campesino se beneficie con la expansión de su actividad económica, mediante la combinación de la agricultura y el turismo. (Nieva, 2004)
- **Talleres Gastronómicos:** Este tipo de actividades tienen la motivación de aprender, preparar y degustar la variedad gastronómica que se ofrece por los anfitriones de los lugares visitados. La alimentación y otros aspectos relacionados con ella, son de interés para el turista para conocer las diversas técnicas de preparación, recetas, patrones de comportamiento relacionados con la alimentación, su significación simbólica con la religión, con la economía y con la organización social y política de la tradición culinaria de cada comunidad, región o país, los cuales se han transmitido en forma verbal o escrita de generación en generación. (Nieva, 2004)
- **Vivencias Místicas:** Ofrece la oportunidad de vivir la experiencia de conocer y participar en la riqueza de las creencias, leyendas y rituales divinos de un pueblo, heredados por sus antepasados. (Nieva, 2004)
- **Aprendizaje de Dialectos:** Viajar con la motivación de aprender el dialecto del lugar visitado, así como sus costumbres y organización social. (Nieva, 2004)
- **Eco Arqueología:** Estos viajes a zonas arqueológicas implican el interés de los turistas por conocer las relaciones entre el hombre y su medio ambiente en épocas antiguas, partiendo de los restos materiales que ha dejado; así como su importancia actual como forma de identidad cultural y conservación ambiental. Con el eco arqueología, se contribuye a crear conciencia en la población de la importancia del conocimiento del patrimonio arqueológico y la imperiosa necesidad de su conservación, lo que permite actuar con responsabilidad social y ambiental. (Nieva, 2004)

2.3. MARCO CONCEPTUAL

Para la realización de la presente investigación ha sido necesario establecer la terminología genérica de turismo que a continuación se detalla.

- **Atractivo Turístico:** Son los recursos turísticos aprovechados en la actualidad, capaces de satisfacer las necesidades del visitante. Cuenta con facilidades y servicios que permitirán su comercialización mediante uno o varios productos. (De Amat & De Amat, 2003)
- **Monumento Histórico:** Es aquella construcción, que perteneciendo a una época del pasado, adquiere valor histórico y posee calidad artística o constituye un aporte importante a la ciencia o tecnología, por expresar el testimonio de una civilización determinada y ser expresión de una etapa significativa de la evolución de nuestra historia o de un acontecimiento histórico. (Boullón, 2006)
- **Refugios de Vida Silvestre:** Son áreas que requieren la intervención activa con fines de manejo, para garantizar el mantenimiento de los hábitats, así como para satisfacer las necesidades particulares de determinadas especies, como sitios de reproducción y otros sitios críticos para recuperar o mantener las poblaciones de tales especies. Se permiten el uso público, la intervención y el manejo del hábitat para garantizar el mantenimiento de sus características, favorecer el incremento de la población o satisfacer las necesidades de determinadas especies. Está autorizada la caza de especies sólo en el caso de regulación de la población, de acuerdo a los objetivos del área y bajo estricta reglamentación y expresa autorización. (De Amat & De Amat, 2003)

Se excluyen los usos y el aprovechamiento comercial de recursos naturales que puedan provocar alteraciones significativas del hábitat y el incumplimiento de sus objetivos. Las actividades de uso de los recursos naturales no renovables sólo podrán ser permitidas si se cumplen estrictamente las exigencias establecidas para tal efecto. (Boullón, 2006)

- **Reservas Comunales:** Son áreas destinadas a la conservación de la flora y fauna silvestre, en beneficio de las poblaciones locales y comunidades campesinas o

nativas. Pueden ser establecidas sobre suelos de capacidad de uso mayor agrícola, pecuario, forestal o de protección y sobre humedales. Su gestión es conducida directamente por los beneficiarios de acuerdo a sus formas organizativas, en un proceso a largo plazo, en el cual éstos consolidan sus conocimientos asociados a la conservación y al uso sostenible de recursos, ejerciendo sus derechos y obligaciones con el Estado, para la administración del Patrimonio de la Nación. (Acerenza, 1998)

Los recursos ubicados en las Reservas Comunes son preferentemente utilizados por las poblaciones rurales vecinas que han realizado un uso tradicional comprobado de los mismos, ya sea con fines culturales o de subsistencia. El uso y comercialización de los recursos se hará según planes de manejo, aprobados y supervisados por el INRENA y conducidos por los mismos beneficiarios. (Cárdenas, 1991)

- **Reservas Nacionales:** Son áreas destinadas a la conservación de la diversidad biológica y la utilización sostenible de los recursos de flora y fauna silvestre, acuática o terrestre. En ellas se permite el aprovechamiento comercial de los recursos naturales bajo planes de manejo, aprobados, supervisados y controlados por la Autoridad Nacional competente. La planificación del uso se realiza con amplia participación y consulta de las poblaciones aledañas o residentes en la Reserva Nacional. El aprovechamiento puede ser realizado por dichas poblaciones en forma prioritaria. (Acerenza, 1998)

Aquellas actividades agrícolas y pecuarias en las áreas aptas en ejercicio, al momento de la declaración del área como reserva, pueden continuar pero asegurando el cumplimiento de los objetivos de la misma. Dentro de las Zonas de Uso Especial, las poblaciones locales pueden solicitar autorización para conducir actividades agrícolas o pecuarias, de carácter integral, en tierras con dicha aptitud. Se prohíben las actividades de aprovechamiento forestal con fines madereros de carácter comercial, con excepción de las provenientes del manejo agroforestal, incluyendo el manejo y plantaciones de enriquecimiento de bosques secundarios, en las Zonas de Uso Especial. (De Amat & De Amat, 2003)

- **Reservas Paisajísticas:** Son áreas donde se protegen ambientes cuya integridad geográfica muestra una armoniosa relación entre el hombre y la naturaleza, albergando importantes valores naturales, estéticos y culturales. Se permiten los usos científicos y turísticos. Las modificaciones a las actividades y prácticas tradicionales, así como al uso de los recursos naturales no renovables, requieren autorización específica del INRENA y monitoreo cuidadoso. (De Amat & De Amat, 2003)

Se permite la caza deportiva de aquellas especies permitidas por la legislación de la materia y de acuerdo a las evaluaciones realizadas por el INRENA o por quien éste encargue. Sólo es posible realizar esta actividad cuando se ha establecido la zonificación correspondiente. (Cárdenas, 1991)

- **Santuarios Históricos:** Son áreas que protegen con carácter de intangible espacios que contienen valores naturales relevantes y constituyen el entorno natural de ámbitos con especial significación nacional, por contener muestras del patrimonio monumental y arqueológico o porque en ellos se desarrollaron hechos sobresalientes de la historia nacional. No se encuentra permitido en éstos el asentamiento de nuevos grupos humanos y el aprovechamiento de los recursos naturales. Se permiten las actividades científicas y turísticas, estrictamente reguladas, acordes con los objetivos del área. (Boullón, 2006)
- **Santuarios Nacionales:** Son áreas donde se protege con carácter intangible el hábitat de una especie o una comunidad de la flora y fauna silvestre, así como las formaciones naturales de interés científico y paisajístico, por su importancia nacional. No se encuentra permitido en éstos el asentamiento de nuevos grupos humanos y el aprovechamiento de los recursos naturales. Se permite el uso científico y turístico bajo condiciones debidamente reguladas. El uso público puede estar prohibido con base a la fragilidad del área, salvo para el caso de las investigaciones debidamente autorizadas. (De Amat & De Amat, 2003)
- **Parques Nacionales:** Son áreas que constituyen muestras representativas de la diversidad natural del país y de sus grandes unidades ecológicas. En ellos se protegen con carácter intangible la integridad ecológica de uno o más ecosistemas,

las asociaciones de la flora y fauna silvestre y los procesos sucesionales y evolutivos, así como otras características estéticas, paisajísticas y culturales que resulten asociadas. En estas áreas está prohibido el asentamiento de nuevos grupos humanos y el aprovechamiento de los recursos naturales. Se permite el ingreso de visitantes que van a realizar actividades con fines científicos, educativos, turísticos y culturales, bajo condiciones debidamente reguladas, en cada caso por el INRENA. (Acerenza, 1998)

- **Potencial Turístico:** El potencial turístico es la aptitud para el desarrollo turístico de un lugar donde existen atractivos turísticos disponibles en cantidad y calidad explotables, así como infraestructura y servicios que respalden el desarrollo óptimo de la actividad misma. Este se debe evaluar en forma integral, considerando factores determinantes tanto de la oferta, demanda, como de la competencia. Varios investigadores han propuesto metodologías integrales para determinar el potencial turístico de un territorio. Se pueden considerar metodologías integrales, aquellas que dentro del proceso de evaluación abordan el mayor número de elementos del mismo. (De Amat & De Amat, 2003)
- **Recurso Turístico:** Recurso turístico (monumento, paisaje, gastronomía, actividad cultural, deportiva, recreativa, etc.) que constituye la motivación básica desencadenante del movimiento o demanda turística hacia un lugar. Los atractivos turísticos pueden ser propios del lugar u originarios a raíz de algún acontecimiento específico y singular. Entre los primeros destacan los parques nacionales, las fiestas tradicionales o los festivales de música, así como los atractivos urbanísticos y arquitectónicos. Los segundos se refiere a eventos que no puedan repetirse, sino que no presentan regularmente, lo que no significa que no puedan repetirse, son que responden a un hecho concreto. (Cárdenas, 1991)
- **Turismo:** Es el complejo de actividades originadas por el desplazamiento temporal y voluntario de personas fuera de su lugar de residencia habitual (invirtiendo) en sus gastos, recursos que no provienen del lugar visitado. (De Amat & De Amat, 2003)

- **Turista:** Toda persona que se desplaza a un lugar distinto al de su entorno habitual, que permanece una noche por lo menos y no más de un año, en un medio de alojamiento colectivo o privado en el lugar visitado, y cuya finalidad principal del viaje no es la de ejercer una actividad que se remunere en dicho lugar. (De Amat & De Amat, 2003)

- **Turismo Rural:** La OMT define como “el conjunto de actividades que se desarrollan en un entorno rural, excediendo el mero alojamiento y que pueden constituirse, para los habitantes del medio, en un fuente de ingresos complementarios a los tradicionalmente dependientes del sector primario, convirtiéndose en un rubro productivo más de la empresa agropecuaria. (Boullón, 2006)

- El Turismo Rural Comunitario en el Perú comprende toda actividad turística, recreativa y complementaria, que se desarrolla en el medio rural de manera sostenible con la participación de las comunidades campesinas y/o nativas (Pueblos Afro peruanos y pueblos indígenas u originarios. (Cárdenas, 1991)

- **Patrimonio:** De manera general se entiende el patrimonio como el conjunto de bienes que dan la identidad a una comunidad producto de su historia y en los que ésta se reconoce. A través de manifestaciones de la naturaleza, cultura, arquitectura, urbanismo, gastronomía, costumbres, bailes populares, etc., el patrimonio se constituye en un factor que puede potenciar el desarrollo económico y social de un territorio. (De Amat & De Amat, 2003)

- **Agro ecoturismo:** Es un tipo de turismo rural que se caracteriza por la visita emprendimientos rurales para conocer las actividades agropecuarias, involucrándose en las mismas, lo que puede dar origen a actividades asociadas como: hacienda-hotel, posada, restaurante típico, ventas directas del productor, artesanías y otras actividades de recreación ligadas a la vida cotidiana de los pobladores del campo. (Acerenza, 1998)

- **Turismo de Aventura:** Corresponde a actividades turísticas que introducen un elemento de dificultad física y, en ocasiones, entrañan verdadero riesgo. Entre las

actividades aludidas se encuentran, por ejemplo: descenso de cursos de agua en balsas, montañismo, pesca deportiva, caminatas en recorridos naturales, etc. (Nieva, 2004)

- **Ecoturismo:** Es aquella modalidad turística ambientalmente responsable consistente en viajar o visitar áreas naturales relativamente sin disturbar, con el fin de disfrutar, apreciar y estudiar los atractivos naturales (paisaje, flora y fauna silvestres) de dichas áreas, así como cualquier manifestación cultural (del presente y del pasado) que puedan encontrarse ahí, tiene bajo impacto ambiental y cultural y propicia un involucramiento activo y socioeconómico benéfico de las poblaciones locales. (Nieva, 2004)
- **Turismo de Salud:** Una actividad que aprovecha las diferentes fuentes termominero-medicinales y sus derivados (aguas, peloides y algas), diversas técnicas de aplicación al ritmo, intensidad, duración y frecuencias establecidas por un médico; con fines curativos, preventivos y mejorar la calidad de vida del turista. (Cárdenas, 1991)
- **Agroturismo:** Turismo que se realiza en explotaciones agrarias (granjas o plantaciones), y que complementa los ingresos de los pequeños agricultores a través de algunos servicios, por lo general alojamiento, comida y oportunidades de familiarización con los trabajos agropecuarios que allí se desarrollan. (Boullón, 2006)
- **Turismo Deportivo:** El concepto de turismo deportivo ha cambiado a lo largo de los años y muchos autores lo definen de una forma distinta. El turismo deportivo es definido como “todas las formas activas o pasivas de la actividad deportiva, participando casualmente o de forma organizada, sea por razones comerciales o de negocios o no, pero que necesariamente implique un viaje fuera del lugar habitual de residencia o trabajo”. (Acerenza, 1998)
- **Turismo Cultural:** Conjunto de ideas, técnicas y costumbres y prácticas artísticas que configuran el estado de desarrollo material y social de un pueblo, de un grupo étnico o del conjunto de la humanidad. (Cárdenas, 1991)

Una serie de disciplinas y de aspectos relacionados con el acontecer histórico del hombre, que se manifiesta a través de su exclusiva identidad, forma de ser, de vivir y de expresión de un pueblo en un espacio geográfico. (Boullón, 2006)

- **Turismo Ecológico:** El ecoturismo es aquel " turismo que consiste en realizar viajes a áreas naturales sin disturbar o sin contaminar, con el objetivo específico de estudiar, admirar y gozar el panorama, junto con sus plantas y animales silvestres, manifestación cultural (pasado y presente) que se encuentre en estas áreas. (Cárdenas, 1991)
- **Turismo Gastronómico:** Es aquel que se puede dividir como las visitas a productores primarios y secundarios, de alimentos, festivales gastronómicos, restaurantes y lugares específicos donde la degustación de platos y/o la experimentación de los atributos de una región determinada en la producción de alimentos es la razón principal para la realización del viaje. (Boullón, 2006)
- **Visitantes:** Toda persona que viaja por un periodo no superior a doce meses a un lugar distinto a aquel en el que tiene su residencia, pero fuera de su entorno habitual, y cuyo motivo de la visita no es el de ejercer una actividad que se remunere en el país visitado. (Cárdenas, 1991)
- **Zona Arqueológica:** Es el sitio donde existen vestigios prehispánicos. En la mayoría de los casos son conjuntos arquitectónicos que se encuentran aislados. Ellos pueden encontrarse ubicados en la zona monumental, en áreas urbanas o rurales. Por ello, la zona monumental, es una zona arqueológica; sin embargo debido a la singularidad que le confiere la superposición de construcciones de diversas épocas, ha sido considerada como una zona independiente. (De Amat & De Amat, 2003)
- **Zonas Reservadas:** El Ministerio de Agricultura podrá establecer de forma transitoria, Zonas Reservadas, en aquellas áreas que reuniendo las condiciones para ser consideradas como Áreas Naturales Protegidas, requieren de la realización de estudios complementarios para determinar. (Cárdenas, 1991)

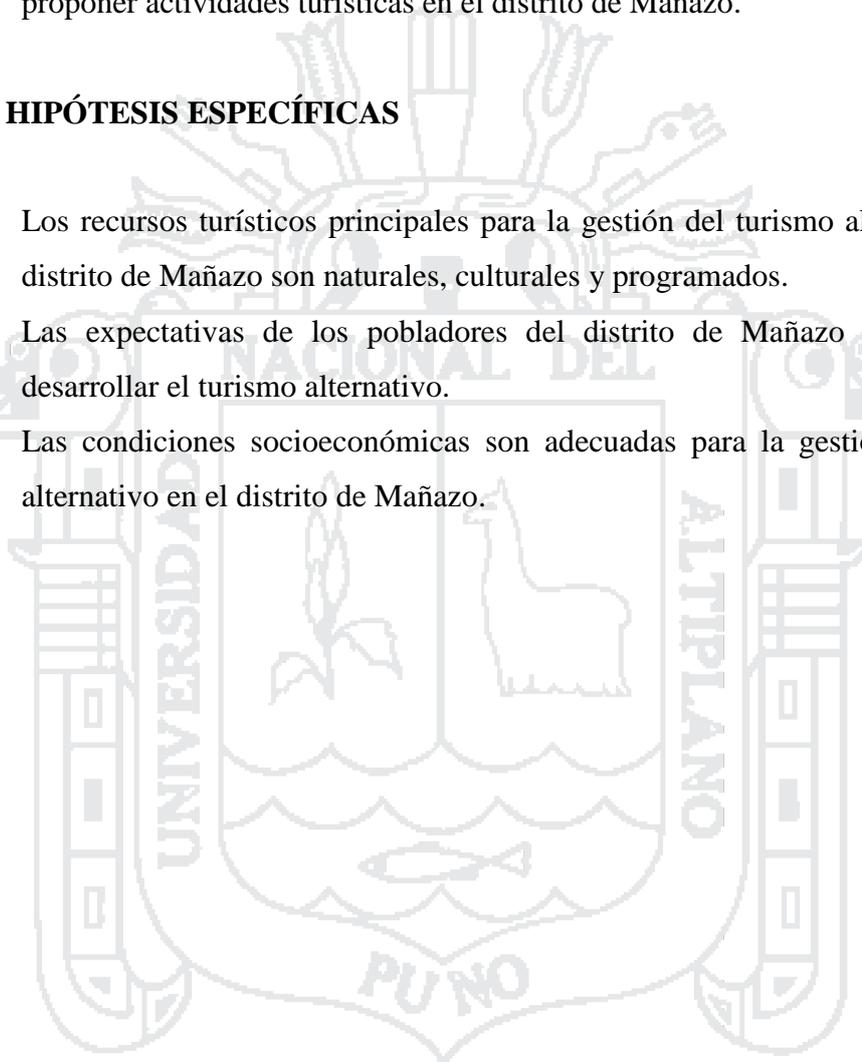
2.4. HIPÓTESIS DE LA INVESTIGACIÓN

2.4.1. HIPÓTESIS GENERAL

- ✓ Los recursos turísticos son adecuados para la gestión del turismo alternativo y proponer actividades turísticas en el distrito de Mañazo.

2.4.2. HIPÓTESIS ESPECÍFICAS

- ✓ Los recursos turísticos principales para la gestión del turismo alternativo en el distrito de Mañazo son naturales, culturales y programados.
- ✓ Las expectativas de los pobladores del distrito de Mañazo son altas para desarrollar el turismo alternativo.
- ✓ Las condiciones socioeconómicas son adecuadas para la gestión del turismo alternativo en el distrito de Mañazo.



2.5. OPERACIONALIZACIÓN DE VARIABLES

2.5.1. VARIABLES INDEPENDIENTES

Recursos turísticos principales del distrito de Mañazo.

2.5.2. VARIABLES DEPENDIENTES

Gestión del turismo alternativo en el distrito de Mañazo.

VARIABLES	INDICADORES	TECNICAS	INSTRUMENTOS
<p>Variable Independiente</p> <p>Recursos turísticos principales del distrito de Mañazo.</p>	<p>Recursos naturales</p> <ul style="list-style-type: none"> - Situación geográfica. - Flora. - Fauna. - Cerros. - Lagos. - Bosques. 	<p>Revisión bibliográfica.</p> <p>Método de observación.</p> <p>Expectativas para el desarrollo del turismo alternativo (autoridades y comuneros).</p>	<p>Fichas bibliográficas y resumen.</p> <p>Ficha de recolección de datos.</p> <p>Formato de cuestionario.</p>
<p>Variables Dependientes</p> <p>Gestión del turismo alternativo en el distrito de Mañazo.</p>	<p>Recursos culturales</p> <ul style="list-style-type: none"> - Restos arqueológicos. - Andenes. - Caminos pintorescos. - Manifestaciones folclóricas. - Creencias, ritos, costumbres, cosmovisión andina. - Gastronomía y artesanía. 	<p>Grado de aceptación del distrito de Mañazo.</p> <p>Elaboración del circuito turístico.</p>	<p>Cámara fotográfica, filmadora y grabadora.</p> <p>Manual de inventario (MINCETUR).</p> <p>GPS y brújula.</p> <p>Ficha técnica.</p>

CAPÍTULO III

DISEÑO METODOLÓGICO DE INVESTIGACIÓN

3.1. METODOLOGÍA

3.1.1. MÉTODOS GENERALES DE LA INVESTIGACIÓN:

Para elaborar este trabajo de investigación, fue necesario el manejo de métodos, esto nos permitió llegar a los resultados, y demostrar la hipótesis para cumplir con los objetivos trazados, los métodos son: método descriptivo, analítico y el método estadístico.

3.1.2. TÉCNICAS DE INVESTIGACIÓN

Las técnicas que han sido utilizados fueron, específicas y concretas para ejecución de esta investigación, se hizo el trabajo con los diversos indicadores de las cuales tenemos:

- **Técnica documental o bibliográfica:** Nos facilitó revisar la documentación teórica sobre el tema, porque han sido necesarios para la ejecución de esta tesis.
- **Técnica de la encuesta:** A través de esta técnica, obtuvimos resultados favorables por parte de los pobladores, sobre el tema de investigación.

3.1.3. TIPO DE INVESTIGACION

El tipo de estudio es descriptivo y analítico, que nos permitió aproximarnos al problema y como estos fenómenos se presentaron, tanto en sus componentes y características más resaltantes para contrastar la hipótesis con la realidad.

3.1.4. UNIDADES DE ANÁLISIS

En este trabajo; el ámbito de estudio fue toda la jurisdicción del Distrito de Mañazo y sus Centros Poblados y Comunidades donde se encuentra los recursos turísticos.

- Población, Muestra

Se consideró en la presente investigación determinando por la población de acuerdo al censo (INEI 2007) del Distrito de Mañazo, representada por 5 557 habitantes aproximadamente. Para la presente investigación esto fue la unidad de análisis o población.

- Universo o población

Constituido por 5 557 habitantes de acuerdo al censo del 2007 y que viven en el ámbito del actual distrito de Mañazo que a la vez está dividida en 02 centros poblados, Charamaya, Caricari y 14 comunidades los cuales son:, Coaviri, Añazani, Huilamocco, Andamarca, Chaupi ayllu, Copani del rosario, Laripata, Tolapalca, Quemilluni, san juan de quearaya, canllacollo, putuscoma, ccahualla y humapalla.

- Muestra

La fórmula que se utilizó para determinar la muestra de la investigación fue:

a) La población finita

Siendo la población finita, la muestra se obtiene con la aplicación de la siguiente fórmula:

DONDE:
$$n = \frac{z^2 N p q}{[e^2(N-1)+z^2p q]}$$

- ❖ n = Tamaño de muestra
- ❖ z = Nivel de confianza 1,96 (Según tabla de distribución normal)
- ❖ p = Probabilidad a favor (éxito) 0,5
- ❖ q = Probabilidad en contra (no éxito) 0,5
- ❖ e = Error de estimación 0,05
- ❖ N = Universo o población 5 557

$$n = \frac{(1.96)^2 (5 557) (0.5) (0.5)}{(0.05)^2(5 557-1) + (1.96)^2 (0.5) (0.5)}$$

$$\frac{(3,8416)(5 557) (0.25)}{(0.0025)(5 556) + (0.9604)}$$

$$\frac{5336,9428}{14,8504}$$

$$n = 157,365646$$

Al reemplazar los datos según la fórmula empleada, de acuerdo a la población total del distrito de Mañazo representada por 5 557 habitantes, la muestra dio un resultado total de 157 pobladores encuestados.

b) Ámbito de Estudio:

El estudio de la presente investigación se realizó en el distrito de Mañazo, situada en el Nor-oeste de la ciudad de Puno donde se identificó a los atractivos turísticos luego considerados dentro del circuito turístico propuesto, de acuerdo a la distancia y tiempo para llegar al atractivo.

La población del distrito nos facilitó la información de los lugares turísticos, el desarrollo de este trabajo se realizó durante seis meses estudio a la zona, con apoyos de la población en el acompañamiento a nuestro equipo de investigación, en la orientación de los lugares que pueden aportar a la actividad turística en la zona.

Figura N° 6 Ámbito de estudio del distrito de Mañazo



Fuente: Elaboración propia del investigador.

CAPÍTULO IV

CARACTERIZACIÓN DEL ÁREA DE INVESTIGACIÓN

4.1. MARCO GEOGRÁFICO Y ASPECTOS GENERALES DEL DISTRITO DE MAÑAZO

4.1.1. MEDIO GEOGRÁFICO DE MAÑAZO

Ubicación Geográfica:

Se encuentra situado al Nor-Oeste de la provincia y departamento de Puno, geográficamente se ubica entre las coordenadas; latitud sur $15^{\circ}48'04.22''$ y longitud Oeste $70^{\circ}20'36.61''$ a 44 km de la ciudad de Puno, 30 minutos de viajes desde Puno en combi. (Hernández, 2013)

Altitud:

Ubicado en el altiplano peruano a una altura de 3 950 metros sobre el nivel del mar, clasificándose en la región suni, según las regiones naturales del Perú. En esta zona el índice de pluviosidad es muy alto, las temperaturas son más rigurosas, con grandes oscilaciones térmicas entre el día y la noche. Javier Pulgar Vidal. (Hernández, 2013)

Ubicación Política:

Límites:

El distrito tiene los siguientes límites:

- **Norte.-** Mañazo limita por el Norte con el distrito de Cabanillas de la Provincia de San Román;
- **Noreste.-** al Noreste con el distrito de Cabana, provincia de San Román.
- **Este.-** al Este con el distrito de Vilque de la provincia de Puno.

- **Sur.**- al Sur con el distrito de san Antonio de Esquilachi de la provincia de Puno; y finalmente por el Oeste limita con el distrito de Ichuña del Departamento de Moquegua. (Hernández, 2013)

Figura N° 7 Área Superficial



Fuente: Tito Hernández Terrones, 2013.

El Distrito de Mañazo, tiene una superficie territorial de 410.67Km² que representa el 17.35 por ciento del territorio provincial de Puno, se caracteriza por encontrarse en la zona alto andina, la morfología de la extensión territorial está conformado de las pampas, llanuras, quebradas de roca fija y suelta; a lo largo del tramo el suelo está representado de pendientes, la zona de caracteriza por las extensiones de pastizales, por ejm, el ichu, pastos naturales y otros, que son condiciones aceptables para la producción pecuaria, de donde se obtiene, fibra de alpaca y llama, carne de camélido, vacuno y ovino. (Hernández, 2013)

Centros poblados:

- Charamaya
- Caricari

Comunidades:

- Conaviri
- Añazani
- Huilamocco
- Andamarca
- Chaupiayllu
- Copani Del Rosario
- Laripata
- Tolapalca
- Quemilluni
- San Juan De Quearaya
- Canllacollo
- Putuscuma
- Ccahualla
- Humapalla

Barrios:

La zona urbana de Mañazo tiene los siguientes barrios: barrio central (barrio principal), san isidro, santa rosa, Alfonso Ugarte, barrio vista alegre, alto alianza y santa barbar. (Hernández, 2013)

Clima:

Por su localización geográfica, por su altitud, el clima del distrito de Mañazo se caracteriza por tener un clima frío y seco, con temperaturas promedio de 2° a 16° C, en épocas de invierno (meses de Junio y Julio) la temperatura durante la noche desciende hasta -10°C y al medio día asciende hasta los 20°C; y en épocas de lluvias, las fuertes precipitaciones pluviales, son en los meses de diciembre, enero, febrero y marzo, pudiendo ser esto variable. (Hernández, 2013)

El clima es el factor determinante en la producción agropecuaria ya que las altas oscilaciones térmicas y la estacionalidad de las lluvias generan un alto riesgo productivo ocasionando importantes pérdidas de cultivos y ganado. (Hernández, 2013)

Extensión:

El Distrito de Mañazo, tiene una extensión territorial de 410.67Km² que representa el 17,35 por ciento del territorio provincial de Puno, se caracteriza por encontrarse en la zona alto andina, la morfología de la extensión territorial está conformado de las pampas, llanuras, quebradas de roca fija y suelta; a lo largo del tramo el suelo está representado de pendientes, la zona se caracteriza por las extensiones de pastizales, por ejemplo el ichu, pastos naturales y otros, que son condiciones aceptables para la producción pecuaria. (Hernández, 2013)

Temperatura:

La temperatura promedio mensual generado en la Estación Mañazo, varía entre 6.27°C (Julio) a 10.83°C (Noviembre), siendo el promedio mensual de 8.9°C, mientras que en la Estación Cabanillas la temperatura promedio mensual, fluctúa entre 7.99°C (Julio) a 11.14°C (Noviembre), el promedio es 9.80°C, la temperatura promedio mensual en la Estación Rincón de la Cruz oscila entre 6.01°C (Julio) a 10.31°C (Enero), el promedio es 8.68°C y la temperatura promedio mensual en la Estación Santa Lucia oscila entre 2.39°C (Julio) a 9.5°C (Diciembre y Enero), el promedio es de 6.6°C. (Hernández, 2013)

Humedad Relativa:

En estas estaciones también se aprecia mayor humedad relativa a las 7 horas y los valores más bajos a las 13 horas. En la estación Mañazo el promedio anual de la humedad relativa a las 7 horas es de 80.74% y a las 13 horas es de 58.95%. En la estación Cabañillas el promedio anual de la humedad relativa a las 7 horas es de 78.22% y a las 13 horas es de 58.32%. En la estación Rincón de la Cruz el promedio anual de la humedad relativa a las 7 horas es de 82.42% y a las 13 horas es de 63.55%. En la estación Santa Lucia el promedio anual de la humedad relativa a las 7 horas es de 86.58% y a las 13 horas es de 61.38%. (Hernández, 2013)

Precipitación:

La precipitación en la zona de la investigación se presenta con temporadas de lluvia eventualmente. La temporada de humedad está bien definida entre los meses de diciembre a marzo, siendo la temporada de estiaje entre los meses de junio a agosto. (Hernández, 2013)

Cuadro N° 2 Flora

Familia	Especie	Nombre Común
Iridaceae	Sisyrinchium brevipes	I“Auki auki,”
Poaceae	Festuca orthophylla	“Iro – ichu”
Cactaceae	Echinopsis	Maximiliana
Poaceae	Stipa ichu	“Ichu”
	Festuca orthophylla	“Iro – ichu”
Rosaceae	Tetraglochin alatum	“Espina de pescado”
Fabaceae	Lupinus ballianus	Nc
Cactaceae	Echinopsis maximiliana	“Cactus”
Asteraceae	Parastrephia lepidophylla	“Tola”

Fuente: Tito Hernández Terrones, 2013.

Cuadro N° 3 Fauna

Clase	Orden	Familia	Nombre científico	Nombre común
AVES	Columbiformes	Columbidae	Zenaida auriculata	“Cuculi”
	Passeriformes	Emberizidae	Phrygilus unicolor	“Frinjilo plumizo”
			Phrygilus punensis	“Frinjilo peruano”
			Zonotrichia capensis	“Gorrión de collar Rufo”
		Furnariidae	Asthenes sp.	“Canastero”
	Troglodytidae	Troglodytes aedon	“Cucarachero común”	
	Tinamiformes	Tinamidae	Nothoprocta ornata	“Perdiz”
	Piciformes	Picidae	Colaptes rupícola	“Carpintero andino”
Falconiformes	Falconidae	Falco sparverius	“Cernícalo americano”	
REPTIL	Squamata	Iguanidae	Liolaemus walkerii	“Lagartija de Walker”
MAMIFERO	Rodentia	Chinchillidae	Lagidium peruanum	"Vizcacha"

Fuente: Tito Hernández Terrones, 2013.

Relieve:

El relieve del suelo es accidentado y rocoso, con mayor proporción semiplano principalmente en las cercanías de la capital del distrito de Mañazo. Las zonas más altas se ubican por las progresivas 22+000 a 36+900 km, están ubicados los sectores Jalanta y Pokakasa de la Comunidad de Copani Rosario y Quemilluni, además hay presencia de extensas áreas de pastizales que permiten el desarrollo de la ganadería. (Hernández, 2013)

Geología Local:

Con el mapeo geológico al detalle se reconoció las siguientes unidades sedimentarias de edad Jurasico Superior-Cretáceo Inferior:

Figura N° 8 División Política



Fuente: Elaboración propia del investigador.

Población:

El distrito de Mañazo, de acuerdo al censo poblacional del 2007, cuenta con una población de 5 537 habitantes, que representa el 24.2% de la población provincial de los cuales el 48.00 por ciento está conformado de hombres y 52.00 de mujeres; los habitantes en el sector urbano son un promedio de 23.50 por ciento, mientras que el 76.50 por ciento de la población se ubica en el sector rural. (Hernández, 2013)

La población directamente afectada en las temporadas de lluvia y helada, es aquella que está conformado por todas las personas (adultos, jóvenes, mujeres, estudiantes, niños y ancianos), de la comunidades de Conabiri, Copani, Charamaya, Tolapalca y la capital del distrito de Mañazo, suman un total de 2 301 personas, donde los hombres representan 49.90 por ciento y el resto son mujeres; asimismo la cantidad de estas personas como beneficiarios directos, representan el 42.25 por ciento de la población del distrito de Mañazo; los pobladores de los mencionados comunidades aledañas al trayecto de la vía; es decir la localidad de Mañazo y el resto de las comunidades esta actualizado al año 2010 (actas de padrón), con tasa de crecimiento promedio anual es de 1.10 por ciento. INEI-Censo Nacional (2007). (Hernández, 2013)

Cuadro N° 4 Población del distrito de Mañazo y comunidades de la zona de estudio

POBLACION	POBLACION SEGÚN SEXO		
	HOMBRE	MUJER	TOTAL
Provincia de puno	113121	116115	229236
Distrito de Mañazo	2618	2833	5451
Localidad de la capital del distrito de Mañazo	513	508	1019
C.C.Copani Rosario & Conabiri	234	231	465
C.C.Cquemilluni & Charamaya	215	221	436
C.C.Tolapalca	188	193	381

Fuente: INEI-Censo Nacional 2007

Actualizado al 2010 con T/C promedio = 1. 10%. Comparado con el año 2009-padrón comunal.

Idiomas:

La mayoría de la población distrital aprendió hablar desde su niñez el idioma quechua como lengua materna, en la actualidad solo la zona rural mantiene el idioma quechua, por consiguiente la zona urbana practica el castellano como su segunda lengua. A pesar de que muchos pobladores son bilingües expresan la expresión de vida por el idioma quechua, por puesto que es la lengua materna que determina su realidad por tanto los verdaderos problemas de familia y de la comunicación se lleva en la terminología, pautas y pensamientos tradicionales. (Hernández, 2013)

Religión:

La iglesia católica apostólica y romana es preferida por la población distrital 93.72% razón por la cual el catolicismo del pueblo se muestra en las celebraciones religiosas como en las fiestas patronales con gran fervor tan solo 4.04% manifiestan seguir la doctrina evangélica finalmente el 1.44% profesan otra religión. (Hernández, 2013)

Accesos vía terrestre:

- **Tramo a:** Para llegar al distrito de Mañazo se puede tomar la carretera; que sale desde alto puno hacia el norte, pasando por los distritos de Tiquillaca y Distrito Vilque luego a Mañazo, la ruta es viceversa.
- **Tramo b:** Desde la ciudad calcetera Juliaca, carretera interoceánica salida a la ciudad blanca de Arequipa pasando por Cabanillas e ingresar por el desvío Huataquita la carretera es asfaltada y finalmente a Mañazo, la ruta es viceversa estos accesos son más utilizados por la población por el mismo del comercio. (Hernández, 2013)

Etimología del Nombre de Mañazo:

El nombre de Mañazo se define como un término quechua, que significa:

- MAÑA: Habilidad, destreza o disposición para hacer algo.
- AZO: Terminación de aumentativos y de sustantivos. Entonces Mañazo significa: “habilidad o destreza suficiente para hacer algo”. (Paxi, 2008)

Breve Reseña Histórica de Mañazo:

El distrito de Mañazo, en la época preincaica hace referencia de restos arqueológicos que existen. En este lugar se han detectado puntas de flechas de obsidiana y de piedras, de 2 a 4 centímetros de longitud así como instrumentos de piedras burdas y semi talladas, usados posiblemente para la caza y la agricultura respectivamente, se citan lugares donde se han encontrado restos, como Ccochiraya, Estacachi y el mismo pueblo. (Paxi, 2008)

En la época del incanato Mañazo era de gran importancia política, económica y social. Ya que al parecer su nombre surge en esta época, especialmente por ser zona productora de carne. Todo esto nos demuestra los restos arqueológicos que se hallaban

en el lugar donde se encuentra actualmente la capital; notándose algunas cimentaciones, así como piedras pulimentadas en la construcción} del templo del distrito, así como sueltas en diferentes lugares. En la parte este del pueblo se aprecian restos de cerámica fragmentada burda, de tipo Tiahuanaco y con predominancia de los tipos inca. Estos restos nos muestran la gran influencia inca, el intercambio cultural y económico que se ha suscitado en el lugar donde se halla la capital y por ende en toda la zona. (Paxi, 2008)

En la época de la conquista, Mañazo es considerado como uno de los lugares de importancia de la zona del altiplano; este hecho es demostrado por que en el año 1593 se menciona como un caserío de 764 indios tributarios, perteneciendo eclesiásticamente a Cusco. (Paxi, 2008)

En el coloniaje Mañazo, cobra mayor auge, ya que su situación geográfica acondicionaba para que la agricultura y la ganadería fueran florecientes; causas por las que los españoles codiciaron tierras, llegándose a dárseles encomiendas y posteriormente adjudicarles la venta a personas civiles y a órdenes religiosas; como se puede apreciar en algunos escritos que datan de los años 1643 y 1653; en las que aparecen que se adjudica Qhere a don Diego Álvarez, hecho que los caciques de Mañazo y CCaricari piden la restitución de sus propiedades. Durante estos años se menciona al distrito como pueblo Santiago de Mañazo, habiéndosele bautizado con tal nombre seguramente en los primeros años de la denominación española, al realizar la fundación como era de costumbre; datos que no se han podido encontrar, pero es de suponer que al anteponer el nombre del santo patrón del pueblo que se venera hasta la actualidad, han tenido que realizar la fundación y la adjudicación de su santo patrón. (Paxi, 2008)

El pueblo de Mañazo en sus inicios constituía un paraje de viajeros y comerciantes por el paso del ferrocarril de la ciudad de Arequipa hacia Juliaca en el año de 1908 fue anexada al distrito de Cabana, cada 17 de mayo se celebra Aniversario de creación política del distrito de Mañazo ubicado en la provincia, departamento y región de Puno. Y uno de los 15 distrito de la provincia, que a lo largo de su historia ha contribuido de sobremanera con el desarrollo económico, social, cultural de la región, constituyéndose en un distrito pujante y en vías de desarrollo a favor de sus comunidades campesinas y centros poblados. Desde el punto de vista jerárquico de la iglesia católica forma parte de la diócesis de Puno en la arquidiócesis de Arequipa. (Paxi, 2008)

Fundación:

El distrito fue creado el 30 de enero de 1953. Es un distrito joven denominado la futura cuenca lechera del departamento de Puno, que actualmente tiene 63 años de creación política. (Paxi, 2008)

Actividades Económicas:

La economía se sustenta en la actividad pecuaria y seguido en menor proporción por la actividad agricultura; donde el clima es el factor determinante en la producción pecuaria y agricultura, ya que las altas oscilaciones de temperatura muy fría y la muy poca estacionalidad de las lluvias generan un alto riesgo productivo ocasionando importantes pérdidas de ganado y cultivos de la zona. (Paxi, 2008)

Ganadería

El distrito de Mañazo denominado la futura cuenca lechera del departamento de Puno. La ganadería es considerada como eje del desarrollo económico del distrito y por su ubicación geográfica se divide en dos zonas: zona alta y zona baja. La ganadería en la zona baja, especialmente se dedican a la crianza de vacunos, del cual se produce leche y carne; ovinos, produciendo carne y lana. La zona alta, considerados como población afectada está conformado de las comunidades de Conaviri, Charamaya, Copani Rosario, Quemilluni y Tolapalca. (Paxi, 2008)

Actualmente se ejecutan obras como: canales de riego, cobertizos (vacuno y alpacas), riego por aspersión, inseminación artificial y transferencia de embriones (vacunos), adquisición de ejemplares (alpacas), adquisición de tractores agrícolas mediante gestión. Todas las obras mencionadas son ejecutadas a través de la municipalidad distrital, PELT (proyecto especial lago Titicaca), municipalidad provincial, gobierno regional y gobierno central. (Paxi, 2008)

Falta, tecnificar más la crianza de vacunos, construcción de establos y cobertizos, pastos cultivados, riego por gravedad y aspersión, postas veterinarias y la adquisición de ejemplares machos para empadre en zona alta para evitar la consanguinidad genética. (Paxi, 2008)

Agricultura:

La agricultura era anteriormente la actividad más importante del distrito, pero con el transcurso de los años esta actividad va siendo amenazada por la falta de lluvias debido al calentamiento global que sufre nuestra planeta, son razones por el cual la agricultura ya no era rentable económicamente y que poco a poco se fueron reduciendo las zonas agrícolas. En consecuencia los agricultores van cambiando de actividad y actualmente producen pero en menor cantidad productos como: papa, quinua, habas, avena, cebada, oca, olluco entre otros. (Paxi, 2008)

Falta fomentar con capacitaciones para que tengan conocimiento sobre: fechas de sembrío, conocer el terreno, producir productos ecológicos, exportación y utilizar en cantidades mínimas los productos que dañan los terrenos de cultivo. (Paxi, 2008)

Minería:

En cuanto a la minería se conoce que los metales existieron desde tiempos pre - incas, ya que se habla de muchos entierros con encantos, donde se puede encontrar oro y plata así como en las necrópolis funerarias existen prendas de cobre llamadas topos. (Paxi, 2008)

Se conoce también que en tiempos de incanato, los incas eran expertos en el manejo de los metales como el oro y la plata, con los que decoraban sus templos y hacían sus alhajas, como es sabido mitológicamente los incas tenían la virtud de ordenas a las piedras y a los metales, entonces tenían oro en abundancia; pero la codicia de los españoles hizo que esto desapareciera ya que el inca ordeno que el oro existente en la superficie de la tierra se hundiera a la misma, cuya frase fue “tekseq tekseman” que significo que el oro y la plata se hundieran adentro muy adentro de la tierra y para encontrar dichos metales se ha iniciado con el trabajo delas minas. En el distrito la minería se ha desarrollado en un mínimo porcentaje, con la llegada delos españoles se ha sometido a los indios a los más crueles abusos mediante el trabajo de la minería, la “MITA” que era una técnica de trabajo e el incanato, se ha convertido en una máquina de triturar indios. (Paxi, 2008)

Al igual que en Huancayo, Potosí- Bolivia, en San Antonio de Esquilache, la mita minera se ha convertido en una pesadilla para la clase indígena; bajos salarios, (cuatro pesos mensuales). “la mita minera fue el calvario y a la vez la tumba de la raza

indígena”. Realizando las investigaciones se ha encontrado cateos mineros en Coallaqui, huyllani, donde se pisaba oro en boliches “quimbaletes”, kello kello, los rosales, fundición en Tolapalca; pero los españoles no tuvieron mayor suerte para explotarlos; pero no se dejó esperar el descubrimiento de la mina de san Antonio de Esquilache en 1619, a donde iban a trabajar centenares de pobladores de toda esta Región que comprende Vilque, Mañazo, Tiquillaca; Cabana y Cabanillas, testigos de familiares manifiestan que de Mañazo se recolectaba gente para llevarlos a trabajar a dicha mina. Entonces esta mina gozo de gran fama en el coloniaje, hasta aproximadamente 1800. Posterior a ello se mejoró la situación de trabajo, siendo una de las minas que tenía los servicios completos, se menciona a Mauricio hoschild como uno de los que llevo a la mina a su máxima expresión, posteriormente quedo en manos de otros contratistas siendo en la actualidad un centro minero perdido y destruido en su totalidad. (Paxi, 2008)

Las fuentes orales también nos transmiten que en el coloniaje tuvo una gran potencialidad las minas de Chupica, de donde se extraía el metal de plata. Se dice que se trabajaba con torno para sacar el agua y el metal se sacaba en capachos de cuero. Se describe también a dicha mina como que en su puerta eran construido de piedra sillar parecido a la puerta del templo de Vilque, esta mina habría sido uno de las que tenía riqueza muy abundante, cuyos metales se habrían comercializado en la feria de vilque, la gente ganaba una onza de plata por día, así sucesivamente. (Paxi, 2008)

En el presente siglo se conoce la explotación de las minas San Simón y Huayraloma, explotado por la familia silva luego Faustino Condori quien puso el nombre de los rosales y la mina tutayani explotado por la familia Colque luego por Santiago Ortega, asimismo explotaciones pequeñas de lavaderos de oro en Huayllani, P’alta Pata, San Marcos, Laripata y otros, que son fuentes de ingreso económico del poblador de Mañazo. (Paxi, 2008)

Artesanías:

Esta actividad nace principalmente bajo la iniciativa de apoyos internacionales que prácticamente indujeron a las mujeres que viven dentro del área Urbano del Distrito, ver la artesanía como una alternativa económica y fuente de trabajo. Actualmente son una Institución: Exportadora, solida, competitiva y tienen autonomía propia en la toma de sus decisiones. (Paxi, 2008)

Educación:

Actualmente cuenta con 01 I.S.T.P.M, 03 Instituciones Educativas Secundarias, 10 Instituciones Educativas Primarias, 01 Institución Educativa Inicial y Programas Nacionales no Escolarizados (PRONOEI). La mayoría de los Centros Educativos tienen una infraestructura adecuada, pero falta en varias instituciones educativas. Falta crear academias pre universitarias que serían una alternativa importante para acceder a las Universidades Nacionales. El analfabetismo en las comunidades del distrito de Mañazo, es un problema social pendiente por resolver, en las comunidades, el acceso para los niños a la educación inicial, es relativamente menor, la Educación Primaria, de 10 niños, en promedio 04 niños no acceden al servicio de Educación Primaria gratuita, seguido por la Educación Secundaria, de 10 adolescentes, 03 no acceden al servicio educativo. (Paxi, 2008)

Cuadro N° 5 Población en el Perú, Puno y Mañazo

Características	Perú	Puno	Mañazo
Población total	26.152.285	1.245.508	5.537
% población en zonas urbanas	74.26	47.27	40.18
% población en zonas rurales	25.74	52.73	59.82
% población alfabeto	86.87	84.14	80.74
% población analfabeta	13.13	15.86	19.26
% Sin nivel	11.81	14.94	
% educación inicial	3.01	2.91	ND
% primaria incompleta	21.31	23.40	ND
% primaria completa	11.49	13.42	ND
% secundaria incompleta	15.26	16.47	ND
% secundaria completa	19.03	15.57	ND
% superior no universitaria incompleta	3.03	2.89	ND
% superior no universitaria completa	5.64	3.50	ND
Superior universitaria incompleta	3.39	3.11	ND
Superior universitaria completa	6.05	3.79	ND

Fuente: Datos del INEI, Perú. Censos Nacionales 2005: X de Población y V de Vivienda.

Salud:

El problema de salud pública está ligado con el problema del frío en épocas de otoño e invierno, el escaso abastecimiento del Agua en la zona urbana es la principal causa para la proliferación de diversas enfermedades epidémicas. Se cuenta con 02 Puestos de Salud y 01 Centro de Salud, los cuales pertenecen al Ministerio de Salud. Actualmente estos centros resultan insuficientes para un distrito, por el crecimiento demográfico de los habitantes, en casos de emergencia los médicos tienen que derivarlo hasta el hospital Mariano Núñez Butrón de Puno. (Paxi, 2008)

La localidad de la capital del distrito de Mañazo, si cuenta con posta médica, donde la atención es normal; sin embargo las comunidades alejadas, son los más vulnerables a las enfermedades gastrointestinales, diarreas, neumonías, quienes lo padecen son los niños y personas de tercera edad, tienen limitaciones debido a que no cuentan con vías de acceso adecuados. Por ejem. En la Comunidad de Charamaya, existe un puesto de salud, su infraestructura es de material rustico, techo de calamina, los profesionales médicos brindan los servicios solo 04 días a la semana, lo cual es insuficiente. Por todas estas razones, se puede analizar que el tener una vía de acceso adecuado, es mejorar y ayudar a las personas que viven alejados del Distrito. (Paxi, 2008)

Cuadro N° 6 Localización del proyecto: I y II tramo

Acceso a los servicios	Capital del distrito de Mañazo		Comunidad Campesina de Copani Rosario (Charamaya & Conabiri)		Comunidad Campesina de Tolapalca	
	SI (%)	NO (%)	SI (%)	NO (%)	SI (%)	NO (%)
EDUCACION						
Educación inicial	80	20	45	55	70	30
Educación primaria	90	10	85	15	95	5
Educación secundaria	70	30	60	40	65	35
AGUA POTABLE	80	20	5	95	10	90
DESAGUE O LETRINAS	20	80	0	0	0	0
POSTA DE SALUD	80	20	55	45	50	50

Fuente: Gobierno Regional de Puno, con información de los presidentes comunales del distrito de Mañazo, 2015.

Cuadro N° 7 Diez primeras causas de mortalidad infantil menor a 5 años por causa básica por distrito de ocurrencia Mañazo 2012

N°	COD	DESCRIPCION	TOTAL	%
1	J989	Trastorno respiratorio, no especificado.	1	33,3
2	P243	Aspiración neonatal de leche y alimento regurgitado.	1	33,3
3	Y19	Envenenamiento por, y exposición a otros productos químicos y sustancias nocivas, y los no especificados, de intención no determinada.	1	33,3
4				0,0
5				0,0
6				0,0
7				0,0
8				0,0
9				0,0
10				0,0
		TODAS LAS DEMAS	0	0,0
		TOTAL	3	100,0

Fuente: Red de Salud Puno - Sistema Hechos Vitales/CQC – 2012

Cuadro N° 8 Diez primeras causas de mortalidad adulto mayor a 60 años por causa básica por distrito de ocurrencia Mañazo 2012

N°	COD	DESCRIPCION	TOTAL	%
1	E43	Desnutrición proteico calórica severa, no especificada	3	13,6
2	A09	Diarrea y gastroenteritis de presunto origen infeccioso	2	9,1
3	N19	Insuficiencia renal no especificada	2	9,1
4	A049	Infección intestinal bacteriana, no especificada	1	4,5
5	C23	Tumor maligno de la vesícula biliar	1	4,5
6	I500	Insuficiencia cardiaca congestiva	1	4,5
7	J180	Bronconeumonía, no especificada	1	4,5
8	J189	Neumonía, no especificada	1	4,5
9	J40	Bronquitis, no especificada como aguda o crónica	1	4,5
10	J81	Edema pulmonar	1	4,5
		TODAS LAS DEMAS	8	36,4
		TOTAL	22	100,0

Fuente: Red de Salud Puno – Sistema Hechos Vitales/CQC – 2012

Agua Potable:

Con respecto a los servicios de agua potable, la localidad de la capital de Mañazo, 80.00 de la población tienen agua potable apto para el consumo; y las comunidades de Copani Rosario, Conabiri, Charamaya y Tolapalca, no cuentan con los servicios de agua potable, el 95.0 % de estos hogares no tienen agua dentro de la vivienda; consumiendo agua de los pozos y ríos que tienen en la zona. (Hernández, 2013)

Servicio de Electricidad:

En las Comunidades solo el 10.00 % de los hogares tienen energía eléctrica, y 90.00 % de las viviendas no cuentan con energía eléctrica. Las comunidades de Copani rosario, Charamaya, Conabiri y tolapalca, no cuentan con servicios de energía eléctrica, pero tiene paneles solares. (Hernández, 2013)

Fechas festivas:

Enero: La corrida de los Reyes magos - Aporque de las sembríos
Febrero: Carnaval (uywa t'inkay, chakra t'inkay) - Elección de la reina del carnaval - Concurso de danzas carnavalescas
Marzo: Semana Santa (qura hampi pallay)
Abril: Inicio de la cosecha
Mayo: San Isidro Labrador - 16 Aniversario IEP. 70011 Mañazo - 17 Aniversario del distrito - Fiesta de las cruces: Canllacollo, Collini, Conaviri, Pucarilla, San Juan de Quearaya, Qheri, Moroquea,
Junio: Aniversario del CP. Charamaya (5 de junio) - La jura de la bandera - Aniversario del CP. Caricari (18 de junio) - Elaboración del chuño y tunta - San Juan (uwiha takuy) - Año nuevo andino
Julio: San Santiago - Siembra de milli (con riego) - Aniversario del Perú
Agosto: Construcción de casas - Matrimonios - Santa Rosa de lima
Setiembre: Inicio de la siembra: Quinoa, oca, izaño, papaliza - Inicio de las lluvias - Fiesta de la Natividad (Qullpani, 8 de setiembre) - San Miguel (Caricari)
Octubre: Siembra de papa - Señor de los Milagros
Noviembre: Recepción de los fieles difuntos - San Martín de Porres
Diciembre: Fiesta patronal: Inmaculada Concepción (8 de diciembre) – Navidad

Fuente: Tito Hernández Terrones, 2013.

Ferías:

La feria en Mañazo se realiza los días domingos donde participan negociantes de Tiquillaca, Vilque, Cabana, productos traídos desde puno, Juliaca y Arequipa como productos de la primera necesidad y también de la zona alta. (Hernández, 2013)

Folklore:

El Distrito de Mañazo se caracteriza por su danza los cisuris, denominada zampoñistas juventud de Mañazo los que conforman y participan en cada evento festivo son jóvenes y señoritas que día a día se esmeran en mejorar la calidad musical revalorando la cultura ancestral y estos a la ves son participes de la festividad de la santísima virgen de la candelaria como fieles devotos representando al distrito de Mañazo. Dentro de ello vamos a resaltar la fiesta patronal más importante del distrito que se celebra en honor a la Santísima Virgen Inmaculada Concepción, que cada 8 de diciembre del año se realiza esta fiesta, participa la población en general, visitantes fieles y devotos de toda la región de Puno. (Hernández, 2013)

Transporte:

La población Mañaceña tiende a trasladarse todos los días de Mañazo a Puno y viceversa, de Mañazo a Juliaca y viceversa, por esta razón existe tres asociaciones de transportistas como: Empresa de Transporte Monte Carlo, Empresa de Transporte Ortega, Empresa de Transporte Fe Ríos, cada empresa está conformada 15 a 20 unidades vehiculares que cubren estas rutas de Servicio Interurbano Diario. (Hernández, 2013)

Figura N° 9 Sistema vial terrestre



Fuente: Tito Hernández Terrones, 2013.

CAPÍTULO V

ANÁLISIS E INTERPRETACIÓN DE LOS RESULTADOS

5.1. DESCRIPCIÓN DE LOS PRINCIPALES RECURSOS TURÍSTICOS PARA LA GESTIÓN DEL TURISMO ALTERNATIVO EN EL DISTRITO DE MAÑAZO

Considerando la potencialidad del distrito de Mañazo, ya sean culturales y naturales, se ha realizado la descripción de los principales recursos turísticos, estas han sido considerados dentro del circuito turístico elaborado en este proyecto considerando la distancia y facilidades de acceso para llegar a dicho atractivo y algunas serán solamente inventariadas por la misma distancia y tiempo del recorrido al lugar.

Estanque de Canllacollo

EL estanque de Canllacollo se encuentra ubicada al este de la ciudad capital de Mañazo entre las coordenadas; latitud Sur $15^{\circ}49'57.81''$ y longitud Oeste $70^{\circ}19'49.74''$ a 1 km desde la plaza principal a 3 918m.s.n.m. tiene una área de 50.000m² aprox., este estanque es alimentada por el rio Acutaquiña. El nivel de agua fluctúa libremente, es un estanque de agua dulce de carácter permanente, es una ornamentación y recreativa en la zona, porque en el medio del agua existe totorales y rodeada de áreas pastizales excelentes para el ganado vacuno, este laguna según versiones extraoficiales serbia de criadero de truchas, que durante la estación de lluvias torrenciales llegó a desbordarse, por esta razón los peces desaparecieron y que hoy en día solo queda el mauri y las aves que lo hace más hermoso, aves como los patos, zambullidores, garzas, gaviotas, flamencos, entre otros.

En la actualidad el borde del estanque está construido y diseñada para los visitantes (camino), existen 5 bancas con sombrillas hechas de paja a cada distancia alrededor del estanque. También hay juegos recreativos para niños, en las pampas se

desarrollan actividades de pastoreo y agricultura, cuenta con flora y fauna propias del lugar y es uno de los recursos turísticos dentro del circuito propuesto en la investigación.

Figura N° 10 Estanque de Canllacollo



Fuente: Elaboración propia del investigador.

Complejo Turístico de Moroquea:

El mirador de puma está ubicado al sur de la plaza principal de Mañazo a 100m aprox. y 3 960m.s.n.m. aprox. muy vistoso a lo lejos como un guardián y protector de la población, fue construido con la finalidad de acercarse al turismo y que forme parte del atractivo dentro de la localidad, a este lugar nos conduce una calle con gradas y una entrada de forma arco, monumentos referidos a la actividad de la corrida del toro, es un lugar a la que acuden los jóvenes del lugar también los visitantes, excelente para la toma de fotografías panorámicas de la localidad de Mañazo y la vista del impresionante Apu Coallaqui y sus centros poblados y comunidades.

Figura N° 11 Complejo Turístico Moroquea



Fuente: Elaboración propia del investigador.

Plaza de Toros:

Se encuentra junto al mirador de puma a 105m aprox. al sur de la plaza principal de Mañazo en la cima del cerro Moroquea, la construcción se hizo con el único propósito de revalorar las costumbres y tradiciones ancestrales de los pueblos, este lugar tiene las condiciones aceptables para la visita de toda la familia en las fiestas de cada 8 de diciembre del año, donde se celebra la fiesta de la virgen inmaculada concepción, en honor a este virgen se realiza la fiesta de corrida de toros, organizado por los alterados y familiares, donde se concentra centenares de espectadores tanto local como visitantes y hasta llegan toreros famosos muy reconocidos a nivel nacional.

Figura N° 12 Plaza de toros

Fuente: Elaboración propia del investigador.

Vivero forestal Cakingora:

El vivero forestal de Cakingora se encuentra al norte de la localidad de Mañazo, a una distancia de 8km. Aprox. Desde la plaza principal, entre las coordenadas; latitud Sur 15°46'47.64'' y Longitud Oeste 70°23'50.61'' y cuya altitud es 4,056m.s.n.m. y con un área de 74.490m² aprox., es un centro de protección de la flora (plantones). Se encuentra en las faldas del cerro Coallaquí, el vivero cuenta con un invernadero de adobe con pequeños muros y el bosque protege del viento y helada y a la vez calienta el ambiente con temperaturas entre 30° a 35°C. Durante el día.

Dentro de la flora destacan los cipreses, qollis, pinos, ceticios, qeñuas entre otros, esto con la intención de reforestar, también existe un área destinada para el cultivo de flores y otros, en este lugar se puede observar el agua manantial y un reservorio de agua

con la que mantienen a los plantones y pertenece al proyecto especial lago Titicaca (PELT), no muy visto a lo lejos ya que existen lomas que tapan y protegen del viento y helada un lugar excelente para realizar camping con la familia.

Figura N° 13 Vivero forestal de Cakingora



Fuente: Elaboración propia del investigador.

Ganadería:

La ganadería es considerada como eje del desarrollo económico del distrito y por su ubicación geográfica se divide en dos zonas: zona alta y zona baja. En la parte baja, se dedican a la crianza de vacunos, la cual produce leche y carne; también están los ovinos, que produce carne y lana. La zona alta está conformado de las comunidades de Conaviri, Charamaya, Copani Rosario, Quemilluni y Tolapalca quienes se dedican a la crianza de alpacas, llamas y vicuñas. Mañazo en la actualidad cuenta con canales de riego, cobertizos, riego por aspersión, inseminación artificial y transferencia de embriones para el mejoramiento del ganado vacuno que es la fuente principal del ingreso económico familiar.

Figura N° 14 Ganado vacuno mejorado



Fuente: Elaboración propia del investigador.

Planta de elaboración de lácteos:

El consumo de productos orgánicos en nuestra región y en el país está creciendo y la leche orgánica no es la excepción, el distrito de Mañazo-Puno, tiene una característica geográfica muy favorable para la producción agropecuaria, pese que la zona está a más de 3950 m.s.n.m. su objetivo es producir la leche orgánica como una alternativa de desarrollo económico se obtiene 10 litros por día, su principal mercado local es Puno y Juliaca, el resto de la producción es para la elaboración de queso, yogurt y otros, algunas de las emprendedoras ya están importando a pesar que su empresa no está constituido legalmente pero con a ganas de ser grandes empresarios y trabajar formalmente más adelante. Sus proveedores son familias de las diferentes comunidades productores de ganado vacuno.

Figura N° 15 Planta de lácteo

Fuente: Elaboración propia del investigador.

5.2. INVENTARIO DE LOS RECURSOS TURÍSTICOS DEL DISTRITO DE MAÑAZO

Complejo arqueológico de Marcahui

Departamento: Puno

Provincia: Puno

Distrito: Mañazo

Categoría: 2 - Manifestaciones Culturales

Tipo: d - Sitios Arqueológicos

Subtipo: Edificaciones (Templos, Fortalezas, Plazas, Cementerios)

Jerarquía: 1

Descripción:

Marcahui, conocido también como marcaya o simplemente pueblo de muertos y más adelante sería llamado Marcahui, se ubica a 4 074m.s.n.m., entre las coordenadas; Latitud Sur 15°48'42.85'' y Longitud Oeste 70°21'32.09'' cuya área es 58.054 m² tiene una distancia de 2km de la plaza principal, la cima es plana donde se puede apreciar las bases de las construcciones de torres funerarios que al pasar el tiempo se deterioraron o simplemente destruidos, se encuentra al oeste desde la localidad de Mañazo, se puede apreciar trozos de cerámicas que podrían pertenecer a la cultura pucara por el mismo color de la pintura en la pequeños trozos de cerámicas encontradas, hay construcciones de tipo chullpa hecha por los habitantes, en la parte centro de la cima existe un amplio espacio que posiblemente ha sido utilizado para fines rituales, en este lugar los estudiantes del colegio realizan cada cierto tiempo la escenificación de Marcahui.

El 24 de febrero de 2003 fue declarado patrimonio cultural de la nación bajo la Resolución Directoral Nacional N° 296/INC. Su ubicación exacta está al lado izquierda de la carretera Mañazo-Charamaya a unos 80 metros de distancia. También Marcahui observado desde Mañazo o de otro lugar, presenta una loma, pero en el lugar presenta una forma plana que mide aproximadamente 1 km. de largo por 600 metros. De ancho en la parte superior, donde se ha desarrollado esta cultura mañaceña. Observado desde el cerro pucara tiene la forma de una araña ya que la cabeza sería el cerrito de píchia al lado de apacheta, y sus pies representan los caminos de distintas lugares que llegan a dicho cerrito de marcahui.

A inicios de la colonia se le conocía como marcaya o pueblo de muertos y posteriormente como Marcahui, conforme pasaba el tiempo. Marcahui significo “pueblo de encima”, construido estratégicamente para la guerra como el cerro de pucara, Marcahui es una prueba latente del lugar arqueológico donde se observan calles casi perdidas, la escuela wasi. Una muralla de protección al lado del rio quipacho ya que se sabe que ha sido una ciudad organizada y perfecta que tenía su templo abierto, y cobijaba a grupos humanos de diferentes ayllus; al mismo tiempo se observa la llegada de caminos diferentes sitios, siendo el principal el camino que viene de la ciudadela de ayawili, cerro misara (actual cerro calvario) distrito de vilque y que pasa por pata calle del distrito de Mañazo, donde también se ha encontrado diferentes necrópolis funerarios en el transcurso. Así como el camino que une las lagunas de copani y coallaqui con el cerro marcahui especialmente la laguna de Umayo (tiquillaca).

Figura N° 16 Centro arqueológico Marcahui



Fuente: Elaboración propia del investigador.

Cerro Pucara

Departamento: Puno

Provincia: Puno

Distrito: Mañazo

Categoría: 1 - Sitios Naturales

Tipo: a - Montañas

Subtipo: Cerros

Jerarquía: 0.5

Descripción:

El cerro pucara está ubicado al suroeste desde la localidad de Mañazo a una distancia de 6km desde la plaza principal a una altitud de 4584 m.s.n.m., entre las coordenadas; Latitud Sur 15°51'26.72" y Longitud Oeste 70°22'21.79", tiene una área de 629 000 m² aprox., tiene construcciones de tipo muralla o simplemente trinchera de guerra en medio del cerro y están construidas de forma semicircular, en la actualidad se puede observar 03 enfilada de piedra y 02 de roca natural los de piedra miden de 1 a 2mts, y las de roca son 5 a 7mts. Pucara significa fortaleza tiene una característica lítica. Se conoce que hace siglos atrás, pucara era un volcán que de todas partes del cerro salía agua, incluso de la punta y en la actualidad no faltan ojos de agua alrededor de todo el cerro.

Testigos presenciales han conocido un ojo de agua en la misma cima, que tenía una circunferencia aproximada de 30cm. A la redonda, y en la actualidad quedan rasgos claros, incluso la piedra que servía de tapa. Entonces se dice que de pucara bajaba cantidad de agua por los lados, formando así el río quipacho y río conaviri, ambos ríos venían a dar a las pampas de Mañazo, por eso es que marca hui se edificó en esa cima, se describe también a huilamocco como un bofedal; pero un solo ojo de agua que abastece a Mañazo y otros a la irrigación de huilaamocco, en fin pareciera que es una buena fuente de agua para Mañazo.

El cerro pucara significó mucho en la época pre- inca. En arqueología pucara significa: "fortaleza con gruesos muros de piedra que en las regiones quechua o diaguitas, construían los indios en alturas estratégicas". Desde la cima del cerro se ve claramente dos caminos que lo unen con Marcahui, hoy se encuentra en forma de cercos casi perdidos, el de la loma se asevera que es por sobre canal subterráneo y el otro por el lado de abajo (huilamocco), desde este lugar también se observa claramente los pueblos

vecinos, los cerros elevados de Tolapalca, San Antonio de Esquilache, el volcán de Ovinas, el lago Titicaca, la laguna Umayo, las cordilleras oriental y occidental, es decir un lugar céntrico y aparentemente que han escogido nuestros antepasados se dice que se miraban frente a frente con las de tribu de Coallaqui pueblo en donde penaba el cebo en sacrificio), de cuya cima también se ven los lugares mencionados incluso el volcán Misti de Arequipa. Sobre el cerro Pucara se ha encontrado unas cuantas necrópolis, ya que al parecer solamente se enterraban en Marcahui.

Figura N° 17 Satelital del cerro pucara



Fuente: Elaboración propia en base a la imagen satelital de Google Earth.

Bosque de Piedra Taccaracca

Departamento: Puno

Provincia: Puno

Distrito: Mañazo

Categoría: 1 - Sitios Naturales

Tipo: a - Montañas


Subtipo: Bosque de Piedras

Jerarquía: 0.3

Descripción:

Se ubica al Noroeste de la localidad de Mañazo a una distancia de 12km aprox., cuyo es de altitud de 4 682m.s.n.m. entre las coordenadas: Latitud Sur 15°48'13.09'' y Longitud Oeste 70°24'31.58'', son impresionantes elevaciones rocosas que por su formación geológica y los caprichos de la naturaleza se parece a un grupo o fila de personas, las rocas están formadas unas tras otras sucesivamente, que por su cualidad son capaces de motivar por si sola al visitante, son únicas y vistosos a lo lejos, de acuerdo a la población del lugar el cerro taccaracca o simplemente san francisco de taccaracca, tiene una leyenda, se puede llegar a caminata por un sendero que conduce hasta el lugar.

Figura N° 18 Bosque de piedras taccaraca



Fuente: Elaboración propia del investigador.

Casarasiri (Taccaraca)**Departamento:** Puno**Provincia:** Puno**Distrito:** Mañazo**Categoría:** 3 - Folclore**Tipo:** A Creencias Populares**Subtipo:** Leyendas**Descripción:**

Se dice que hace miles de años el dios Apu había convertido en roca a un matrimonio, al templo y al Machu soldado del lugar de taccaraca.

En estos tiempos en la laguna Umayo había un pueblo maravilloso, donde llego dios y celebro muchos matrimonios, uno de ellos era el taccaraca, que se dirigía a su templo o aposento del macho soldado. Apu el dios de las cumbres había prohibidos a los hombres que escalaran a las cumbres, permitiéndoles vivir en las quebradas y hondonadas; pero los novios y la gente que acompañaba al matrimonio estaban por llegar a la cima del cerro taccaracca y habían sido convertidos en piedra pro orden divina del dios Apu. El motivo del castigo habría sido que el padrino de esta pareja de novios no ha permitido el abrazo o el parabién de un triste y araposo viejo, que según se dice era dios y por ello han sido petrificados en roca.

El Machu soldado era un personaje que encarnaba la fecundidad, la vida y la bondad, andaba mucho y ligero con la voluntad y la palabra solemne del dios apu. Entonces este Machu soldado había ordenado que este matrimonio anduviera en fila, tacca que significa fila y racca que significa recto (taccaracca); por ordenar escalar a la cima del cerro el Machu soldado había sido convertido en roca.

Este matrimonio se dirigía al templo del Machu soldado, para celebrar la fiesta y lo acompañan los padrinos, los músicos y los familiares, llenos de júbilo, pero todos se convirtieron en grandes peñas. Sobre este matrimonio hoy se observa a una fila de piedras, los novios y los músicos que pareciera ser o estar claramente, asimismo el templo es una creación natural donde no ha intervenido la mano del hombre, hoy en día se puede observar desde Mañazo al Machu soldado, conocido hoy como torre torrini.

Bosque de Cakingora

Departamento: Puno

Provincia: Puno

Distrito: Mañazo

Categoría: 1 - Sitios Naturales

Tipo: A - Montañas

Subtipo: Bosque de Piedras

Jerarquía: 1

Descripción:

Se encuentra ubicado a 8km desde la plaza principal de Mañazo cuya altitud es de 4 056m.s.n.m. tiene una área 74 290 m² aprox., Latitud Sur 15°46'47.64'' y Longitud Oeste 70°23'50.61'', es un bosque llamado cakingora donde existe árboles como, cipreses, queñuas que a lo lejos no se ve, este lugar se encuentra a las faldas del cerro y Apu tutelar Coallaqui al norte desde la localidad de Mañazo y es muy hermoso por que cuenta con agua manantial, tiene arboles de qeñoales, cipreses y ceticios que dan vida como bosque muy parecido a la selva.

Existe variedad de flores y plantones de arbolitos, actualmente en este lugar se ha ubicado el proyecto especial lago Titicaca (PELT), donde siembra cantidad de arbolitos como plantones, es un lugar excelente para realizar el turismo vivencial, porque nos conduce un camino trocha carrozal bordeada por arboles desde una parte del camino, se tiene que desviar de la carretera principal Mañazo-Huataquita es trocha, con una caminata de aproximadamente 30 metros.

Figura N° 19 Bosque Cakingora



Fuente: Elaboración propia del investigador.

Criadero de truchas rústico

Departamento: Puno

Provincia: Puno

Distrito: Mañazo

Categoría: 4 - Realizaciones Técnicas, Científicas y Artísticas Contemporáneas.

Tipo: Explotaciones Agropecuarias y Pesqueras.

Subtipo: Piscigranjas

Jerarquía: 0.5

Descripción:

El criadero de truchas se encuentra a 13km desde la plaza principal de Mañazo, tiene una área aproximado de 4 260 m² cuya altitud es 4 160m.s.n.m., entre las coordenadas de Latitud Sur 15°51'15.83'' y Longitud Oeste 70°24'36.91'' en este lugar existe ojo de agua manantial la cual es aprovechada por el propietario del terreno como criadero de truchas, las pozas están construidos rústicamente pequeños hoyos con plásticos para que no se escurra el agua. Hay 8 pozas pequeñas, en cada poza hay truchas seleccionadas de Acuerdo al tamaño, su venta sale cada cierto tiempo depende del tamaño y peso, algunos sirven para el consumo de la familia es un ingenio del poblador, criar truchas en esta zona aunque el clima no es favorable, porque el clima es frio seco, no solamente se puede criar en el lago, también en zonas donde el agua sale continuamente del subsuelo.

Figura N° 20 Criadero de truchas rústico



Fuente: Elaboración propia del investigador.

Laguna Sait'occocha criadero de trucha

Departamento: Puno

Provincia: Puno

Distrito: Mañazo

Categoría: 4 - Realizaciones Técnicas, Científicas y Artísticas Contemporáneas.

Tipo: Explotaciones Agropecuarias y Pesqueras.

Subtipo: Piscigranjas

Jerarquía: 0.5

Descripción:

Se encuentra ubicado al oeste a 31km desde la localidad de Mañazo, está a una altitud de 4 403m.s.n.m. aprox. tiene una área de 935 148 m² entre las coordenadas; Latitud Sur 15°54'08.92'' y Longitud Oeste 70°30'09.98'' la laguna saitoccocha pertenece a la comunidad de Copani del distrito de Mañazo, en esta laguna los pobladores siembran truchas, cada cierto tiempo y es administrado por los mismos pobladores, en la laguna se puede observar la totora y algunos flotadores del criadero, se puede apreciar gran cantidad de aves silvestres como patos, gaviotas y flamencos que llegan por temporada.

Figura N° 21 Laguna Saitoccocha



Fuente: Elaboración propia en base a la imagen satelital de Google Earth.

Criadero de Vicuñas

Departamento: Puno

Provincia: Puno

Distrito: Mañazo

Categoría: 4 - Realizaciones Técnicas, Científicas y Artísticas Contemporáneas.

Tipo: Explotaciones Agropecuarias y Pesqueras.

Subtipo: Ganadería/ Granjas

Jerarquía: 0.2

Descripción:

Se encuentra al noroeste a 45km desde la ciudad capital Mañazo - Puno, se llega a través de la carretera antigua trocha carrozal Mañazo a centro poblado de Charamaya, está ubicada a 4 152m.s.n.m. entre las coordenadas; Latitud Sur 15°59'01.37" y Longitud Oeste 70°30'08.85" Cuenta con cercos de piedra y alambrado para la protección de las vicuñas de la zona sobre una superficie de 2, 500 has.

Cuenta con más de 1,600 vicuñas en estado semisalvaje. La vicuña (vicugna vicugana) es el miembro de la familia de los camélidos (Camelidae), es una especie silvestre que habita los planicies alto andinas, está constituido por un macho y cinco hembras o más; tropillas de machos juveniles expulsados de los grupos; y los machos solitario, es de color pardo bronceado, la época de parición es de febrero a abril, gestación dura 11 meses tiene una sola cría. Su peso es de 40 o 50kls. Adulto llega al 1.80m. De altura, la longitud total del cuerpo es de hasta 1,90ms, el promedio de peso de esquila va de los 300 a 350 grs. Por cabeza cada 02 años. Se alimenta en zonas ricas en pasto, agua, gramíneas cortas, herbáceas y algunas plantas suculentas, son domesticadas su captura de la vicuña es a través de chaccu y el embotellamiento.

Figura N° 22 Criadero de Vicuñas



Fuente: Elaboración propia del investigador.

Aguas Termales de Tolapalca

Departamento: Puno

Provincia: Puno

Distrito: Mañazo

Categoría: 1 Sitios Naturales

Tipo: K - Aguas Minero Medicinales

Subtipo: Aguas Termales

Jerarquía: 1

Descripción:

Ubicado a 59km al Oeste de la capital del Distrito de Mañazo, tiene un área de 150 m² aprox. Está a una altitud de 3 883m.s.n.m. entre las coordenadas; Latitud Sur 16°00'35.59'' y Longitud Oeste 70°39'57.81''. Aguas termales ricas en minerales como fierro, azufre, etc. y que son muy saludables para la curación de algunas enfermedades. Se ubica en la comunidad de tolapalca. Su temperatura alcanza a 48°C. Y tiene una profundidad de 1.30m tiene propiedades curativas, gracias a su composición química y el volumen de agua que discurre en esta fuente es aprox. de 3 a 4 litros por segundo. Es un recurso potencial que aún no está en el mercado turístico debido al olvido de las autoridades y las instituciones privadas y públicas del sector turismo.

Figura N° 23 Aguas Termales de tolapalca



Fuente: Elaboración propia del investigador.

Apu tutelar de Coallaqui

Departamento: Puno

Provincia: Puno

Distrito: Mañazo

Categoría: 1 Sitios Naturales

Tipo: a - Montañas


Subtipo: Cerros

Jerarquía: 1

Descripción:

El cerro Coallaqui está ubicado a 15km desde la localidad de Mañazo, altitud 4779m.s.n.m. Latitud Sur 15°45'58.76'' y Longitud Oeste 70°25'23.61'' es el cerro más alto del distrito y bien respetado por la población, por la misma fe y creencia que tienen en ella, es el Apu que vela por la población Mañaceña, en este lugar existe una laguna a la que no se puede acercar sin antes haber realizado un ritual o pago a la tierra una ofrenda en señal de respeto al cerro coallaqui. Solo las autoridades como tenientes y tenientinas de las comunidades realizan un acto ritual en los meses de sequía o cuando no hay lluvia durante un largo tiempo, En el mes de abril la población tiene la costumbre de subir hasta la cima del cerro coallaqui, para construir casitas en miniatura y recoger plantas aromáticas y medicinales.

Figura N° 24 Cerro Coallaqui



Fuente: Elaboración propia en base a la imagen satelital de Google Earth.

Templo Santiago Apóstol de Mañazo

Departamento: Puno

Provincia: Puno

Distrito: Mañazo

Categoría: 2. Manifestaciones Culturales

Tipo: 2.b - Arquitectura y Espacios Urbanos

Subtipo: Iglesia (Templo, Catedral, Etc.)

Jerarquía: 2

Descripción:

El templo Santiago apóstol de Mañazo se ha construido en 1560 a 1573, ya que en el centro de arquitectura de la nación se ha encontrado documentos que señalan la terminación del templo Santiago apóstol de Mañazo en el año 1573, recibiendo así la orden de funcionamiento del episcopado peruano, esta construcción se hizo de material rústico, de piedra, barro y adobe; techado con paja y las fuentes orales afirman que los primeros trabajadores de este templo, sería la familia mita, se construyó en un campo donde no había nada.

El templo de Mañazo es uno de los templos más antiguos de la zona, se afirma que incluso es más antiguo que la catedral de Puno, porque en la actualidad tiene 425 años. Por consiguiente el templo de Mañazo ha sido el eje fundamental para la fundación del distrito, que en la actualidad en la parte posterior queda huellas del agua manantial.


A fines del siglo XVII se tuvo la presencia de la pintura mural en el templo de Santiago apóstol de Mañazo, que consiste en los adornos en maderas talladas, a los que se conoce como decoración de pan de oro, esto habría sido con la presencia de Bernardo de BITTI.

En 1860 el templo fue reconstruido y ampliado debido a que el cacique Ramón Zaida quien puso interés en arreglar el templo además dono una campana efectivamente en la campana se encuentra una inscripción que dice: “Ramón Zahira”

Figura N° 25 Templo Santiago Apóstol



Fuente: Elaboración propia del investigador.

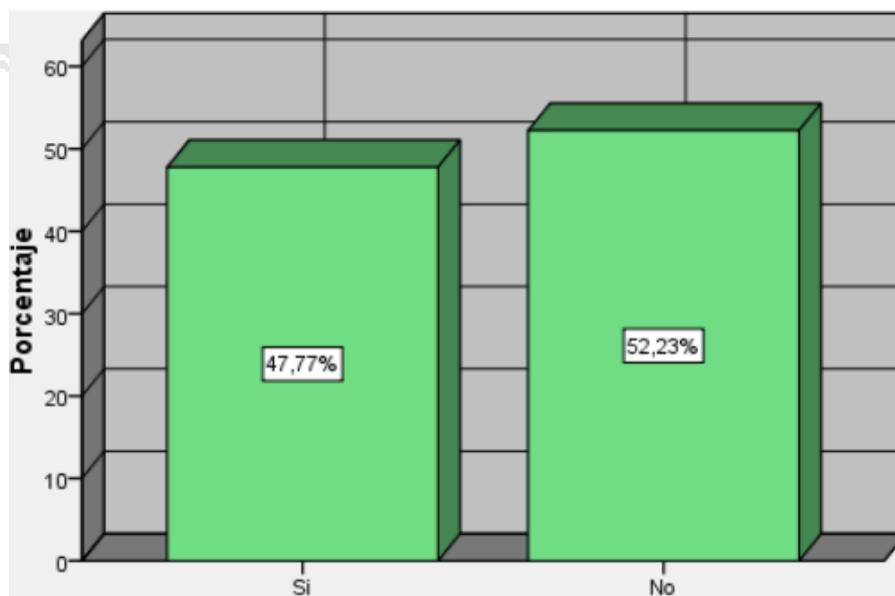


5.3. EXPECTATIVAS DE LOS POBLADORES DEL DISTRITO DE MAÑAZO SOBRE LA ACTIVIDAD TURÍSTICA

Tabla N° 1 Conoce la actividad turística					
		Frecuencia	Porcentaje	Porcentaje válido	Porcentaje acumulado
Válidos	Si	75	47,8	47,8	47,8
	No	82	52,2	52,2	100,0
	Total	157	100,0	100,0	

Fuente: Elaboración propia del investigador en base a las encuestas.

Gráfico N° 1 Conoce la actividad turística



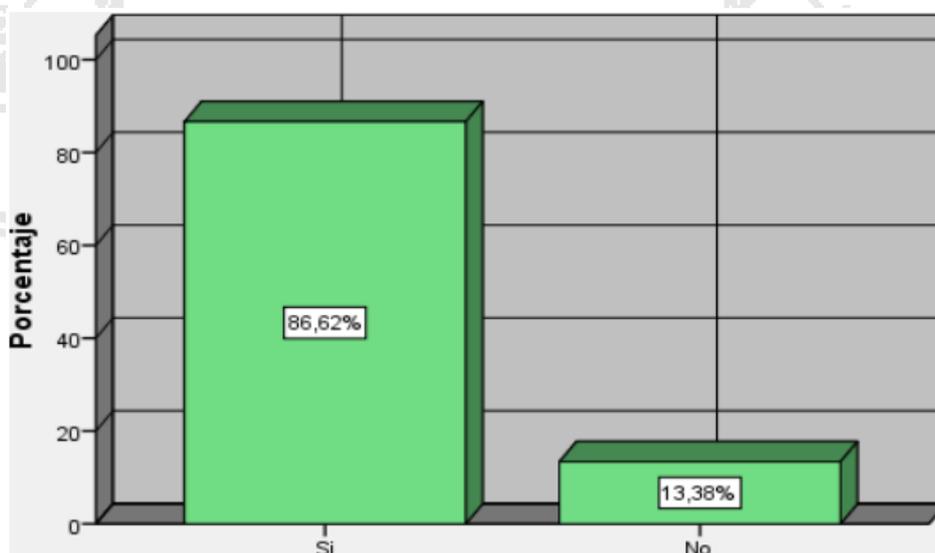
Fuente: Elaboración propia del investigador en base a las encuestas.

La población que fue encuestada en el distrito de Mañazo respondieron en un 47.77% que si conoce la actividad turística, mientras que un 53. 23% respondieron que no conocen la actividad turística debido a que desconocen los beneficios y la importancia de esta actividad turística.

Tabla N° 2 Conoce los atractivos turísticos del distrito de Mañazo					
		Frecuencia	Porcentaje	Porcentaje válido	Porcentaje acumulado
Válidos	Si	136	86,6	86,6	86,6
	No	21	13,4	13,4	100,0
	Total	157	100,0	100,0	

Fuente: Elaboración propia del investigador en base a las encuestas.

Gráfico N° 2 Conoce los atractivos turísticos del distrito de Mañazo



Fuente: Elaboración propia del investigador en base a las encuestas.

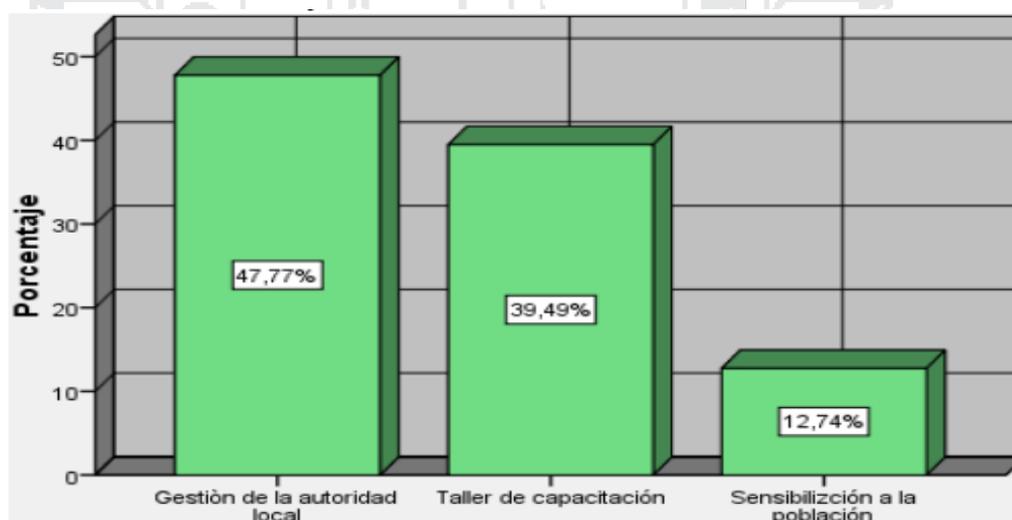
La población encuestada en el distrito de Mañazo respondieron en un 86,62% que si conoce los atractivos turísticos potenciales que tiene el distrito, mientras que un 13,38% respondieron que no conocen atractivos turísticos potenciales que tiene el distrito debido a que desconocen la importancia de estos lugares turísticos.

Tabla N° 3 Talleres y gestión en las comunidades y centros poblados del distrito de Mañazo

		Frecuencia	Porcentaje	Porcentaje válido	Porcentaje acumulado
Válidos	Gestión de la autoridad local	75	47,8	47,8	47,8
	Taller de capacitación	62	39,5	39,5	87,3
	Sensibilización a la población	20	12,7	12,7	100,0
	Total	157	100,0	100,0	

Fuente: Elaboración propia del investigador en base a las encuestas.

Gráfico N° 3 Talleres y gestión para las comunidades y centros poblados del distrito de Mañazo



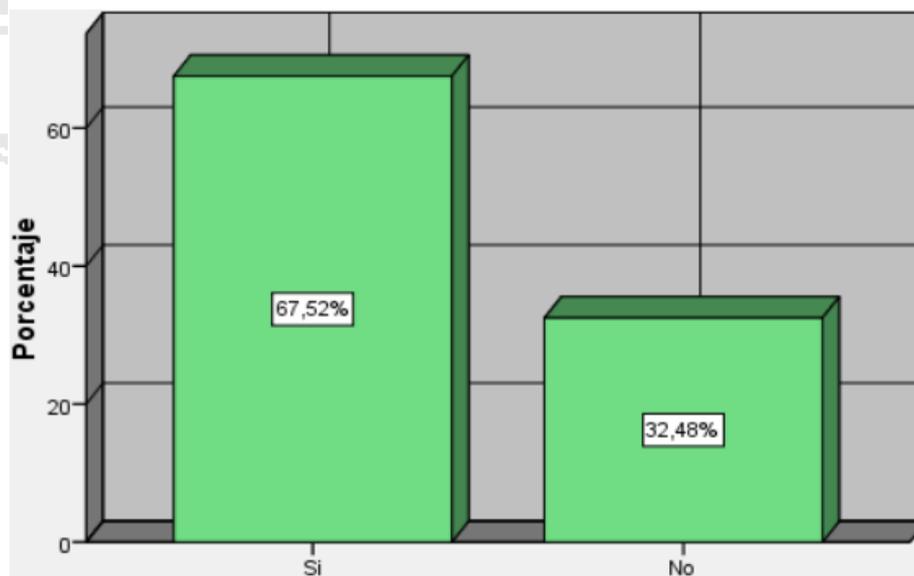
Fuente: Elaboración propia del investigador en base a las encuestas.

La población que fue encuestada en el distrito de Mañazo respondieron en un 47,77% que hace falta la gestión de la autoridad local para que esta actividad se realice en las comunidades, mientras que un 39,49% respondieron que hace falta los talleres de capacitación para que esta actividad se realice en las comunidades y un 12,74% respondieron que hace falta la sensibilización a la población para que esta actividad se realice en las comunidades y/o centros poblados.

Tabla N° 4 Conocen la actividad del turismo las comunidades locales					
		Frecuencia	Porcentaje	Porcentaje válido	Porcentaje acumulado
Válidos	Si	106	67,5	67,5	67,5
	No	51	32,5	32,5	100,0
	Total	157	100,0	100,0	

Fuente: Elaboración propia del investigador en base a las encuestas.

Gráfico N° 4 Conocen el beneficio del turismo las comunidades locales



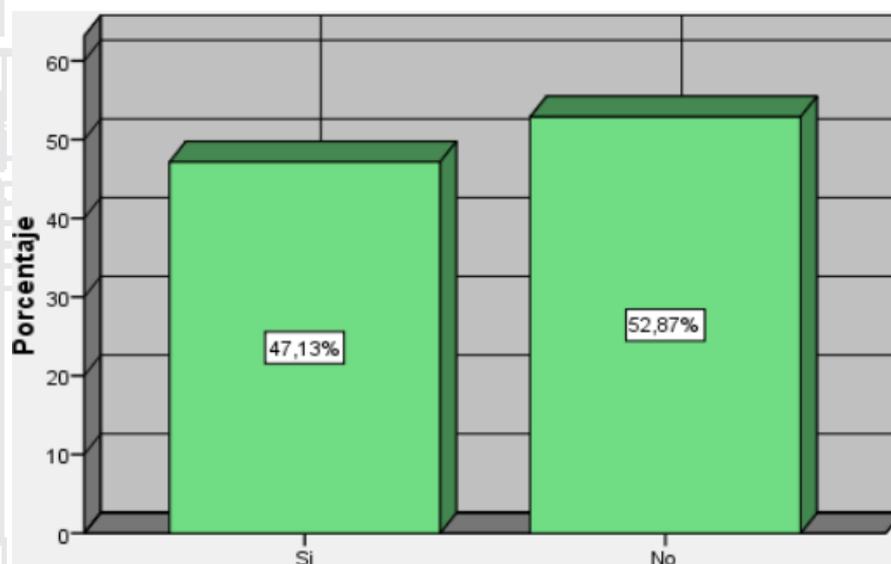
Fuente: Elaboración propia del investigador en base a las encuestas.

La población encuestada en el distrito de Mañazo respondieron en un 67,52% que si conoce los beneficio que trae esta actividad del turismo para las comunidades locales, mientras que un 32, 48% respondieron que no conocen los beneficio que trae esta actividad del turismo para las comunidades locales, debido a que desconocen los beneficio que trae esta actividad turística.

Tabla N° 5 La población del distrito de Mañazo conoce la actividad turística					
		Frecuencia	Porcentaje	Porcentaje válido	Porcentaje acumulado
Válidos	Si	74	47,1	47,1	47,1
	No	83	52,9	52,9	100,0
	Total	157	100,0	100,0	

Fuente: Elaboración propia del investigador en base a las encuestas.

Gráfico N° 5 La población del distrito de Mañazo conoce la actividad turística



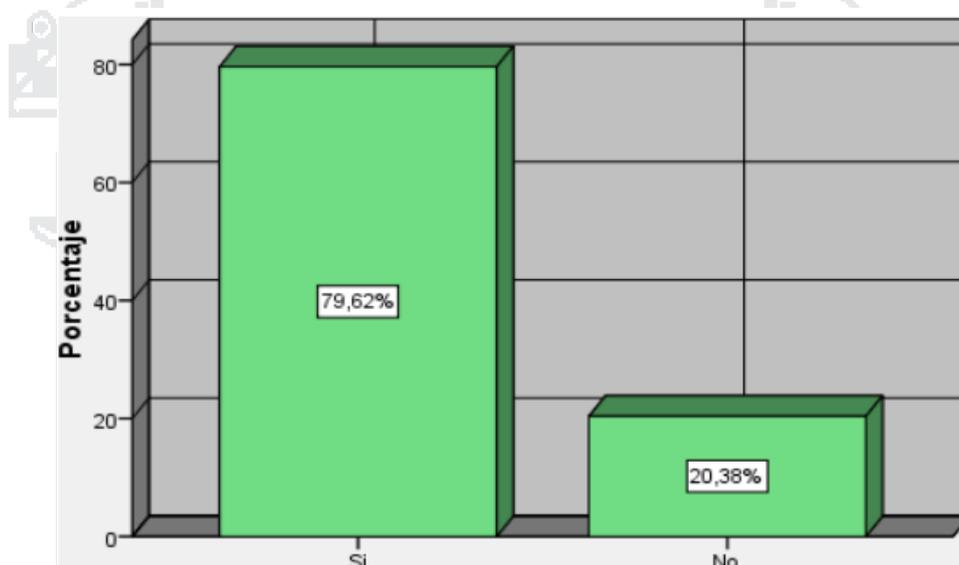
Fuente: Elaboración propia del investigador en base a las encuestas.

La población encuestada en el distrito de Mañazo respondió en un 47,13% si cree que la población conoce la actividad turística, mientras que un 52,87% respondieron que no cree que la población conoce la actividad turística.

Tabla N° 6 Gestión de las autoridades del distrito de Mañazo					
		Frecuencia	Porcentaje	Porcentaje válido	Porcentaje acumulado
Válidos	Si	125	79,6	79,6	79,6
	No	32	20,4	20,4	100,0
	Total	157	100,0	100,0	

Fuente: Elaboración propia del investigador en base a las encuestas.

Gráfico N° 6 Gestión de las autoridades del distrito de Mañazo



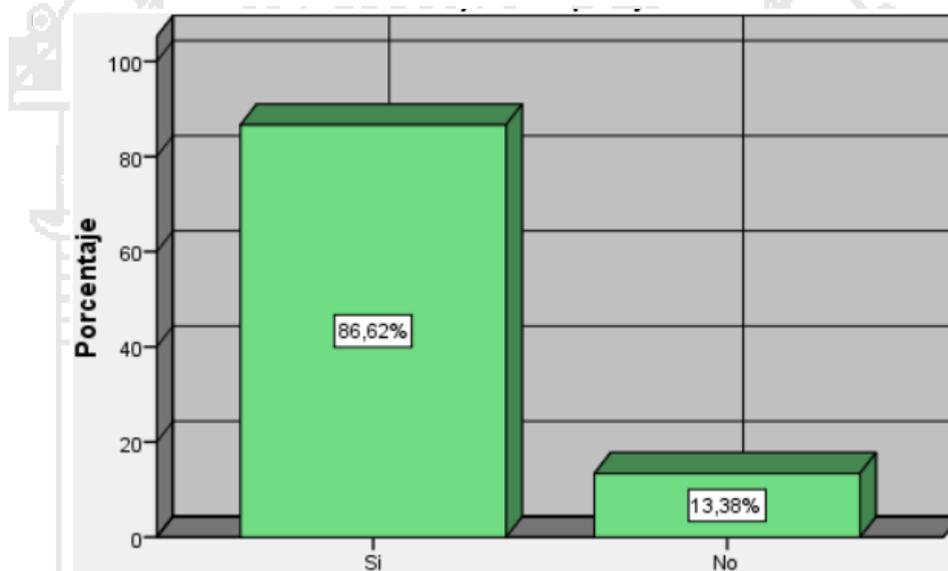
Fuente: Elaboración propia del investigador en base a las encuestas.

La población encuestada en el distrito de Mañazo respondió en un 79,62% si le gustaría que esta actividad sea gestionada por las autoridades del distrito de Mañazo, mientras que un 20,38% respondieron que no le gustaría que esta actividad sea gestionada por las autoridades del distrito de Mañazo.

Tabla N° 7 Visita de los turistas a su hogar y dar hospedaje					
		Frecuencia	Porcentaje	Porcentaje válido	Porcentaje acumulado
Válidos	Si	136	86,6	86,6	86,6
	No	21	13,4	13,4	100,0
	Total	157	100,0	100,0	

Fuente: Elaboración propia del investigador en base a las encuestas.

Gráfico N° 7 Visita de los turistas a su hogar y dar hospedaje



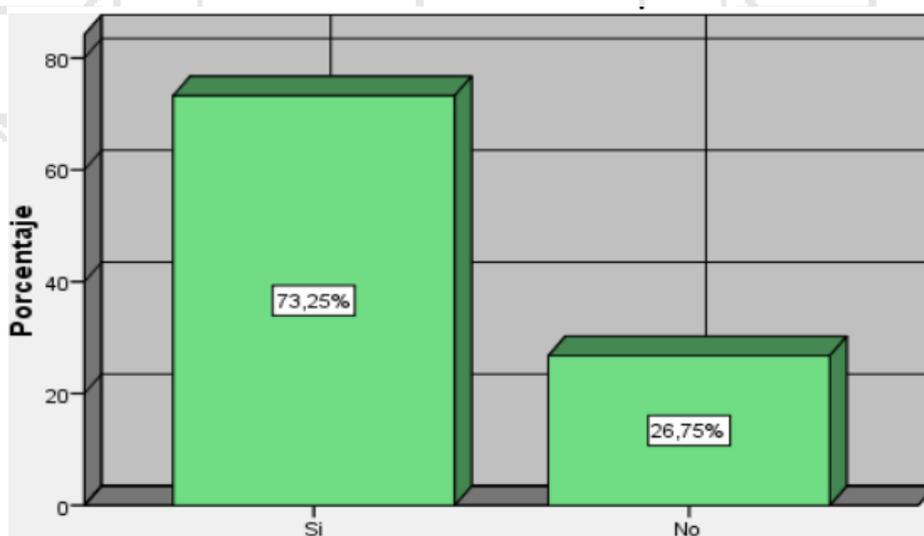
Fuente: Elaboración propia del investigador en base a las encuestas.

La población encuestada en el distrito de Mañazo respondió en un 86,62% que si le gustaría ser visitados por los turistas y dar hospedaje, mientras que un 13,38% respondieron que no les gustaría ser visitados por los turistas.

Tabla N° 8 Uso de traje típico para la llegada de turistas a la comunidad o centro poblado					
		Frecuencia	Porcentaje	Porcentaje válido	Porcentaje acumulado
Válidos	Si	115	73,2	73,2	73,2
	No	42	26,8	26,8	100,0
	Total	157	100,0	100,0	

Fuente: Elaboración propia del investigador en base a las encuestas.

Gráfico N° 8 Uso de traje típico para la llegada de turistas a la comunidad o centro poblado



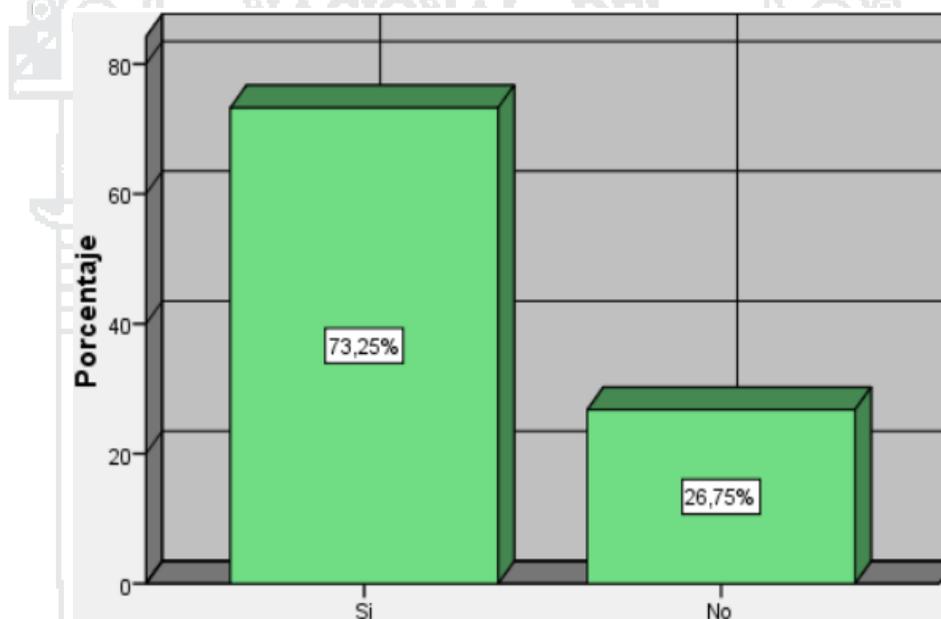
Fuente: Elaboración propia del investigador en base a las encuestas.

La población encuestada en el distrito de Mañazo respondió en un 73,25% que si usaría traje típico para la llegada de los turistas a su comunidad, mientras que un 26,75% respondieron que no usaría traje típico para la llegada de los turistas a su comunidad.

Tabla N° 9 Una muestra de danza para los turistas					
		Frecuencia	Porcentaje	Porcentaje válido	Porcentaje acumulado
Válidos	Si	115	73,2	73,2	73,2
	No	42	26,8	26,8	100,0
	Total	157	100,0	100,0	

Fuente: Elaboración propia del investigador en base a las encuestas.

Gráfico N° 9 Una muestra de danza para los turistas



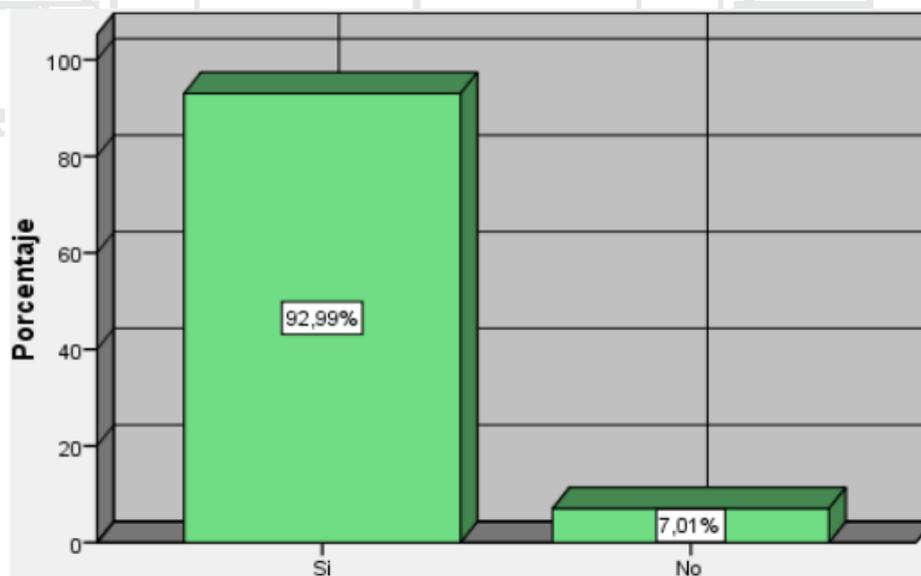
Fuente: Elaboración propia del investigador en base a las encuestas.

La población encuestada en el distrito de Mañazo respondió en un 73,25% que si bailarían para el turista si es necesario, mientras que un 26,75% respondieron que no bailarían para el turista.

Tabla N° 10 Capacitación a los guías locales en temas de turismo para un mejor servicio					
		Frecuencia	Porcentaje	Porcentaje válido	Porcentaje acumulado
Válidos	Si	146	93,0	93,0	93,0
	No	11	7,0	7,0	100,0
	Total	157	100,0	100,0	

Fuente: Elaboración propia del investigador en base a las encuestas.

Gráfico N° 10 Capacitación a los guías locales en temas de turismo para un mejor servicio



Fuente: Elaboración propia del investigador en base a las encuestas.

La población encuestada en el distrito de Mañazo respondió en un 92,99% que si le gustaría que exista capacitaciones a los guías locales en temas de turismo, mientras que un 7,01% respondieron que no le gustaría que exista capacitaciones a los guías locales en temas de turismo.

5.4. ANALISIS DE LAS CONDICIONES SOCIOECONÓMICAS PARA LA GESTIÓN DEL TURISMO ALTERNATIVO EN EL DISTRITO DE MAÑAZO

La población obtiene ingresos económicos, a través de la producción pecuaria principalmente por la venta de carne, y productos obtenidos de las especies, como fibra, carne, leche, queso y huevo, es para el autoconsumo; sin embargo, la actividad ínfima a la que se dedican hace que los niveles de ingresos este por debajo del nivel de remuneración mínimo vital mensual; por ser una población rural, y sus condiciones socio económicas no son óptimos.

La principal actividad de la población rural: C.C. Copani Rosario, Charamaya, Conabiri y Tolapalca, es la crianza de animales, principalmente Alpaca, seguido por ovinos, vacunos y llama; una familia tiene un promedio aproximado de 120 cabezas de Alpaca, 10 cabezas de llama, 130 cabezas de ovino, 19 cabezas de vacuno y otros animales menores. La zona más importante dedicado a la actividad pecuario son las comunidades campesinas de la zona; sin embargo la localidad de la capital del distrito de Mañazo, se dedican a la actividad agropecuaria y comercio.

Además, la asistencia técnica, no llega a estas zonas, lo cual repercute en la baja calidad genética de los animales, pierden peso y en épocas de friaje hay mayor tasa de mortalidad de los especies, como Alpacas, Ovino, Vacuno y Llama; y en lo que respecta a producción agrícola, solo producen en menor cuantía, para autoconsumo, el clima le es desfavorable, por su ubicación alto andina. (Documento estadístico del presidente de la comunidad).

Las familias, al tener un buen número de ganados, principalmente Alpaca y ovejas, producen fibra de alpaca y lana de ovino, y lo venden o comercializan en la feria que se lleva en la Comunidad de Charamaya, los días jueves, donde llegan los pequeños intermediarios de las zonas de Moquegua, ciudad de Juliaca, Mañazo y Puno.

Asimismo, en la feria también llegan algunos productores de otras zonas, como Puno, Ilave, Juliaca, para expender producto agro, como papa, habas y víveres secos. En el CUADRO N°09, se presenta el precio de los productos de la zona.

Cuadro N° 9 Precio de los productos en la feria del centro poblado Charamaya

CARNE				FIBRA Y CUERO			
ESPECIE	UNID.	CANT.	PRECIO	PRODUCT- ESPECIE	UNID.	CANT.	PRECIO
Alpaca	Kg	01	S/. 5.50	Fibra - Alpaca	Libra	01	S/. 6.00
Llama	Kg	01	S/. 5.50	Fibra – Llama	Libra	01	S/. 5.00
Ovino	Kg	01	S/. 7.00	Lana- Ovino	Libra	01	S/. 5.50
Vacuno	kg	01	S/. 6.50	Cuero-Vacuno	kilo	01	S/. 3.00

Fuente: Elaboración propia del investigador, con información del presidente comunal.

Las comunidades del distrito de Mañazo, tienen potencialidad en la producción pecuaria, porque cuenta con extensos espacios de forraje natural. En el CUADRO N° 10, se presenta un breve resumen de la producción pecuaria del distrito y de las comunidades beneficiarios de la trocha.

Cuadro N° 10 Producción pecuaria del distrito de Mañazo 2009 al 2010

PRODUCTOS	DISTRITO DE MAÑAZO		LOCALIDADES DEL I Y II TRAMO- TROCHA
	PRODUCCION T.M.	%	PRODUCCION T.M.
LECHE (vacuno)	1216.00	92.72	250.00
LANA (ovino)	45.00	3.43	12.00
FIBRA (alpaca)	38.00	2.90	21.00
FIBRA (llama)	1.00	0.08	0.35
MAANTECA (porcino)	1.00	0.08	0.22
HUEVO (aves)	10.00	0.75	5.30
TOTAL	1311.00	100.00	284.97

Fuente: Dirección Regional de Agricultura - Puno.

La producción de carne, es una de las actividades de las familias comunales, es fuente de ingresos, lo comercializa en la feria de los días jueves, que se realiza en la comunidad de Charamaya. De acuerdo a las estadísticas obtenidas de la DRA - Puno y del padrón de registro del número de especies por familia, que nos brindan los presidentes comunales, se presenta en el siguiente CUADRO N° 11.

Cuadro N° 11 Producción de carne: capital de Mañazo – Charamaya – Tolapalca en el año 2009 al 2010

ESPECIE	DISTRITO DE MAÑAZO		LOCALIDADES DEL I Y II TRAMO – TROCHA (*)	
	Pob. Promedio distrito (n° cabezas)	T.M.	SACA N° DE CABZAS	T.M.
VACUNO	3249	199	321	46
OVINO	23940	92	3045	37
ALPACA	20520	73	2298	62
LLAMA	1710	6	169	04
PORCINO	1200	6	50	0.8
AVE	14410	13	1569	2

Fuente: Dirección Regional de Agricultura - Puno.

Las comunidades que se encuentran en los tramos I y II, producen productos agros en mínima proporción, corresponde a las localidades: capital del distrito de Mañazo y comunidad Tolapalca, producen productos agrícolas (cebada, papa, cañihua y otros) en mínima proporción. A continuación, se presenta la producción del distrito de Mañazo, el porcentaje de producción distrital comparado a la cantidad producida de la provincia; y la producción de la localidad de la capital del distrito Mañazo a Tolapalca, comparado a la producción distrital, ver CUADRO N° 12.

Cuadro N° 12 Producción agrícola en el distrito de Mañazo del 2009 al 2010

PRODUCTOS	DISTRITO DE MAÑAZO			LOCALID. CAPITAL DE MAÑAZO A TOLAPALCA T.M.	C.P. CHARAMAYA Y TOLAPALCA T.M.
	SUPERF. CULT. Has.	PROD. T.M.	%		
ALFALFA	179.00	3,820.00	19.16	260.00	0.00
ARVEJA GRANO SECO	9.00	8,00	0.04	0.15	0.00
AVENA FORRAJERA	290.00	6,899.00	34.60	1120.00	78.00
AVENA GRANO	35.00	32.00	0.16	5.80	1.20
CAÑAHUA O CÑIHUA	75.00	65.00	0.33	7.00	0.00
CEBADA FORRAJERA	190.00	4,023.00	20.18	1420.00	62.00
CEBADA GRANO	220.00	271.00	1.36	36.50	7.50
CEBOLLA	2.00	36.00	0.18	0.85	0.00
HABA GRANO SECO	45.00	47.00	0.24	1.20	0.00
HABA GRANO VERDE	30.00	225.00	1.13	1.45	0.00

Fuente: Dirección Regional Agraria - Puno.

Producción agrícola en el distrito de Mañazo del 2009 al 2010

MASHUA O IZAÑO	8 00	57 00	0.29	0.80	0.00
OCA	10 00	68 00	0.34	1.40	0.00
OLLUCO	12 00	71 00	0.36	5.86	0.00
OTROS PASTOS	20 00	377 00	1.89	123.48	0.00
PAPA	330 00	3 424 00	17.17	854.50	5.80
QUINUA	370 00	482 00	2.42	54.23	2.50
TRIGO	29 00	34 00	0.17	0.18	0.00
TOTAL	1 850 00	19 939 00	100 00	3.893.00	155.00

Fuente: Direccion Regional Agraria - Puno.

5.5. PROPUESTA DE ACTIVIDADES TURÍSTICAS PARA LA GESTIÓN DEL TURISMO ALTERNATIVO EN EL DISTRITO DE MAÑAZO

El distrito de Mañazo cuenta con lugares turísticos potenciales como atractivos, naturales y culturales por lo que proponemos el Turismo Alternativo, como herramienta de planificación y gestión que impacte en el desarrollo de las comunidades locales del distrito, por lo que se hace la propuesta de acuerdo a los lugares turísticos que tienen potencialidades para el desarrollo del turismo alternativo en el distrito.

Infraestructura:

La localidad de Mañazo tiene como infraestructura lo siguiente:

El acceso unos 50% asfaltada de Puno – Mañazo 45 km, de Juliaca – Mañazo unos 90% asfaltada, asociación de transportistas, hospedajes, restaurantes, puesto de salud, puesto policial, municipalidad, instituciones educativas inicial, primaria, secundaria y superior, entidades financieras y los servicios como agua, luz, desagüe, dos plazas, y un mercado de comercio donde acude la población los días domingos todo ello conforma la infraestructura. El centro de soporte es la localidad de Mañazo, para los viajes que tengan la duración de dos días y una noche en el distrito o simplemente una excursión que tenga la duración de todo un día de visita a los lugares turísticos del distrito de Mañazo.

Toda esta infraestructura es para el desarrollo del turismo alternativo en el distrito de Mañazo y las actividades turísticas que más se pueden adecuar a la zona son:

- Caminata
- Ciclismo de montaña
- Agro turismo

- Talleres artesanales
- Termalismo
- Talleres de gastronomía

Cada una de estas actividades debe ser realizada con implementos necesarios y de acuerdo al clima y temporada, se recomienda llevar agua para hidratarse y recuperar las energías y proceder de acuerdo al itinerario realizado para no demorar la caminata.

Caminata:

Caminata o trekking término de origen inglés, cuyo significado es viajando lo cual consiste en caminar, es un marcha donde cada quien va a su propio ritmo, donde se detienen las veces que sea necesario si lo deseen, se realiza por rutas no marcadas y zonas donde no existe ningún medio mecánico. La caminata o trekking es caminar en zonas aisladas donde solo se llega caminando.

Ciclismo de Montaña:

El ciclismo de montaña se realiza en caminos o senderos rústicos o a campo traviesa. Es la combinación del ciclismo y el contacto con la naturaleza, es una experiencia donde puedas conocer bosques y paisajes del distrito de Mañazo; existen diferentes rutas y grado de dificultad, pero independientemente de lo difícil que pueda ser, se recomienda prepararse antes del recorrido por lo menos de 20 a 40 minutos 3 veces por semana desde un mes antes de recorrido.

Talleres Artesanales:

Esta actividad permite participar a los turistas en los trabajos de artesanía que existen en la comunidad; se puede apreciar cualquier material que haya sido transformado por las manos de los artesanos. Así mismo el turista puede interactuar con tejedores así los turistas aprenden algunas técnicas del trabajo de la artesanía ya que a ellos les gusta mostrar su arte y así difundir sus artesanías.

Talleres Gastronómicos:

La preparación y la degustación de una variedad de platos típicos es la finalidad de esta actividad en donde el visitante conocerá la forma de alimentarse, recetas patrones

de comportamiento relacionados a la alimentación del lugar que se visita, conociendo el modo de preparar las deliciosas comidas del campo.

Agro Turismo:

El Distrito de Mañazo es una zona ganadera por el mismo que cuenta con zonas pastizales y bofedales también forraje, por ello la población se dedica a la crianza de animales como las vicuñas, alpacas, llamas y ovinos en las alturas y en la zona baja la crianza de vacunos, ovinos entre otros, y en menor proporción la agricultura, por ello para mejorar su ganado nativo se han traído la raza Brown Swiss, original de Suiza y la raza Holstein original de Holanda, razas que mejor lograron adaptarse a nuestro clima altiplánico que hoy en día producen de 10 a 20 litros de leche por día. Con ello los pobladores mejoraron la calidad del ganado vacuno por eso esta actividad es muy importante en la economía de las familias, en lo que respecta al desarrollo del turismo en esta zona, será una alternativa más para las familias y la mejora del ingreso económico a través del Agroturismo en el distrito de Mañazo, que consistirá en hacer el recorrido por el campo para conocer, aprender y experimentar las tareas cotidianas de los pobladores dedicadas a la ganadería, visita a los centros procesadores de lácteos y para combinar, la visita a lugares turísticos y la degustación de la comida típica. Esta es una excelente alternativa para el desarrollo económico de la población.

Planta de Elaboración de Lácteos:

En la actualidad el distrito de Mañazo es uno de los productores de ganado vacuno mejorado como Brown Swiss y Holsteique producen de 10 a 20 litros de leche por día gracias a ello, existen pequeñas empresas de lácteo.

La visita a la planta procesadora de lácteos será parte de la ruta, en ella se podrá apreciar el procesamiento de la materia prima hasta la obtención del producto final, existen tres pequeñas empresas en la localidad de Mañazo y en el Centro Poblado de Caricari que también será parte del circuito local, donde la población está dispuesto a aceptar la visita de los turistas ya sean de local o nacional.

Termalismo:

Las aguas termales de tolupalca es un fuente manantial y curativo para las enfermedades como artritis, reumatismo entre otras, se encuentra a 65+200km noroeste desde la localidad de Mañazo exactamente en la comunidad de tolupalca, por lo que es muy recomendable para las personas de todas las edades, época de visita es todo el año tiene una duración de tres horas de viaje desde Mañazo, cuya infraestructura está en construcción para dar un servicio adecuado al visitante. Por lo que recomendamos visitar las aguas termales de tolupalca con la familia, que será una experiencia inolvidable y un paisaje hermoso durante el viaje. El acceso es trocha carrozal desde Mañazo hasta la comunidad de tolupalca donde se ubica el recurso.

El Criadero de Truchas:

Visita al criadero de truchas rustico de la comunidad de Conaviri que se encuentra a 13km desde Mañazo, Y 100m. de la carretera principal Mañazo a Charamaya, en este lugar existe ojo de agua manantial la cual es aprovechada como criadero de truchas está construido rústicamente pequeños hoyos con plástico, donde están los peces, aprovechar este recurso fue un ingenio como parte de su ingreso económico familiar pues recomendamos visitar el lugar.

Complejo Arqueológico de Marcahui:

Marcahui está ubicado a 4 074m.s.n.m. una distancia 2km. Aprox. al noroeste de la localidad de Mañazo tiene una área de 58. 054m², lugar donde se encuentra las ruinas y restos de marcahui, en la cual se puede apreciar las bases de las construcciones de torres funerarios que al pasar el tiempo se deterioraron o simplemente destruidos, también se puede encontrar trozos de cerámicas que podrían pertenecer a la cultura pucara por el mismo color de la pintura pequeños trozos de cerámicas, hay construcciones de tipo chullpa hecha por los habitantes de la actualidad, en este lugar los estudiantes del colegio realizan el escenificación de marcahui , también forma parte del circuito propuesto.

El Pago a la Madre Tierra:

El turismo místico es una actividad que formara parte del desarrollo turístico en los recorridos a los lugares turísticos, Mañazo es una zona rodeado de Apus poderosos y lugares con encantamientos o malos parajes muy respetados por la población.

El pago a la madre tierra es una actividad que consiste en experimentar y participar de creencias ritos o ceremonias basadas en tradiciones ancestrales propias del lugar. Ritual realizada por una persona sabia de amplia experiencia y conocedor de lo espiritual y lo desconocido, a través de él los pobladores del distrito de Mañazo piden a la madre tierra que bendiga sus tierras y la abundancia de sus ganados. En el distrito existen muchos lugares mágicos y misteriosos lugares como el Apu coallaqui, excelente para el turismo místico en la zona.

El templo Santiago Apóstol:

El templo Santiago apóstol es uno de los templos más antiguos de la zona, está pintada de color blanco la fachada con muro enrejado en su interior se encuentra el santo patrón Santiago apóstol, la revista “Reseña Histórica del distrito de Mañazo”, afirma que incluso es más antiguo que la catedral de puno, porque en la actualidad tiene 443 años se encuentra en la plaza principal de Mañazo.

Su construcción fue en el año 1560 a 1573, de material rústico, de piedra, barro y adobe; techado con paja ha sido el eje fundamental para la fundación del distrito, que en la actualidad en la parte posterior queda huellas del agua manantial. y las fuentes orales afirman que los primeros trabajadores de este templo, sería la familia mita, se construyó en un campo donde no hubo nada.

CIRCUITO MARCAHUI**Duración 2D/ 1N****PROGRAMA:**

Puno - Mañazo – complejo arqueológico de marcahui – criadero de truchas (artesanal) – criadero truchas (laguna saitoccocha) – Criadero de vicuñas (C.P. de Charamaya) – aguas termales de tolupalca - Puno.

ITINERARIO DESCRIPTIVO**DIA 1:**

Inicio: 6:00 a.m. Retorno: 17:00 p.m.

- 06:00 a.m. Salida de Puno hacia el distrito de Mañazo, llegada a Mañazo 6:35am 25m para visita estanque de canllacollo y toma de fotografías.
- 7:15am desayuno en Mañazo
- 7:45am Salida de Mañazo hacia el complejo de Marcahui y llegada al complejo arqueológico de Marcahui 8:30am 15m de explicación y toma de fotografías.
- 8:40am salida de complejo de Marcahui hacia el criadero de truchas, 9:00am llegada al criadero rustico de truchas contacto con los propietarios 20m de explicación.
- 9:20am salida del lugar hacia la laguna saitoccocha, 10:20am llegada a la laguna de saitoccocha 40m de explicación y toma de fotografías. La visita al criadero en lancha es opcional.
- 11:00am salida de la laguna saitoccocha hacia el C.P. de Charamaya, 12:20mm llegada al C.P. de Charamaya, contacto con la población local y almuerzo, visita a las vicuñas y toma de fotografías.
- 1:00pm visita a las vicuñas, 3:00pm retorno al C.P. de Charamaya.
- 3:30pm deporte con la población local.
- 5:00pm pernocte.

DIA 2:

Inicio: 7:00 a.m. - Retorno: 1:00 p.m.

- 7:00 a.m. desayuno
- 7:30am. Salida de C.P. de Charamaya hacia las aguas termales de tolupalca, 9:00am llegada a la C.C. De Tolupalca contacto con la población toma de fotografías y almuerzo.
- 9:20am disfrute de las aguas termales de tolupalca
- 12:20am almuerzo en C.C. De Tolupalca.
- 1:00pm retorno a Mañazo.
- 5: pm llegada a puno.

Figura N° 26 Mapa del circuito



Fuente: Elaboración propia en base a la imagen satelital de Google Earth.

Implementos necesarios para recorrer esta ruta:

- Botiquín de primeros auxilios.
 - Brújula
 - Gps
 - Cámara fotográfica.
 - Crema humectante.
 - Bloqueador solar.
 - Producto energético sólido.
 - Producto energético en barra.
 - Sombrero.
 - Calzado para caminata ligera.
 - Lentes oscuros para sol.
- Para el frio:**
- Ropa abrigadora.
 - Guantes para el frio.
 - Un chullo.
 - Una manta (opcional)
 - Calcetines para frio
 - Zapatos de caminata

Recomendación:

Se recomienda recorrer esta ruta con una persona que conoce el lugar, de preferencia un guía local, ropa adecuada para las aguas termales, alimento adecuado, agua mineral para hidratarse baterías para cámaras fotográficos.



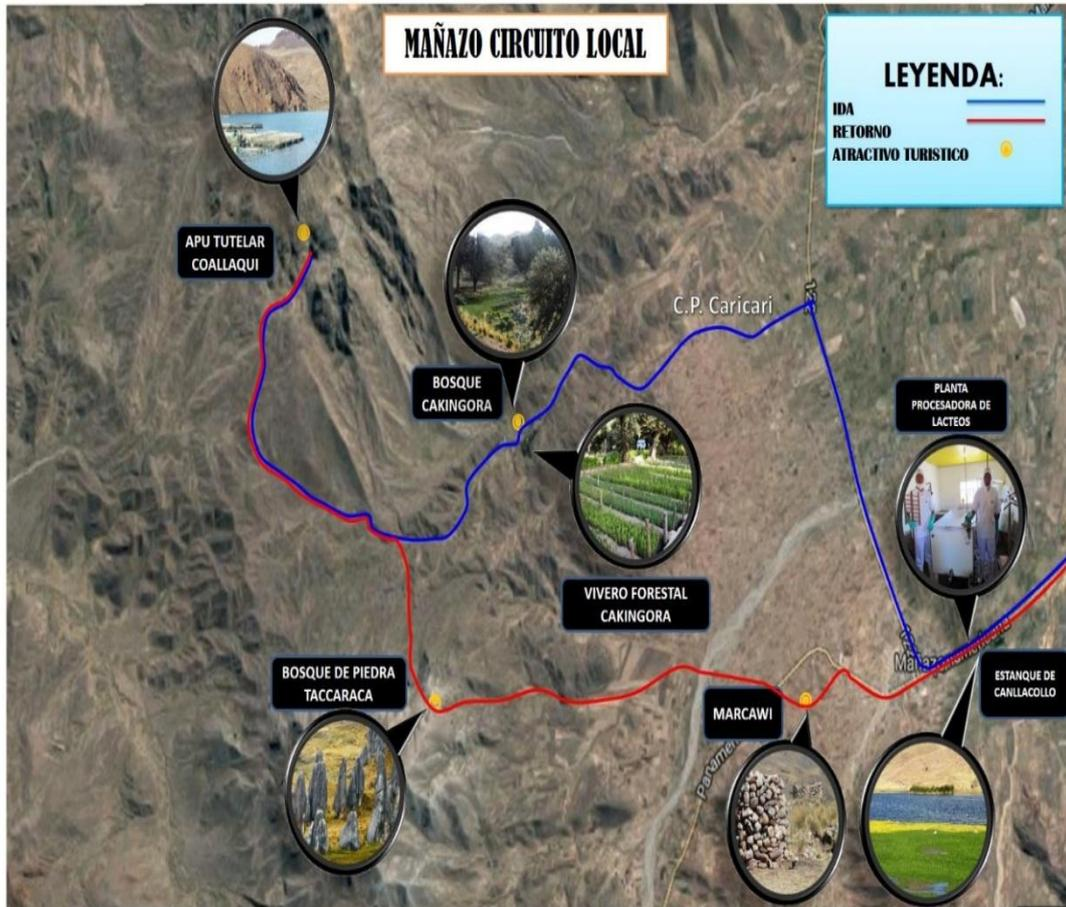
CIRCUITO ECOLÓGICO CAKINGORA

Este circuito consiste en realizar la caminata al cerro más alto y poderoso “Apu Coallaqui” que está ubicado al norte de la localidad de Mañazo, en la cima del cerro existe un pequeño lago, la mama qocha, de acuerdo a las versiones de las personas quienes viven en las faldas del cerro explican que no es recomendable subir solo una persona si no siempre debe estar acompañado por dos o más personas por ello este lugar es muy respetado.

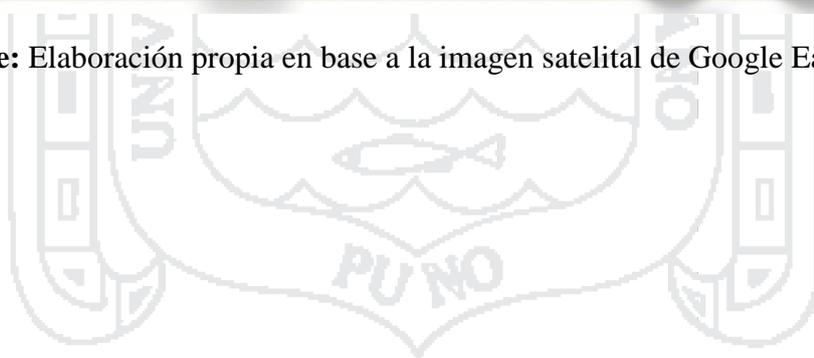
En el sitio también realizan pagos a la pachamama en la cima del cerro pidiendo permiso para ejecutar cualquier actividad comunal, o en las épocas de sequía, esta actividad lo pueden realizar solamente las autoridades como tenientes gobernadores de las comunidades para que pueda llover y que derrame las bendiciones a los pueblos del distrito de Mañazo, para llegar a este cerro es a través de un vehículo particular hasta cierto tramo y desde allí a caminata, en el transcurso del recorrido se podrá observar al C.P. Caricari, un excelente zona para el turismo vivencial y convivir con la naturaleza del distrito, siguiendo el camino se encuentra el bosque Cakingora excelente lugar para reponerse y visitar el vivero forestal del mismo nombre, en la actualidad el vivero está a manos del proyecto especial lago Titicaca (PELT).

Continúa la caminata hasta llegar a la cima y finalmente el “Apu tutelar Coallaqui” y desde allí poder apreciar el impresionante medio geográfico de Mañazo y a lo lejos los distritos de Vilque, Tiquillaca, Atuncolla (Sillustani) y Cabana, se puede lograr la toma de fotografías panorámicas luego, el retorno es por el bosque de piedras Taccaracca, en este lugar se podrá observar las impresionantes formaciones rocosas propios del lugar y el capricho de la naturaleza que a la ves tiene un mito famoso del lugar.

Figura N° 27 Mapa del circuito



Fuente: Elaboración propia en base a la imagen satelital de Google Earth.



FULL DAY MAÑAZO

Duración todo el día

PROGRAMA

Puno - Mañazo – visita al campo – visita a la planta de queso - C.P. de Caricari – el bosque colonial de Cakingora – Apu tutelar de Coallaqui (opcional) – Bosque de piedras Taccaraca – Marcahui - Mañazo – Puno.

ITENERARIO DESCRIPTIVO

Inicio: 6:00 a.m. Retorno: 17:00 p.m.

- 06:00 a.m. Salida de Puno hacia el distrito de Mañazo, llegada al distrito de Mañazo.
- 6:35am en el estanque turístico que está a la entrada de la localidad de Mañazo explicación y toma de fotografías luego visita a la planta quesera.
- 8:35am llegada a la localidad de Mañazo, visita al mirador turístico de moroqueea
- 9:00am Salida hacia el C.P. de Caricari 9:15am llegada al centro poblado, contacto con la población local y desayuno.
- 10:00amsalida hacia el bosque colonial de Cakingora, 10:30am llegada al bosque Cakingora 15m de explicación y toma de fotografías.
- 10:45am salida de Cakingora hacia el cerro Coallaqui desde un tramo caminata al lugar ascenso, 11:45am llegada a la cima observación de la laguna y la vista panorámica desde la cima toma de fotografías, 15m de explicación.
- 12:00mm salida del cerro Coallaqui hacia el bosque de piedras Taccaraca, 12:30mm llegada a Taccaraca 15m de explicación y toma de fotografías.
- 12:45mm salida de Taccaraca hacia el complejo arqueológico de Marcahui (retorno) caminata trekking descenso.
- 1:30pm llegada a la estancia Huantayani almuerzo y contacto con la población, 2:10pm salida de la estancia Huantayani hacia el complejo arqueológico de marcahui, 2:30pm llegada al complejo arqueológico de marcahui 15m de explicación y toma de fotografías.

- 2:45pm salida del complejo arqueológico de marcahui hacia la localidad de Mañazo 3:05pm en la localidad de Mañazo.
- 3:10pm tarde deportiva con la población de Mañazo.
- 4:10pm salida de Mañazo a Puno retorno.
- 4:50pm llegada a Puno.

Implementos necesarios para recorrer la ruta:

- Botiquín de primeros auxilios.
- Brújula
- Gps
- Cámara fotográfica.
- Crema humectante.
- Bloqueador solar.
- Producto energético sólido.
- Producto energético en barra.
- Sombrero.
- Calzado para caminata ligera.
- Lentes oscuros para sol.
- **Para el frio:**
- Ropa abrigadora.
- Guantes para el frio.
- Un chullo.
- Una manta (opcional)
- Calcetines para frio
- Zapatos de caminata

Recomendación:

Se recomienda recorrer esta ruta con una persona que conoce el lugar, de preferencia un guía local, ropa adecuada para las aguas termales, alimento adecuado, agua mineral para hidratarse baterías para cámaras fotográficos.

Propuesta de articulación del distrito de Mañazo al circuito Puno – Arequipa

Al ejecutar este trabajo de investigación se identificó que el circuito actual Puno-Arequipa, un circuito que va por Juliaca, Santa Lucia, lagunillas y Arequipa este viaje tiene una duración de cuatro horas y hasta cañón de colca cinco horas aproximadamente en la que se visita, aguada blanca, mirador de los volcanes, Chivay y el Cañón de Colca, a este circuito se puede articular con la nueva ruta o circuito propuesto en este trabajo y minimizar el tiempo de viaje con una duración tres horas y media desde Puno hasta la ciudad blanca de Arequipa visitando los lugares turístico propuestos, desde Arequipa.

Hacia Puno se visitará, las aguas termales de Tolopalca, laguna Saitoccocha, complejo arqueológico de Marcahui, Mañazo, el templo de Vilque y las Chullpas de Sillustani luego a Puno.

Con la nueva ruta turística por el distrito de Mañazo se minimizará el tiempo de viaje de 4h. a 3 horas y media aún mucho más se minimiza, si la vía es asfaltada y el visitante tendrá la oportunidad de visitar más lugares turísticos en Puno.

Figura N° 28 Diseño del circuito



Fuente: Elaboración propia en base a la imagen satelital de Google Earth

CONCLUSIONES

PRIMERA:

Los principales recursos turísticos para la gestión del turismo alternativo en el distrito de Mañazo son: Aguas termales de Tolapalca (Natural), el complejo arqueológico de Marcahui, (Cultural), fiesta patronal de Inmaculada Concepción (programado)

SEGUNDA:

Las expectativas de los pobladores del distrito de Mañazo, son altas y muy favorables para esta actividad, donde el 79, 62% están dispuestos a brindar alimentación y hospedaje a los turistas y la mayoría de los pobladores están de acuerdo con el desarrollo de esta actividad.

TERCERA:

Las condiciones socioeconómicas para la gestión del turismo alternativo en el distrito de Mañazo son adecuadas; donde el 92.75%, tienen las condiciones a través de la crianza de vacunos de la cual obtienen leche, queso, carne, la feria en el Centro Poblado de Charamaya la venta es de acuerdo a su necesidad para el sustento familiar.

CUARTA:

Las actividades turísticas para la gestión del turismo alternativo en el distrito de Mañazo son aventura, caminatas, ciclismo de montaña, talleres artesanales, talleres gastronómicos, termalismo, agro turismo, para complementar la visita a las pequeñas empresas de lácteo.

RECOMENDACIONES

- Se recomienda a la municipalidad distrital de Mañazo, Municipalidad Provincial, Gobierno Regional, ejercer sus competencias para el ordenamiento territorial, el desarrollo de los emprendimientos locales, entre otras funciones como el desarrollo del turismo alternativo en el distrito de Mañazo.
- A las instituciones públicas, las ONGs deben considerar en sus intervenciones y proyectos de turismo alternativo en el distrito de Mañazo debido al potencial turístico con que cuenta y la disposición favorable por parte de la población para trabajar en el sector turismo.
- A Las Universidades, Institutos Tecnológicos y otros centros de formación profesional en turismo, a realizar estudios de investigación con planteamiento de soluciones de los recursos turísticos potenciales del distrito de Mañazo, para su posterior inserción al mercado turístico.
- A los pobladores del distrito de Mañazo, mantener viva sus costumbres ancestrales, practicar sus actividades cotidianas de manera natural sin causar daño al medio ambiente, proteger cada recurso turístico y finalmente se deben organizar en asociaciones de turismo, para el emprendimiento del turismo alternativo con decisiones positivas para la actividad turística.

BIBLIOGRAFÍA

- Acerenza, M. Á. (1998). *Administración del Turismo: Planificación y Dirección*. Editorial Trillas, Segunda ed. México D.F. (243 págs.)
- Ardiles, J. L. (2009). *Recursos turísticos potenciales de Ayaviri para su aprovechamiento turístico*. Puno, Perú. Tesis de Licenciado en Turismo. Universidad Nacional del Altiplano. (79 págs.)
- Baldarrago, E. (2007). *Turismo y Desarrollo Económico local: el caso del Cañón del Colca en la Povia de Caylloma-Arequipa*. Arequipa, Perú. Consorcio de Investigación Económica y Social-Cies. Universidad Nacional de San Agustín de Arequipa.
- Boullón, R. C. (2006). *Planificación del Espacio Turístico*. Editorial Trillas, Cuarta ed. México. (250 págs.)
- Cárdenas, F. (1991). *Comercialización del Turismo: determinación y análisis de mercados*. Editorial Trillas, 3º Edición. México D.F. (150 págs.)
- Casas, A. (2007). *Evaluación del potencial del ecoturismo en la Micro Cuenca Palccamayo en la Región Apurimac*. Apurimac, Perú. Tesis de Ingeniería. Universidad Nacional Agraria la Molina.
- Cruz, S. S. (2006). *Turismo alternativo de desarrollo de los pueblos y regiones del Perú*. Lima, Perú. Tesis de Licenciado en Turismo. Universidad Nacional Mayor de San Marcos.
- De Amat, G., & De Amat, E. (2003). *Terminología Turística*. Editorial Universitaria UNA Puno, Segunda ed. Puno, Perú.
- DRA (2009). *Producción agrícola en el distrito de Mañazo del 2009 al 2010*.
- DRA-P (2009). *Producción de carne: capital de Mañazo-Charamaya-Tolapalca en el año 2009 al 2010*.
- (D.S. 016- 2004/MINCETUR). *Inventario de los Recursos Turísticos*.
- Flores, J. C. (2009). *evaluación de los recursos naturales y culturales de ccopamaya para el turismo*. Puno, Perú. Tesis de Licenciado en Turismo. Universidad Nacional del Altiplano.
- Flores, M. (2007). *La vicuña una alternativa para el turismo especializado en el centro poblado Charamaya-Mañazo-2007*. Puno, Perú. Tesis de Licenciado en Turismo. Universidad Nacional del Altiplano.
- García, G. (2012). *Evaluación del potencial turístico en la Playa Norte del Mogote, Bahía de la Paz B.C.S*. México D.F. Instituto Politécnico Nacional, centro Interdisciplinario de Ciencias Marinas.
- Gonzáles, G. (2006). *Turismo rural como alternativa de desarrollo local en la comunidad de Santa María Jajalpa*. México D.F. Universidad Autónoma del Estado de México.

- GRP (2015). *Localización del proyecto: I y II tramo del distrito de Mañazo* 2015.
- Hernández, T. (22 de Agosto de 2013). *Plan de desarrollo concertado de la mancomunidad municipal de Qhapaq Qolla*. Obtenido de <http://www.monografias.com/trabajos-pdf5/plan-desarrollo-concertado-manconubidad-qhapaq-qolla-puno-peru/plan-desarrollo-concertado-manconubidad-qhapaq-qolla-puno-peru.shtml>
- Ibáñez, R., & Rodríguez, I. (2011). *Tipologías y antecedentes de la actividad turística: turismo tradicional y turismo alternativo*. México D.F. (18 págs.)
- INEI (2007) *Censo Nacional*. Actualizado al 2010 con T/C promedio = 1. 10%. Comparado con el año 2009-padrón comunal.
- INEI (2005). *Censos Nacionales 2005: X de Población y V de Vivienda*.
- MITINCI (2000). *Manual para la Formulación y Evaluación del Inventario de Atractivos Turísticos a Nivel Nacional*. Lima, Perú.
- Morales, H. F. (2006). *Turismo comunitario: una nueva alternativa de desarrollo indígena*. Revista de Antropología Iberoamericana. Madrid, España.
- Nieva, Á. (2004). *Turismo alternativo una nueva foma de hacer turismo*. México D.F. Secretaria de turismo (60 págs.)
- Paxi, E. (2008). *Distrito de Mañazo*. Revista reseña histórica del distrito de Mañazo (págs. 1-30).
- PROMPERU (2007). Conceptualización turística.
- Red de Salud Puno - Sistema Hechos Vitales/CQC – 2012. *Diez primeras causas de mortalidad por causa básica por distrito de ocurrencia Mañazo 2012*.
- Sancho, A. (1997). *Introducción al turismo*. Madrid, España.
- Santelices, O. (15 de Octubre de 2007). *Destinos Turísticos*. Obtenido de <http://www.slideshare.net/herrod/gestin-de-destinos-tursticos-y-territorios-emprende>
- Torres, S. (2004). *Ecoturismo importante alternativa económica fuente de progreso y desarrollo en Madre de Dios*. Revista Imágenes. Madre de Dios.
- Zamorano, F. M. (2007). *Turismo Alternativo: servicios turísticos diferenciados*. Editorial Trillas, Segunda ed. México D.F.



ANEXOS

ANEXOS 01 MATRIZ DE CONSISTENCIA

<p>PROBLEMA GENERAL ¿Cuáles son los recursos turísticos para la gestión del turismo alternativo y como proponer actividades turísticas en el distrito de Mañazo?</p>	<p>OBJETIVO GENERAL Describir los recursos turísticos para la gestión del turismo alternativo y proponer actividades turísticas en el distrito de Mañazo.</p>	<p>HIPOTESIS GENERAL Los recursos turísticos son adecuados para la gestión del turismo alternativo y proponer actividades turísticas en el distrito de Mañazo</p>
<p>PROBLEMA ESPECÍFICOS</p> <ol style="list-style-type: none"> 1. ¿Cuáles son los recursos turísticos principales para la gestión del turismo alternativo en el distrito de Mañazo? 2. ¿Cuáles son las expectativas de los pobladores del distrito de Mañazo sobre el turismo alternativo? 3. ¿Cuáles son las condiciones socioeconómicas para la gestión del turismo alternativo en el distrito de Mañazo? 4. ¿Qué actividades turísticas son necesarias para la gestión del turismo alternativo en el distrito de Mañazo? 	<p>OBJETIVOS ESPECÍFICOS</p> <ol style="list-style-type: none"> 1. Evaluar los recursos turísticos principales para la gestión del turismo alternativo en el distrito de Mañazo 2. Conocer las expectativas de los pobladores del distrito de Mañazo sobre el turismo alternativo. 3. Analizar las condiciones socioeconómicas para la gestión del turismo alternativo en el distrito de Mañazo 4. Proponer actividades turísticas para la gestión del turismo alternativo en el distrito de Mañazo 	<p>HIPOTESIS ESPECÍFICOS</p> <ol style="list-style-type: none"> 1. Los recursos turísticos principales para la gestión del turismo alternativo en el distrito de Mañazo son naturales, culturales y programados. 2. Las expectativas de los pobladores del distrito de Mañazo son altas para desarrollar el turismo alternativo 3. Las condiciones socioeconómicas son adecuadas para la gestión del turismo alternativo en el distrito de Mañazo 4.

ANEXO 02 FICHA DE INVENTARIO TURÍSTICO

**FICHA DE RECOPIACIÓN DE DATOS PARA INFORMACIÓN DEL
INVENTARIO DE RECURSOS TURÍSTICOS**

FICHA N° 0001

COMPLEJO ARQUEOLÓGICO DE MACAHUI**Departamento:** Puno**Provincia:** Puno**Distrito:** Mañazo**Categoría :** 2. manifestaciones culturales**Tipo:** d Sitios Arqueológicos**Sub Tipo:** Edificaciones (Templos, Fortalezas, Plazas, Cementerios)**DESCRIPCION (*):**

Son construcciones de torres funerarios, bases de chullpas que al pasar el tiempo se deterioraron, marcaya o pueblo de muertos fue construido estratégicamente para la guerra.

PARTICULARIDADES (*) :

Tiene una muralla de construcción al lado del río quipacho, marchahui significó pueblo de muertos, se puede observar restos humanos y cerámicas tipo pucara.

ESTADO ACTUAL:

Olvidado por las autoridades, solamente se puede observar bases de las chullpas las construcciones han sido destruidos, falta de conservación y puesta en valor.

OBSERVACIONES (*):

Está ubicado estratégicamente en la cima del cerro marcaya, hay nuevas construcciones

TIPO DE VISITANTE (*): (se puede marcar más de una opción)

() Extranjero () Nacional () Regional (X) Local

**FICHA DE RECOPIACIÓN DE DATOS PARA INFORMACIÓN DEL
INVENTARIO DE RECURSOS TURÍSTICOS**

FICHA N° 0002

CERRO PUCARA:

Departamento: Puno

Provincia: Puno

Distrito: Mañazo

Categoría: 2. Manifestaciones Culturales

Tipo: D Sitios Arqueológicos

Sub Tipo: Edificaciones (Templos, Fortalezas, Plazas, Cementerios)



DESCRIPCION (*):

Pucara significa fortaleza tiene una característica lítica, construidas de forma semicircular, se puede observar 03 de piedra y 02 de roca natural los de piedra miden de 1 a 2mts, y las de roca son 5 a 7mts

PARTICULARIDADES (*) :

Tiene construcciones de tipo muralla o simplemente trinchera de guerra en medio del cerro y están construidas de forma semicircular, tiene aguas manantiales u ojo de agua.

ESTADO ACTUAL:

Olvidado por las autoridades, solamente se puede observar las construcciones de forma circular destruidas, falta de conservación y puesta en valor.

OBSERVACIONES (*):

Está ubicado estratégicamente en la cima del cerro tiene gruesos construcciones, no tiene un acceso adecuado al lugar, se llega a través de caminata.

TIPO DE VISITANTE (*): (se puede marcar más de una opción)

() Extranjero () Nacional () Regional (X) Local

**FICHA DE RECOPIACIÓN DE DATOS PARA INFORMACIÓN DEL
INVENTARIO DE RECURSOS TURÍSTICOS**

FICHA N° 0003

BOSQUE DE PIEDRA TACCARACA

Departamento: Puno

Provincia: Puno

Distrito: Mañazo

Categoría : 1 Sitios Naturales

Tipo: a Montañas

Sub Tipo: Bosque de Piedras



DESCRIPCION:

Son impresionantes elevaciones de rocas que por su formación geológica y los caprichos de la naturaleza parecen como grupo de personas, está ubicado al noroeste de la localidad de Mañazo, cuya altitud está a más de 4000m.s.n.m.

PARTICULARIDADES:

Las rocas están en forma de una columna unas tras otras, son únicas y muy vistosas en el lugar

ESTADO ACTUAL:

Regular

OBSERVACIONES:

Se encuentra al noroeste desde la localidad de Mañazo al lugar se llega a caminata, por un sendero que conduce desde cakingora.

TIPO DE VISITANTE: (se puede marcar más de una opción)

() Extranjero () Nacional () Regional (X) Local

**FICHA DE RECOPIACIÓN DE DATOS PARA INFORMACIÓN DEL
INVENTARIO DE RECURSOS TURÍSTICOS**

FICHA N° 0004

CASARASIRI (TACCARACA)

UBICACIÓN: Departamento: Puno

Provincia: Puno

Distrito: Mañazo

CATEGORÍA: 3. Folclore

TIPO: A Creencias Populares

SUB TIPO: Leyendas

DESCRIPCION (*):

Cuenta la travesía de un personaje que tenía que casarse y venía por la apacheta a lo alto del cerro, en ofensa al divino creador, fueron petrificados toda la comitiva.

PARTICULARIDADES (*):

Son rocas únicas en ese lugar que por su apariencia parece fila de personas, son elevaciones rocosas.

ESTADO ACTUAL:

Regular.

OBSERVACIONES (*):

Ninguna porque es natural.

TIPO DE VISITANTE (*): (se puede marcar más de una opción)

() Extranjero () Nacional () Regional (X) Local

**FICHA DE RECOPIACIÓN DE DATOS PARA INFORMACIÓN DEL
INVENTARIO DE RECURSOS TURÍSTICOS**

FICHA N° 0005

BOSQUE DE CAKINGORA

Departamento: Puno

Provincia: Puno

Distrito: Mañazo

Categoría: 1 Sitios Naturales

Tipo: A Montañas

Sub Tipo: Bosque



DESCRIPCION (*):

Es un pequeño bosque que a lo lejos no se ve, este lugar se encuentra a las faldas del cerro Coallaqui al norte desde la localidad de Mañazo.

PARTICULARIDADES (*):

En el lugar se puede apreciar los plantones de arbolitos, de propiedad de proyecto especial lago Titicaca es un vivero forestal.

ESTADO ACTUAL:

Es regular..

OBSERVACIONES (*):

En este lugar existe un ojo de agua manantial que escurre continuamente todo el año, al sitio conduce un camino de quenuales.

TIPO DE VISITANTE (*): (se puede marcar más de una opción)

() Extranjero () Nacional () Regional (X) Local

**FICHA DE RECOPIACIÓN DE DATOS PARA INFORMACIÓN DEL
INVENTARIO DE RECURSOS TURÍSTICOS**

FICHA N° 0006

CRIADERO DE TRUCHA RUSTICO

Departamento: Puno

Provincia: Puno

Distrito: Mañazo

Categoría: 4. Realizaciones Técnicas,
Científicas y Artísticas Contemporáneas.

Tipo: Explotaciones Agropecuarias Y Pesqueras

Sub Tipo: Piscigranjas



DESCRIPCION (*):

Las pozas están construidos rústicamente pequeños hoyos con plásticos para que no se escurra el agua. Hay 8 pozas pequeñas, en cada poza hay truchas seleccionadas de Acuerdo al tamaño.

PARTICULARIDADES (*):

Su venta sale cada cierto tiempo depende del tamaño y peso, algunos sirven para el consumo de la familia es un ingenio del hombre.

ESTADO ACTUAL:

Regular.

OBSERVACIONES (*):

Está ubicado estratégicamente en un parte donde existe ojo de agua manantial, a este lugar se puede llegar en vehículo particular 15m.

TIPO DE VISITANTE (*): (se puede marcar más de una opción)

() Extranjero () Nacional () Regional (X) Local

**FICHA DE RECOPIACIÓN DE DATOS PARA INFORMACIÓN DEL
INVENTARIO DE RECURSOS TURÍSTICOS**

FICHA N° 0007

LAGUNA SAIT'OCCOCHA CRIADERO DE TRUCHA

Departamento: Puno

Provincia: Puno

Distrito: Mañazo

Categoría: 4. Realizaciones Técnicas,
Científicas y Artísticas Contemporáneas.

Tipo: Explotaciones Agropecuarias y
Pesqueras

Sub Tipo: Piscigranjas



DESCRIPCION (*):

Está a una altura de 4 403m.s.n.m. aprox a 31km desde la localidad de Mañazo, tiene una área de 935 148 m², la laguna saitoccocha pertenece a la comunidad de copani.

PARTICULARIDADES (*):

Tiene flora y fauna, cantidad de aves excelente para observatorio de estas especies, en este lugar la comunidad de copani siembra truchas cada cierto tiempo.

ESTADO ACTUAL:

Olvidado por las autoridades, solamente se puede observar parte del criadero.

OBSERVACIONES (*):

Es un pequeño lago que alberga cantidad de aves silvestre, dentro de ello están los flamencos y las totoras.

TIPO DE VISITANTE (*): (se puede marcar más de una opción)

() Extranjero () Nacional () Regional (X) Local

**FICHA DE RECOPIACIÓN DE DATOS PARA INFORMACIÓN DEL
INVENTARIO DE RECURSOS TURÍSTICOS**

FICHA N° 0008

CRIADERO DE VICUÑAS

Departamento: Puno

Provincia: Puno

Distrito: Mañazo

Categoría: 4. Realizaciones Técnicas,
Científicas y Artísticas Contemporáneas
Culturales



Tipo: Explotaciones Agropecuarias y Pesqueras.

Sub Tipo: Ganadería/ Granjas

DESCRIPCION (*):

Cuenta con más de 1,600 vicuñas en estado semi salvaje. Específicamente en el C.P. de Charamaya a 45km. Está ubicada a 4 152m.s.n.m. entre las coordenadas; Latitud Sur 15°59'01.37'' y Longitud Oeste 70°30'08.85''

PARTICULARIDADES (*):

Los machos solitario, es de color pardo bronceado, la época de parición es de febrero a abril, gestación dura 11 meses tiene una sola cría.

ESTADO ACTUAL:

Es regular, falta apoyo por las autoridades competentes para su mejoría.

OBSERVACIONES (*):

La carretera que conduce al lugar es trocha carrozal, el transporte es solo los días jueves a las 4:00am desde Mañazo.

TIPO DE VISITANTE (*): (se puede marcar más de una opción)

() Extranjero () Nacional () Regional (X) Local

**FICHA DE RECOPIACIÓN DE DATOS PARA INFORMACIÓN DEL
INVENTARIO DE RECURSOS TURÍSTICOS**

FICHA N° 0009

AGUAS TERMALES DE TOLAPALCA

Departamento: Puno

Provincia: Puno

Distrito: Mañazo

Categoría: 1 Sitios Naturales

Tipo: K. Aguas Minero Medicinales

Sub Tipo: Aguas Termales



DESCRIPCION (*):

Está ubicado a 59km su altitud es 3 883m.s.n.m. es un fuente de agua termal ricas en minerales como fierro, azufre, etc. y que son muy saludables para la curación de algunas enfermedades, se encuentra C. de tolapalca.

PARTICULARIDADES (*):

Tiene propiedades curativas, gracias a su composición química y el volumen de agua que discurre en esta fuente es aproximadamente de 3 a 4 litros por segundo.

ESTADO ACTUAL:

Este recurso se encuentra en olvido por las autoridades, su conservación es regular.

OBSERVACIONES (*):

Este recurso no ha sido aún declarado como área natural protegida por el organismo correspondiente (INRENA).

TIPO DE VISITANTE (*): (se puede marcar más de una opción)

() Extranjero () Nacional () Regional (X) Local

**FICHA DE RECOPIACIÓN DE DATOS PARA INFORMACIÓN DEL
INVENTARIO DE RECURSOS TURÍSTICOS**

FICHA N° 0010

APU TUTELAR DE COALLAQUI

Departamento: Puno


Provincia: Puno

Distrito: Mañazo

Categoría: 1 Sitios Naturales

Tipo: a. Montañas

Sub Tipo: Cerros



DESCRIPCION (*):

El cerro Coallaqui está ubicado al noroeste a 16km de la localidad de Mañazo, es el cerro más alto, 4 779m.s.n.m. y por su aspecto parece un volcán apagado, en la cima hay una laguna que nunca se seca.

PARTICULARIDADES (*):

Las autoridades como tenientes y tenientinas de las comunidades realizan un acto ritual en los meses de sequía o cuando no hay lluvia durante un largo tiempo.

ESTADO ACTUAL:

Regulas.

OBSERVACIONES (*):

Se llega solo a base de caminata desde cakingora (acenso) por un sedero que conduce al lugar.

TIPO DE VISITANTE (*): (se puede marcar más de una opción)

() Extranjero () Nacional () Regional (X) Local

**FICHA DE RECOPIACIÓN DE DATOS PARA INFORMACIÓN DEL
INVENTARIO DE RECURSOS TURÍSTICOS**

FICHA N° 0011

TEMPLO SANTIAGO APÓSTOL DE MAÑAZO

Departamento: Puno

Provincia: Puno

Distrito: Mañazo

Categoría: 2. Manifestaciones Culturales

Tipo: b Arquitectura Y Espacios Urbanos

Sub Tipo: Iglesia (Templo, Catedral,
Etc.)



DESCRIPCION (*):

El templo Santiago apóstol de Mañazo se ha construido en 1560 a 1573, se ha encontrado documentos que señalan la terminación del templo Santiago apóstol de Mañazo en el año 1573, se ubica en la plaza principal.

PARTICULARIDADES (*):

El templo de Mañazo es un templos más antiguos de la zona, se afirma que incluso es más antiguo que la catedral de puno, porque en la actualidad tiene 425 años.

ESTADO ACTUAL:

Regular.

OBSERVACIONES (*):

En la actualidad se encuentra en la plaza de Mañazo, es de color blanco, en la parte posterior queda huellas de agua manantial.

TIPO DE VISITANTE (*): (se puede marcar más de una opción)

() Extranjero () Nacional () Regional (X) Local

ANEXO 03

**ENCUESTAS A LOS POBLADORES DEL DISTRITO DE MAÑAZO SOBRE
EL TURISMO ALTERNATIVO**

1.- ¿Sabe o conoce la actividad turística?

Si conoce ()

No conoce ()

Porque?.....
.....

2.- ¿Conoce los atractivos turísticos potenciales que tiene el distrito de Mañazo?

Si conoce ()

No conoce ()

Porque?.....
.....

3.- ¿Qué hace falta principalmente para que esta actividad se realice en las comunidades y/o centros poblados del distrito de Mañazo?

Si falta ()

No falta ()

Porque?.....
.....

4.- ¿Conoce o sabe Usted del beneficio que trae esta actividad del turismo para las comunidades locales?

Si conoce ()

No conoce ()

Porque?.....
.....

5.- ¿Usted cree que la población del distrito de Mañazo conoce la actividad turística?

Si conoce ()

No conoce ()

Porque?.....
.....

6.- ¿Le gustaría que esta actividad sea gestionada por las autoridades del distrito de Mañazo?

Si me gustaría ()

No me gustaría ()

Porque?.....
.....

7.- ¿Te gustaría ser visitado por los turistas en tu hogar y dar hospedaje?

Si me gustaría ()

No me gustaría ()

Porque?.....
.....

8.- ¿Usarías traje típico para la llegada de los turistas a tu comunidad y/o centro poblado del distrito?

Si usaría ()

No usaría ()

Porque?.....
.....

9.- Una muestra cultural es la danza ¿bailarías para el turista si es necesario?

Si bailarías ()

No bailarías ()

Porque?.....
.....

10.- ¿Le gustaría que exista capacitaciones a los guías locales en temas de turismo para dar un servicio de calidad?

Si me gustaría ()

No me gustaría ()

Porque?.....
.....

ANEXO 04 FICHA DE JERARQUIZACIÓN

- Recursos en operación (F-1)

FICHA DE JERARQUIZACIÓN				F-1
				Nº
Nombre del Recurso Turístico:				
Región:		Categoría:		
Provincia:		Tipo:		
Distrito:		Sub Tipo:		
CODIGO	CRITERIO DE EVALUACION	VALOR ASIGNADO	PONDERACIÓN	SUB-TOTAL
A	Particularidad		2	
B	Publicaciones		0,5	
C	Reconocimiento		1,5	
D	Estado de conservación		1,5	
E	Flujo de turistas		2	
F	Representatividad		1,5	
G	Inclusión en la visita turística		1	
			Total	
JERARQUÍA				

Fuente: Ministerio de Comercio Exterior y Turismo (MINCETUR).

- Recursos que no están en operación (F-2)

FICHA DE JERARQUIZACIÓN				F-2
				Nº
Nombre del Recurso Turístico:				
Región:		Categoría:		
Provincia:		Tipo:		
Distrito:		Sub Tipo:		
CODIGO	CRITERIO DE EVALUACION	VALOR ASIGNADO	PONDERACIÓN	SUB- TOTAL
A	Particularidad		2.5	
B	Publicaciones		1	
C	Reconocimiento		2,5	
D	Estado de conservación		3	
H	Demanda potencial		1	
Total				
JERARQUÍA				

Fuente: Ministerio de Comercio Exterior y Turismo (MINCETUR).

ANEXO 05 TABLA FINAL DE EQUIVALENCIA

VALORACIÓN TOTAL	JERARQUÍA
De 50 a 60 puntos	4
De 30 a 49 puntos	3
De 15 a 29 puntos	2
Menores de 15 puntos	1

Fuente: Ministerio de Comercio Exterior y Turismo (MINCETUR).

ANEXO 06 CATEGORIZACIÓN DE LOS RECURSOS TURÍSTICOS

Categoría	Tipo
1. Sitios naturales	1.1 Montañas 1.2 Planicies 1.3 Costas 1.4 Lagos, lagunas y esteros 1.5 Ríos y arroyos 1.6 Caídas de agua 1.7 Grutas y cavernas 1.8 Lugares de observación de flora y fauna 1.9 Lugares de caza y pesca 1.10 Paisajes pintorescos 1.11 Parques nacionales y reservas naturales
2. Museos y manifestaciones culturales e históricas	2.1 Museos 2.2 Obras de arte y técnica 2.3 Lugares turísticos 2.4 Ruinas y sitios arqueológicos
3. Folklore	3.1 Manifestaciones religiosas y creencias populares. 3.2 Ferias y mercados 3.3 Música y danza 3.4 Artesanías y artes populares 3.5 Comidas y bebidas típicas 3.6 Grupos étnicos 3.7 Arquitectura popular y espontánea
4. Representaciones técnicas, científicas o artísticas contemporáneas	4.1 Obras de arte y técnica 4.2 Centros científicos y técnicos
5. Acontecimientos programados	5.1 Artísticos 5.2 Deportivos 5.3 Ferias y exposiciones 5.4 Concursos

Fuente: Ministerio de Comercio Exterior y Turismo (MINCETUR).